

ISTITUTO CENTRALE DI STATISTICA DEL REGNO D'ITALIA

---

# CATASTO AGRARIO

1929 - VIII

COMPARTIMENTO DELLA SICILIA  
PROVINCIA DI MESSINA

FASCICOLO 85



ROMA  
ISTITUTO POLIGRAFICO DELLO STATO  
LIBRERIA  
1936 - ANNO XIV

# PUBBLICAZIONI DEL CATASTO AGRARIO E DEL CATASTO FORESTALE DEL REGNO D'ITALIA

## CATASTO AGRARIO 1910

### FASCICOLI COMPARTIMENTALI PUBBLICATI (1)

Vol. II - <i>Compartimento della Lombardia</i>	— Introduzione (1914).....	L. 10 —
Vol. II - <i>Compartimento della Lombardia</i>	— Fascicolo unico (1913).....	» 10 —
Vol. III - <i>Compartimento del Veneto</i>	— Fascicolo unico con carte topografiche (1915).....	» 6 —
Vol. VI - <i>Compartimento delle Marche, dell'Umbria e del Lazio</i>	— Introduzione (1914).....	» 6 —
Vol. VI - <i>Compartimento delle Marche</i>	— Fascicolo 1° (1912).....	» 6 —
Vol. VI - <i>Compartimento dell'Umbria</i>	— Fascicolo 2° (1911).....	» 6 —
Vol. VI - <i>Compartimento del Lazio</i>	— Fascicolo 3° (1914).....	» 6 —

(1) Per i Compartimenti non elencati non venne dato corso alla pubblicazione

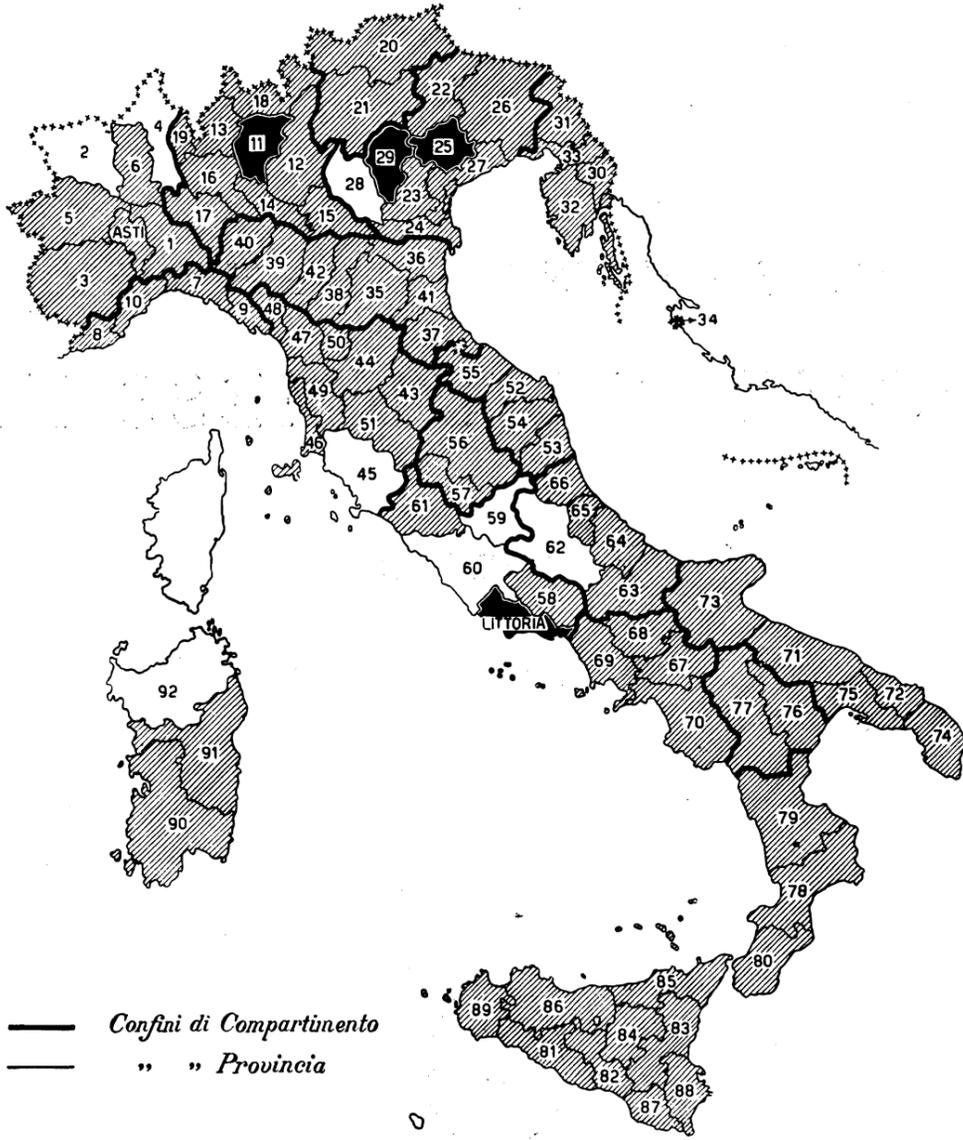
## CATASTO AGRARIO 1929-VIII

### NORME ED ISTRUZIONI

Aggiornamento del Catasto agrario - <i>Formazione del Catasto forestale</i> — Un vol. di pagg. 129.....	L. 15 —
Catasto agrario - <i>Istruzioni aggiuntive per il suo aggiornamento</i> (Circolare n. 65 del 5 maggio 1930-VIII) — di pagg. 27.....	» 3 —
Catasto agrario - <i>Esempio di aggiornamento</i> — Un vol. di pagg. 116.....	» 8 —
Catasto agrario - <i>Istruzioni aggiuntive per la sua formazione « ex novo »</i> (Circolare n. 66 del 5 maggio 1930-VIII) — di pagg. 24.....	» 3 —
Catasto agrario - <i>Esempio di rilevamento « ex novo »</i> — Un volume di pagg. 166.....	» 10 —

### FASCICOLI PROVINCIALI PUBBLICATI (1)

** Agrigento	n. 81
** Alessandria	» 1
* Ancona	» 52
Arezzo	» 43
* Ascoli Piceno	» 53
** Asti	—
* Avellino	» 67
* Bari	» 71
Belluno	» 22
* Benevento	» 68
* Bergamo	» 11
* Bologna	» 35
* Bolzano	» 20
* Brescia	» 12
* Brindisi	» 72
* Cagliari	» 90
Caltanissetta	» 82
** Campobasso	» 63
* Carnaro (Fiume)	» 30
Catania	» 83
Catanzaro	» 78
* Chieti	» 64
* Como	» 13
* Cosenza	» 79
* Cremona	» 14
* Cuneo	» 3
** Enna	» 84
** Ferrara	» 36
Firenze	» 44
* Foggia	» 73
** Forlì	» 37
* Friuli (Udine)	» 26
Frosinone	» 58
Genova	» 7
* Gorizia	» 31
Imperia	» 8
* Istria (Pola)	» 32
* Jonio (Taranto)	» 75
La Spezia	» 9
* Lecce	» 74
** Littoria	—
** Livorno	» 46
Lucca	» 44
* Macerata	» 54



* Mantova	n. 15
Massa e Carrara	» 48
* Matera	» 76
** Messina	» 85
* Milano	» 16
* Modena	» 38
* Napoli	» 69
* Nuoro	» 91
* Padova	» 23
* Palermo	» 86
* Parma	» 39
* Pavia	» 17
** Perugia	» 56
* Pesaro e Urbino	» 55
** Pescara	» 65
* Piacenza	» 40
Pisa	» 49
Pistidia	» 50
* Potenza	» 77
Ragusa	» 87
* Ravenna	» 41
** Reggio di C.	» 80
* Reggio nell'E.	» 42
* Rovigo	» 24
* Salerno	» 70
Savona	» 10
** Siena	» 51
Siracusa	» 88
* Sondrio	» 18
Taranto	» 66
* Terni	» 57
* Torino	» 5
Trapani	» 89
* Trento	» 21
* Treviso	» 25
* Trieste	» 33
* Varese	» 19
* Venezia	» 27
Vercelli	» 6
* Vicenza	» 29
Viterbo	» 61
* Zara	» 34

(1) Nelle Province contrassegnate con \*, la catastazione è stata eseguita con il metodo dell'aggiornamento; in quelle contrassegnate con \*\*, la catastazione è stata eseguita parte *ex-novo* e parte per aggiornamento; nelle altre è stata eseguita *ex-novo*.  
Il numero di ciascun fascicolo corrisponde a quello della relativa Provincia. Il tratteggio indica l'avvenuta pubblicazione del fascicolo del Catasto agrario; il pieno l'avvenuta pubblicazione sia del Catasto agrario che del Catasto forestale.  
Il prezzo di ciascun fascicolo è di L. 15. Per il fascicolo della provincia di Siena, con appendice e 8 tavole a colori, il prezzo è di L. 20.

Commento ai primi risultati del nuovo Catasto agrario — Un fascicolo di pagg. 14..... L. 2—

## CATASTO FORESTALE

### FASCICOLI PROVINCIALI PUBBLICATI

Provincia di Bergamo	— Fasc. 11 - pagg. XVII-256 (1935-XIII).....	L. 20—
Provincia di Littoria	— Fasc. spec. pagg. XIX-63 (1935-XIII).....	» 20—
Provincia di Treviso	— Fasc. 25 - pagg. XI-119 (1933-XI).....	» 20—
Provincia di Vicenza	— Fasc. 29 - pagg. XX-162 (1933-XI).....	» 20—

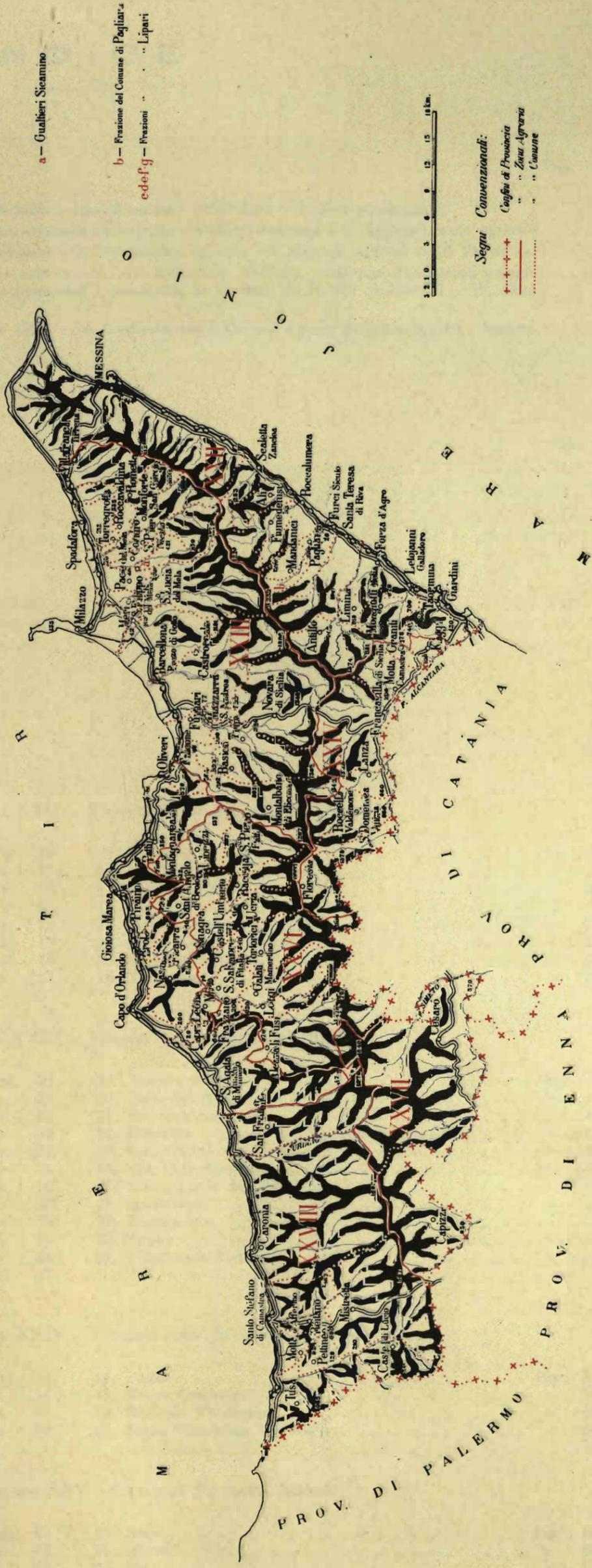
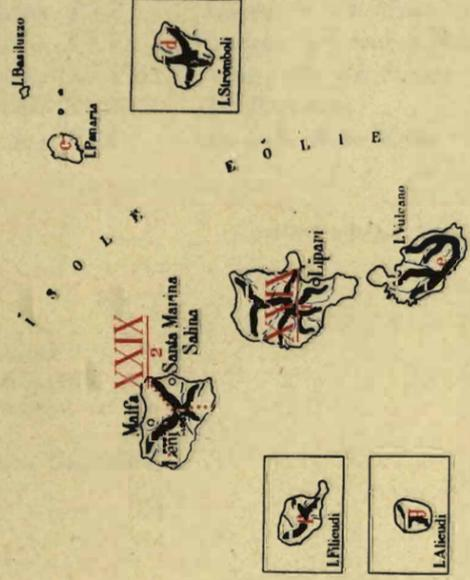
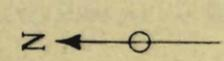
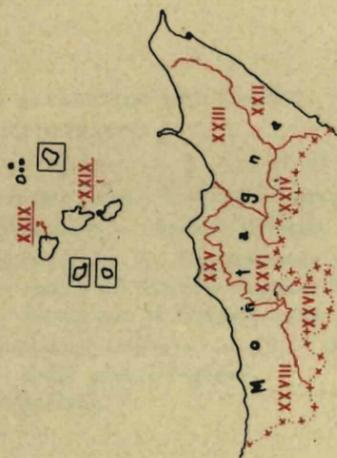
# PROVINCIA DI MESSINA

ISTITUTO CENTRALE DI STATISTICA  
DEL REGNO D'ITALIA

## REGIONI E ZONE AGRARIE

### MONTAGNA

- XXII — Versante interno dei Monti Nebrodi
- XXIII — Versante tirreno dei Monti Nebrodi
- XXIV — Versante estivo dei Monti Nebrodi
- XXV — Livornese dei Monti Nebrodi
- XXVI — Interna dei Monti Nebrodi
- XXVII — Alta Valle del Simeto
- XXVIII — Di Mairella
- XXIX<sup>1-2</sup> — Insulare della Eolie



a — Gualtieri Sicaminò  
b — Frazione del Comune di Poggioreale  
c, d, e, f, g — Frazioni ... .. Lipari

Segni Convenzionali:  
+ + + + + Confine di Provincia  
- - - - - " " Zona Agraria  
..... " " Comune



# INDICE

ELENCO ALFABETICO DEI COMUNI . . . . .	Pag. IV
CENNI ILLUSTRATIVI . . . . .	» V
I. <i>Le rilevazioni.</i> — 1. Criteri di rilevazione — 2. Qualificazione, classificazione, produzioni — 3. Avvicendamenti.	
II. <i>Ambiente fisico — Territorio e sua repartizione.</i> — 4. Confini, orografia e idrografia — 5. Clima e terreno — 6. Regioni e zone agrarie.	
III. <i>Popolazione — Aziende agricole — Bestiame.</i> — 7. Popolazione — 8. Popolazione agricola — 9. Aziende agricole — 10. Bestiame.	
IV. <i>Superfici.</i> — 11. Repartizione per qualità di coltura e coltivazioni: A) Seminativi; B) Prati, prati-pascoli e pascoli permanenti; C) Colture legnose specializzate; D) Boschi (compresi i castagneti da frutto); E) Incolti produttivi — 12. Confronti con il Catasto agrario precedente.	
V. <i>Produzioni unitarie.</i> — 13. I dati del Catasto agrario 1929 — 14. Confronti con il Catasto agrario precedente — 15. Numero delle piante legnose.	
Conclusioni.	

## TAVOLE

AVVERTENZE ALLE TAVOLE . . . . .	Pag. 1
RIASSUNTO DELLA PROVINCIA DI MESSINA . . . . .	» 3
RIASSUNTO DEL BESTIAME DELLA PROVINCIA DI MESSINA . . . . .	» 4
PROVINCIA DI MESSINA — REGIONE UNICA DI MONTAGNA . . . . .	» 5

### *Zone agrarie della regione unica di montagna:*

ZONA AGRARIA XXII — Versante jònico dei monti Peloritani . . . . .	Pag. 6
ZONA AGRARIA XXIII — Versante tirreno dei monti Peloritani . . . . .	» 7
ZONA AGRARIA XXIV — Versante etneo dei monti Peloritani . . . . .	» 8
ZONA AGRARIA XXV — Litoranea dei monti Nèbrodi . . . . .	» 9
ZONA AGRARIA XXVI — Interna dei monti Nèbrodi . . . . .	» 10
ZONA AGRARIA XXVII — Alta valle del Simeto . . . . .	» 11
ZONA AGRARIA XXVIII — Di Mistretta . . . . .	» 12
ZONA AGRARIA XXIX — Insulare delle Eòlie . . . . .	» 13

### COMUNI DELLA ZONA AGRARIA XXII — Versante jònico dei monti Peloritani

1. Ali . . . . .	Pag. 14	9. Mandanici . . . . .	Pag. 22
2. Antillo . . . . .	» 15	10. Messina . . . . .	» 23
3. Fiumedinisi . . . . .	» 16	11. Mongiuffi Melia . . . . .	» 24
4. Forza d'Agro . . . . .	» 17	12. Pagliara . . . . .	» 25
5. Furci Siculo . . . . .	» 18	13. Roccalumera . . . . .	» 26
6. Giardini . . . . .	» 19	14. Santa Teresa di Riva . . . . .	» 27
7. Letojanni Gallodoro . . . . .	» 20	15. Scaletta Zanglea . . . . .	» 28
8. Limina . . . . .	» 21	16. Taormina . . . . .	» 29

### COMUNI DELLA ZONA AGRARIA XXIII — Versante tirreno dei monti Peloritani

17. Barcellona Pozzo di Gotto . . . . .	Pag. 30	29. Novara di Sicilia . . . . .	Pag. 42
18. Basicò . . . . .	» 31	30. Pace del Mela . . . . .	» 43
19. Castoreale . . . . .	» 32	31. Roccavaldina . . . . .	» 44
20. Condrò . . . . .	» 33	32. Rometta . . . . .	» 45
21. Falcone . . . . .	» 34	33. San Filippo del Mela . . . . .	» 46
22. Fùnari . . . . .	» 35	34. San Pier Niceto . . . . .	» 47
23. Gualtieri Sicaminò . . . . .	» 36	35. Santa Lucia del Mela . . . . .	» 48
24. Mazzarrà Sant'Andrea . . . . .	» 37	36. Spadafora . . . . .	» 49
25. Merì . . . . .	» 38	37. Torregrotta . . . . .	» 50
26. Milazzo . . . . .	» 39	38. Tripi . . . . .	» 51
27. Monforte San Giorgio . . . . .	» 40	39. Villafranca Tirrena . . . . .	» 52
28. Montalbano di Elicona . . . . .	» 41		

### COMUNI DELLA ZONA AGRARIA XXIV — Versante etneo dei monti Peloritani

40. Floresta . . . . .	Pag. 53	44. Lanza . . . . .	Pag. 57
41. Francavilla di Sicilia . . . . .	» 54	45. Motta Camastra . . . . .	» 58
42. Graniti . . . . .	» 55	46. Roccella Valdèmona . . . . .	» 59
43. Kaggi . . . . .	» 56	47. Santa Domènica Vittòria . . . . .	» 60

### COMUNI DELLA ZONA AGRARIA XXV — Litoranea dei monti Nèbrodi

48. Brolo . . . . .	Pag. 61	54. Naso . . . . .	Pag. 67
49. Capo d'Orlando . . . . .	» 62	55. Oliveri . . . . .	» 68
50. Capri Leone . . . . .	» 63	56. Patti . . . . .	» 69
51. Ficarra . . . . .	» 64	57. Piràino . . . . .	» 70
52. Gioiosa Marea . . . . .	» 65	58. Sant'Àgata di Militello . . . . .	» 71
53. Mirto . . . . .	» 66		

COMUNI DELLA ZONA AGRARIA XXVI - Interna dei monti Nebrodi

59. Alcara li Fusi . . . . .	Pag. 72	66. Raccuja . . . . .	Pag. 79
60. Castell'Umberto . . . . .	» 73	67. San Piero Patti . . . . .	» 80
61. Frazzanò . . . . .	» 74	68. San Salvatore di Fitalia . . . . .	» 81
62. Galati Mamertino . . . . .	» 75	69. Sant'Angelo di Brolo . . . . .	» 82
63. Librizzi . . . . .	» 76	70. Sinagra . . . . .	» 83
64. Longi . . . . .	» 77	71. Tortorici . . . . .	» 84
65. Montagnareale . . . . .	» 78	72. Ucria . . . . .	» 85

COMUNI DELLA ZONA AGRARIA XXVII - Alta valle del Simeto

73. Capizzi . . . . .	Pag. 86	74. Cesarò . . . . .	Pag. 87
-----------------------	---------	----------------------	---------

COMUNI DELLA ZONA AGRARIA XXVIII - Di Mistretta

75. Caronia . . . . .	Pag. 88	80. Reitano . . . . .	Pag. 93
76. Castel di Lùcio . . . . .	» 89	81. San Fratello . . . . .	» 94
77. Mistretta . . . . .	» 90	82. Santo Stèfano di Camastra . . . . .	» 95
78. Motta d'Affermo . . . . .	» 91	83. Tusa . . . . .	» 96
79. Pettineo . . . . .	» 92		

COMUNI DELLA ZONA AGRARIA XXIX - Insulare delle Eòlie

84. Leni . . . . .	Pag. 97	86. Malfa . . . . .	Pag. 99
85. Lipari . . . . .	» 98	87. Santa Marina Salina . . . . .	» 100

*Fuori testo: una cartina schematica della provincia di Messina.*

ELENCO ALFABETICO DEI COMUNI

Numero di riferimento		Numero di riferimento		Numero di riferimento
59	Alcara li Fusi . . . . .	43	Kaggi . . . . .	57
1	Ali . . . . .	44	Lanza . . . . .	66
2	Antillo . . . . .	84	Leni . . . . .	80
17	Barcellona Pozzo di Gotto . . . . .	7	Letojanni Gallodoro . . . . .	13
18	Basicò . . . . .	63	Librizzi . . . . .	31
48	Brolo . . . . .	8	Lìmina . . . . .	46
73	Capizzi . . . . .	85	Lipari . . . . .	32
49	Capo d'Orlando . . . . .	64	Longi . . . . .	33
50	Capri Leone . . . . .	86	Malfa . . . . .	81
75	Caronia . . . . .	9	Mandanici . . . . .	34
76	Castel di Lùcio . . . . .	24	Mazzarrà Sant'Andrea . . . . .	67
60	Castell'Umberto . . . . .	25	Merì . . . . .	68
19	Castroreale . . . . .	10	Messina . . . . .	47
74	Cesarò . . . . .	26	Milazzo . . . . .	58
20	Condò . . . . .	53	Mirto . . . . .	35
21	Falcone . . . . .	77	Mistretta . . . . .	87
51	Ficarra . . . . .	27	Monforte San Giòrgio . . . . .	69
3	Fiusedinisi . . . . .	11	Mongiuffi Melia . . . . .	14
40	Floresta . . . . .	65	Montagnareale . . . . .	82
4	Forza d'Agrò . . . . .	28	Montalbano di Elicona . . . . .	15
41	Francavilla di Sicilia . . . . .	45	Motta Camastra . . . . .	70
61	Frazzanò . . . . .	78	Motta d'Affermo . . . . .	36
5	Furci Siculo . . . . .	54	Naso . . . . .	16
22	Furnari . . . . .	29	Novara di Sicilia . . . . .	37
62	Galati Mamertino . . . . .	55	Oliveri . . . . .	71
6	Giardini . . . . .	30	Pace del Mela . . . . .	38
52	Gioiosa Marea . . . . .	12	Pagliara . . . . .	83
42	Graniti . . . . .	56	Patti . . . . .	72
23	Gualtieri Sicaminò . . . . .	79	Pettineo . . . . .	39
			Piraino . . . . .	
			Raccuja . . . . .	
			Reitano . . . . .	
			Roccalumera . . . . .	
			Roccalvaldina . . . . .	
			Roccella Valdèmona . . . . .	
			Rometta . . . . .	
			San Filippo del Mela . . . . .	
			San Fratello . . . . .	
			San Pier Niceto . . . . .	
			San Piero Patti . . . . .	
			San Salvatore di Fitalia . . . . .	
			Santa Domènica Vittòria . . . . .	
			Sant'Agata di Militello . . . . .	
			Santa Lucia del Mela . . . . .	
			Santa Marina Salina . . . . .	
			Sant'Angelo di Brolo . . . . .	
			Santa Teresa di Riva . . . . .	
			Santo Stèfano di Camastra . . . . .	
			Scaletta Zanglea . . . . .	
			Sinagra . . . . .	
			Spadafora . . . . .	
			Taormina . . . . .	
			Torregrotta . . . . .	
			Tortorici . . . . .	
			Tripi . . . . .	
			Tusa . . . . .	
			Ucria . . . . .	
			Vil'afranca Tirrena . . . . .	

# CENNI ILLUSTRATIVI

I Cenni illustrativi, che seguono, si limitano ad esporre alcune brevi considerazioni sulle rilevazioni catastali eseguite e ad interpretarne sinteticamente i risultati negli aspetti più salienti e, ove è possibile, nei confronti coi risultati della catastazione agraria precedente.

Non si è trattato, di proposito, delle condizioni economico-agrarie della Provincia, poichè ciò sarà compito delle speciali pubblicazioni compartmentali che seguiranno.

## I. — LE RILEVAZIONI.

**1. Criteri di rilevazione.** — Il Catasto agrario della provincia di MESSINA è stato eseguito con il metodo dell'«aggiornamento» in 32 Comuni (1), utilizzando i dati del Catasto geometrico particellare, ed è stato formato «ex novo» nei rimanenti 55 Comuni, procedendo a rilevazioni dirette, secondo le istruzioni al proposito impartite (2).

Tutti i lavori inerenti alle operazioni di aggiornamento e a quelle di rilevazione «ex-novo», organizzati, diretti e coordinati dal Dott. Antonino DRAGO, Direttore della Cattedra Ambulante di Agricoltura e Commissario provinciale per il Catasto agrario, vennero effettuati dai tecnici della Cattedra stessa.

Sui metodi adottati e sui risultati delle rilevazioni e delle indagini eseguite, il Commissario ha redatto una relazione che ha servito per la compilazione dei presenti «Cenni illustrativi».

**2. Qualificazione, classificazione, produzioni.** — Determinata la superficie territoriale, per i Comuni, per i quali il lavoro ha proceduto per «aggiornamento», la superficie improduttiva venne accertata completando i dati del Catasto geometrico con indagini e controlli eseguiti nei vari territori; per gli altri comuni, per i quali si è effettuato il rilievo ex-novo, la superficie improduttiva è stata accertata direttamente per ogni sezione, con l'ausilio delle tavolette al 25.000 dell'Istituto Geografico Militare.

Ottenuta, per differenza, la superficie agraria e forestale, si è provveduto alla qualificazione delle colture, all'accertamento delle rispettive tare produttive e improduttive e degli spazi sotto le arborature non coltivati a piante erbacee, secondo le prescritte norme.

Il numero medio di piante legnose per ettaro è stato determinato con osservazioni dirette su «aree di saggio» opportunamente scelte (3). Dette osservazioni hanno permesso anche di identificare i sistemi di allevamento delle piante e le stazioni di produttività delle viti.

La classificazione dei terreni è stata eseguita con criteri sintetici, in base ai caratteri prevalenti di produttività, distinguendo i terreni in ottimi (I classe), buoni (II classe), mediocri (III classe), infimi (IV classe).

Le produzioni medie unitarie, per il sessennio 1923-'28 e per l'anno 1929, furono determinate con rilievi effettuati in campagna, completandoli con indagini presso molte aziende più rappresentative e tenendo pure nel dovuto conto i dati delle rilevazioni per il Servizio annuale della statistica agraria (4).

**3. Avvicendamenti.** — Si praticano, generalmente, avvicendamenti di tipo regolare, basati sul frumento in alternanza col pascolo, o col prato artificiale di leguminosa, o con sarchiata a semina primaverile. Avvicendamenti del particolare tipo si riscontrano specialmente nelle zone interne e nell'ambito della grande azienda ad economia cerealicolo-pastorale, essendo le zone costiere utilizzate prevalentemente con colture di agrumi, di viti, di ortaggi.

Nella piccola azienda è piuttosto frequente l'adozione di avvicendamenti di tipo irregolare, che sono in dipendenza delle esigenze alimentari della famiglia contadina e maggiormente vincolati, anche, all'andamento stagionale.

Le successioni più comunemente adottate sono le biennali: sulla, frumento; fava, frumento; prato naturale, frumento; granoturco o fagiolo o patata, frumento; cece o lenticchia, frumento; le triennali: maggese, frumento, pascolo; granoturco, frumento, pascolo; pascolo, frumento; fava, frumento, frumento; nelle quali il frumento viene ad occupare metà o un terzo della superficie. Detti avvicendamenti interessano circa il 60 % della superficie dei seminativi, semplici e con piante legnose, mentre su un 10 % della superficie seminativa si pratica l'avvicendamento quadriennale: frumento con sulla, sulla, sulla, frumento; pascolo, pascolo, frumento, frumento; fava, frumento, frumento od orzo, prato; granoturco, frumento, frumento, pascolo; su un altro 10 %, un tipo di avvicendamento biennale con sarchiata primaverile e frumento (in modo da permettere l'utilizzazione del pascolo nel periodo che intercorre dalla mietitura del frumento alla semina della sarchiata) e sul restante 20 % avvicendamenti di tipo irregolare.

Fra una coltivazione principale e la successiva, talvolta, si intercalano coltivazioni di granoturco cinquantino, o di fagiolo di secondo raccolto, o di erbaio autunno-vernino di favino ed orzo, o di orzo e avena, o di erbaio estivo di granoturco.

## II. — AMBIENTE FISICO — TERRITORIO E SUA REPARTIZIONE.

**4. Confini, orografia, idrografia.** — La Provincia è compresa fra 37° 47' e 38° 18' di latitudine nord; fra 1° 44' e 3° 12' di longitudine est dal meridiano di Roma. È aggregato ad essa l'arcipelago delle Eolie, costituito da otto isole e scogli minori; cinque: Salina (superficie ettari 2.640), Lipari e scogli minori (ettari 3.740), Vulcano (ettari 2.087), Panaria (ettari 335) e Basiluzzo (ettari 32) sono raggruppate e comprese fra 38° 22' e 38° 40' di latitudine nord e fra 2° 21' e 2° 40' di longitudine est; le altre tre sparse, verso ovest: Alicudi (ettari 510 — posizione geografica 38° 33' N. e 1° 54' E.), Filicudi (ettari 952 — 38° 34' N. 2° 7' E.) e verso est lo Stròmboli (ettari 1.220 — 38° 47' N. e 2° 46' E.). Il territorio confina a nord col mare Tirreno; ad est con lo stretto di Messina ed il mare Jonio; a sud con le provincie di Catània e di Enna; ad ovest con la provincia di Palermo.

Una catena di notevole rilievo, pressochè continua, dalla Punta del Faro (Capo Peloro) si dirige verso ovest, separando, nel territorio, una zona montuosa settentrionale, che si approssima alla costa, talvolta dirupata ed a ripidi pendii, con corsi d'acqua brevi e rovinosi, da altra zona a sud, comprendente ampie distese di alture e di bacini. Detto crinale spartiacque, a partire dall'estremo orientale, prende il nome di «Monti Peloritani», formazione che taluni geologi vorrebbero considerare continuazione del sistema appenninico. La costituzione petrografica è infatti la medesima: rocce cristalline gneissiche e scisti argillosi, facili a sgretolarsi ed i cui abbondanti prodotti di erosione precipitano con le acque a formare quei grandi e caratteristici letti torrentizii che si chiamano, come nella Calabria Ulteriore, «fiumare».

Il rilievo si presenta quindi molto irregolare, le rocce scure e frastagliate, il crinale profilato e tagliente: le altitudini non sono molto pronunziate (monti Pizzo di Polo m. 1286 e Antennamare m. 1124). La catena, ad ovest, assume il nome di «Monti Nèbrodi o delle Caronie»; ivi il rilievo è più accentuato (monte Soro m. 1847, Serra del Re m. 1757). La struttura geologica cambia; dalle filladi si passa, nelle parti più elevate, alle arenarie, poggianti sopra argille scagliose, talchè nelle vette si profilano rocce nude ed aspre, mentre i fianchi sono ricoperti da boschi. Il confine della Provincia è segnato a sud est dal margine dell'apparato vulcanico etneo, verso ovest dallo spartiacque ricordato e, più oltre, dalle alte valli del fiume Simeto, e del Troina, suo affluente.

Le isole Eolie costituiscono una serie di vulcani quasi tutti ormai spenti, eccettuato un cono nell'isola Vulcano e lo Stròmboli. Questi vulcani, formati nel mare terziario, emersero sulle loro basi sottomarine sollevando depositi tufacei ed eruttando i materiali che oggi costituiscono le pomice, le ossidiane e le trachiti. Le isole sono disposte all'incirca secondo tre linee meridiane; a occidente: Alicudi (sviluppo delle coste km. 9) e Filicudi (coste km. 15); in centro le maggiori isole: Salina (coste km. 24), Lipari (coste km. 34), Vulcano (coste km. 29), Panaria (coste km. 9), gli scogli di Basiluzzo e minori (coste km. 5); ad est: lo Stròmboli, ove le «sciare» incandescenti (la Sciara del Fuoco), scorrono senza interruzione, dando all'apparato eruttivo le caratteristiche del fuoco perpetuo.

La conformazione montuosa del territorio, la piccola ampiezza e l'acclività accentuata dei versanti tirrenico e ionico conferiscono, al sistema idrografico, le già dette particolari caratteristiche. Si gettano nel Tirreno i torrenti Tusa, Furiano, derivante dall'unione del Nicoletta e del San Fratello, le fiumare di Rosmarino, di Tortorici, di Naso, di Elicona, di Rodi, del Mela, di Niceto ed altre minori. Nel versante ionico i fiumi Agrò, Savoca, Fiumedinisi, Alcantara, quest'ultimo relativamente ricco di acque perenni. Nella Provincia hanno origine torrenti tributari del bacino del Simeto ed il Simeto stesso, il maggior fiume della Sicilia; esso nasce dal gruppo del monte Sori dei Nèbrodi; fra gli affluenti, principale, il Troina, che scaturisce dal Pizzo del Fau (m. 1692). Il torrente Roccella che nasce

(1) I Comuni nei quali il Catasto agrario è stato aggiornato sono: Ali, Antillo, Barcellona Pozzo di Gotto, Basicò, Castoreale, Falcone, Fiumedinisi, Forza d'Agrò, Francavilla di Sicilia, Furei Siculo, Furnari, Giardini, Graniti, Kaggi, Lanza, Letojanni, Gallodoro, Limina, Mandanici, Mazzarrà Sant'Andrea, Meri, Mongiuffi Melia, Montalbano di Elicona, Motta Camastra, Novara di Sicilia, Oliveri, Pagliara, Roccalumera, Roccella Valdemone, Santa Teresa di Riva, Scaletta Zangalea, Taormina, Tripi.

(2) Cfr. ISTITUTO CENTRALE DI STATISTICA: *Aggiornamento del Catasto Agrario — Formazione del Catasto forestale* (Tipografia Operaia Romana — Roma, 1929-VI). Reparto Statistica Agraria — *Catasto agrario — Istruzioni*

aggiuntive per il suo aggiornamento e Istruzioni aggiuntive per la sua formazione «ex novo» (Circolari n. 65 e n. 66 del 5 maggio 1930-VIII) — *Catasto agrario: Esempio di aggiornamento — Catasto agrario: Esempio di rilevamento «ex novo»* (Istituto Poligrafico dello Stato — Roma, 1930-VIII).

(3) È da notare che questa rilevazione costituisce una delle più specifiche novità della presente Catastazione agraria, essendo stata eseguita per la prima volta in tutti i Comuni con uniformità di metodo.

(4) Per la produzione unitaria del frumento nessuna utilità si è potuta trarre dai dati del «Censimento del grano trebbiato a macchina», dato che la quantità trebbiata è irrilevante.

dal monte Castelli (m. 1566) è affluente del Cerami, tributario del fiume Salso (provincia di Enna).

Sono da notare i due laghi litoranei di Ganzirri, presso la Punta del Faro (Capo Peloro), nei quali alle acque freatiche si mescola l'acqua marina che trova passaggio attraverso la barra costiera.

Numerose sorgenti sono state individuate e misurate alle pendici dei monti Peloritani, meno frequenti nelle Caronie; rare, però (n. 3) ovunque, le portate superiori a 50 litri/sec. Nella fascia litoranea abbondano le acque sotterranee, la di cui ricerca, estrazione ed utilizzazione sono soggette per alcuni Comuni (1), alla tutela della pubblica Amministrazione.

Lo sviluppo del litorale, escluso l'Arcipelago, è di km. 257, di cui 217 di spiaggia e 40 di costa, elevantesi, nella punta di Milazzo, sino a 60 metri sul livello del mare.

Numerose sono le miniere, peraltro attualmente in gran parte inattive: di rame a Castoreale, Fiumedinisi, Francavilla di Sicilia, Limina, Mandanici, Novara di Sicilia, Sant'Angelo di Brolo, Taormina; di piombo anche argentifero ad Ali, Antillo, Fiumedinisi, Francavilla di Sicilia, Letojanni Gallodoro, Limina, Mongiuffi Melia, Novara di Sicilia, Roccalumera, Santa Lucia del Mela, Scaletta Zanglea, Taormina; di zinco ad Ali, Castoreale, Mandanici, Novara di Sicilia, Roccalumera; di antimonio ad Ali, Castoreale, Fiumedinisi, Francavilla di Sicilia, Limina, Montagnareale (5 concessioni), Piraino, Roccalumera, Santa Lucia del Mela, Sant'Angelo di Brolo, Scaletta Zanglea; di ferro a Castoreale, Limina, Novara di Sicilia; di scisti bituminosi a Barcellona Pozzo di Gotto, Castoreale, Fùrnari, Mazzarrà Sant'Andrea; di lignite xiloide a Messina; cave di marne da cemento a Cesarò e di pomice a Lipari.

**5. Clima e terreno.** — La provincia di Messina, a causa della sua orografia e del notevole sviluppo costiero, presenta condizioni climatiche assai varie: dall'inverno lungo ed anche rigido della zona interna dei monti Nèbrodi e delle Caronie, dove frequenti sono le nevicate e piuttosto lunga la permanenza delle nevi, si va all'inverno mite e più breve della zona litoranea, con tutte le gradazioni dipendenti dal variare delle altitudini.

Notevole, di conseguenza, la variabilità della temperatura, che nelle zone montane interne si abbassa fino a raggiungere anche i -9°, con frequenti minime da 0° e -2° anche nell'inizio della primavera (2).

La quantità di pioggia, assai variabile da anno ad anno, è mal distribuita nel corso dell'anno: le precipitazioni sono assai scarse nel periodo primaverile-estivo; abbondano, invece, nel periodo autunno-invernale (3). In complesso, la media annuale delle precipitazioni è superiore a quella delle altre province dell'Isola, ed a questa abbondanza di piogge si deve la ricchezza delle falde freatiche che rendono possibile l'irrigazione di vaste zone.

L'umidità normale media annua è, all'incirca, di 65/100; quella stagionale di 65/100 nell'inverno, di 63/100 nella primavera, di 61/100 nell'estate, di 68/100 nell'autunno, con massimi nel mese di novembre e minimi in quello di luglio.

L'andamento della temperatura e delle piogge è influenzato anche dai venti: d'inverno, spirano venti di nord ovest e nord-nord ovest, talora violentissimi, che producono spesso danni alle coltivazioni; di primavera, i venti caldi del sud contribuiscono non infrequentemente ad accelerare esageratamente la maturazione dei grani.

(1) R. decreto 18 ottobre 1934, n. 2174 per i comuni di: Capo d'Orlando, Capri Leone, Francavilla di Sicilia, Giardini, Graniti, Kaggi, Lanza, Messina, Motta Camastra, Roccella Valdèmona, Sant'Agata di Militello, Santa Domenica Vittoria, San Marco d'Alunzio, Taormina.

(2) Nel prospetto seguente si riportano alcuni dati termometrici degli osservatori di Floresta (m. 1250 s. l. m.) e di Tindari (m. 280 s. l. m.) che rispecchiano, con sufficiente approssimazione, l'andamento della temperatura nella Provincia:

MESI	STAZIONE DI FLORESTA Periodo 1925-'34 (*)				STAZIONE DI TINDARI Periodo 1927-'34 (**)			
	Temperature				Temperature			
	minime		massime		minime		massime	
	assolute	medie	assolute	medie	assolute	medie	assolute	medie
Gennaio	7,5	0,1	16,0	4,9	2,0	7,5	19,5	11,2
Febbraio	9,0	0,7	18,5	5,0	1,5	5,9	18,5	10,5
Marzo	6,5	1,6	21,0	8,8	1,5	8,7	24,0	13,5
Aprile	2,6	4,3	26,0	12,8	3,0	10,7	31,0	16,3
Maggio	2,0	7,7	26,0	16,4	9,0	14,0	31,0	19,7
Giugno	3,5	12,7	34,0	22,8	13,0	18,5	34,0	24,7
Luglio	7,0	14,9	35,6	25,5	15,6	21,0	37,0	27,1
Agosto	7,3	15,1	36,5	25,8	14,5	21,2	37,0	26,4
Settembre	5,0	12,7	32,5	22,0	10,5	19,0	36,0	23,6
Ottobre	0,0	8,6	29,0	16,3	6,0	15,6	31,5	19,9
Novembre	2,5	5,4	24,5	11,8	8,5	12,8	26,5	17,0
Dicembre	7,0	1,4	18,0	6,8	2,0	9,6	18,5	13,3

(\*) Nei primi sei mesi i dati si riferiscono al periodo 1926-'34.

(\*\*) I dati dei mesi di gennaio, febbraio, marzo, ottobre e dicembre si riferiscono rispettivamente ai periodi 1929-'34, 1925-'34 e 1927 e 1929-'34.

(3) Le precipitazioni atmosferiche (Vedi: Le precipitazioni atmosferiche in Italia nel decennio 1921-'30 del Prof. Filippo EREDIA - Ministero dei Lavori Pubblici - Consiglio Superiore - Servizio Idrografico. Roma, Istituto Poligrafico dello Stato, 1934-XII), oscillano, da zona a zona, da un minimo di mm. 664 ad un massimo di mm. 1414.

Nel prospetto seguente si riportano le quantità medie di precipitazioni ed il numero medio di giorni piovosi per quelle stazioni pluviometriche della Provincia che hanno segnato le medie minime e massime nelle zone delimitate dalle isoiete sotto i 700 millimetri, tra 700 e 1000 e tra 1000 e 1500.

MESI	STAZIONI PLUVIOMETRICHE									
	Milazzo		Tindari		Calvaruso		Gualtieri Sicaminò		Mangalavite	
	mm.	giorni	mm.	giorni	mm.	giorni	mm.	giorni	mm.	giorni
Gennaio	84	10,0	89	10,6	123	9,1	134	11,1	185	9,8
Febbraio	78	8,4	92	10,2	99	9,2	99	8,3	166	8,4
Marzo	53	7,8	64	8,1	96	8,1	89	7,2	152	7,6
Aprile	52	5,1	52	6,0	71	4,8	63	5,1	121	5,6
Maggio	29	2,9	33	3,7	36	2,7	38	2,8	84	3,6
Giugno	22	2,2	20	3,2	37	2,5	35	2,4	43	2,6
Luglio	6	0,7	14	1,0	8	0,9	7	0,5	30	1,2
Agosto	22	1,2	15	2,0	20	1,4	25	1,3	47	2,4
Settembre	39	3,0	48	4,3	57	2,3	70	3,3	91	4,2
Ottobre	86	6,8	76	7,1	138	7,4	109	5,5	138	6,8
Novembre	112	10,1	86	9,7	181	9,1	169	8,9	148	7,4
Dicembre	81	9,6	113	12,3	133	9,4	172	11,1	209	10,2
Anno	664	67,8	702	78,2	999	66,9	1.010	67,5	1.414	69,8

La natura dei terreni varia molto da luogo a luogo in dipendenza della diversa natura delle formazioni geologiche da cui derivano (4).

Dai terreni originati da rocce cristalline della catena peloritana, ricoperti qua e là dal *Quaternario*, si passa ai terreni originati da graniti di Mazzarrà e Novara di Sicilia, alle argille scagliose eoceniche e a quelle sabbiose mioceniche di tutta la zona dei Nèbrodi e delle Caronie, alle ghiaie alluvionali e sabbie fluviali della fascia litoranea, ove si riscontrano anche conglomerati di ciottoli cristallini più o meno cementati da argilla e sabbia.

In generale, i terreni delle plaghe montane e submontane sono poco profondi, tranne nei pianori e nelle vallate, con frequenti affioramenti di rocce; più sciolti e profondi sono, invece, i terreni della zona orientale e di tutta la fascia litoranea, formata di alluvioni recenti, di ghiaie e sabbie marine e di argille fluviali.

Nelle parti interne si riscontrano terreni argillosi, alquanto compatti, costituiti da argille variegata scagliose e da arenarie argillose e non raramente anche da argille brune scagliose; non mancano anche terreni silicei provenienti da scisti micacei e terreni argillo-silicei, come nella zona di Mistretta.

La repartizione della superficie delle principali qualità di coltura per classi, in base ai caratteri prevalenti di produttività, può ritenersi approssimativamente rappresentata dalle cifre percentuali seguenti:

PROSPETTO N. 1.

CLASSI DI TERRENO	SEMINATIVI		PRATI PERMANENTI	PRATI-PASCOLI PERMANENTI	PASCOLI PERMANENTI	COLTURE LEGNOSE SPECIAZZATE
	semplici	con piante legnose				
1	2	3	4	5	6	7

PROVINCIA E REGIONE UNICA DI MONTAGNA

I . . . . .	9	7	—	—	13	17
II . . . . .	19	25	—	—	30	41
III . . . . .	39	44	—	—	35	34
IV . . . . .	33	24	—	—	22	8

**6. Regioni e zone agrarie.** — I Comuni della Provincia, al 21 aprile 1931-IX, erano 87 (5), raggruppati nelle 8 zone agrarie seguenti, tutte della regione di montagna:

REGIONE AGRARIA DI MONTAGNA.

**Zona XXII (6) - Versante jonico dei monti Peloritani,** con i 16 comuni di: Ali, Antillo, Fiumedinisi, Forza d'Agro, Furci Siculo, Giardini, Letojanni Gallodoro, Limina, Mandanici, Messina, Mongiuffi Melia, Pagliara, Roccalumera, Santa Teresa di Riva, Scaletta Zanglea, Taormina.

**Zona XXIII - Versante tirreno dei monti Peloritani,** con i 23 comuni di: Barcellona Pozzo di Gotto, Basicò, Castoreale, Condò, Falcone, Fùrnari, Gualtieri Sicaminò, Mazzarrà Sant'Andrea, Meri, Milazzo, Monforte San Giorgio, Montalbano di Elicona, Novara di Sicilia, Pace del Mela, Roccalumera, Rometta, San Filippo del Mela, San Pier Niceto, Santa Lucia del Mela, Spadafora, Torregrotta, Tripi, Villafranca Tirrena.

**Zona XXIV - Versante etneo dei monti Peloritani,** con gli 8 comuni di: Floresta, Francavilla di Sicilia, Graniti, Kaggi, Lanza, Motta Camastra, Roccella Valdèmona, Santa Domenica Vittoria.

**Zona XXV - Litoranea dei monti Nèbrodi,** con gli 11 comuni di: Brolo, Capo d'Orlando, Capri Leone, Ficarra, Gioiosa Marea, Mirto, Naso, Oliveri, Patti, Piraino, Sant'Agata di Militello.

**Zona XXVI - Interna dei monti Nèbrodi,** con i 14 comuni di: Alcara li Fusi, Castell'Umberto, Frazzandò, Galati Mamertino, Librizzi, Longi, Montagnareale, Raccuja, San Piero Patti (7), San Salvatore di Fitalia, Sant'Angelo di Brolo, Sinagra, Tortorici, Ueria.

**Zona XXVII - Alta valle del Simeto,** con i 2 comuni di: Capizzi, Cesarò.

**Zona XXVIII - Di Mistretta,** con i 9 comuni di: Caronia, Castel di Lùcio, Mistretta, Motta d'Affermo, Pettineo, Reitano, San Fratello, Santo Stefano di Camastra, Tusa.

**Zona XXIX - Insulare delle Eolie,** con i 4 comuni di: Leni, Lipari, Malfa, Santa Marina Salina.

(4) Nella matrice dei terreni sono rappresentate tutte le epoche dall'*Azoico* al *Quaternario*.

I terreni più antichi (prealpini) sono costituiti da scisti cristallini (gneiss, micascisti, graniti lenti di calcare cristallino) che affiorano per una estensione notevole; essi predominano nella zona compresa tra Punta del Faro e Castoreale, spingendosi a sud est di Castoreale, sino quasi a Mandanici, ove cominciano ad apparire terreni del *Paleozoico*, costituiti prevalentemente da filladi con sporadiche masse di granito porfirico, le quali raggiungono il massimo sviluppo nella zona compresa fra Patti e Capo Calavà.

Il *Secundario* è soltanto rappresentato in terreni del *Mesozoico* di natura calcarea, affioranti nella zona di Taormina, Malvagna, Roccella Valdèmona, Mirto, Alcara di Fusi e Militello Rosmarino; abbastanza rappresentato è invece il *Terziario* affiorante in tutta una vasta zona a sud est di Castoreale sino oltre il confine della Provincia.

Terreni del *Quaternario* si riscontrano lungo il litorale, costituito generalmente da sabbie argillose e ghiaie, talvolta cementate, che danno origine a conglomerati ed arenarie; nonché nelle isole Eolie, costituite da lave eruttive e da scorie e cenere vulcaniche.

(5) All'epoca del Catasto agrario 1910, i Comuni della Provincia erano 100. Furono successivamente costituiti 9 nuovi Comuni e ne furono soppressi 22. I 9 nuovi comuni furono: Capo d'Orlando con frazione del comune di Naso (legge 25-VI-1925, n. 1170) - Furci Siculo con frazione del comune di Santa Teresa di Riva (legge 20-VII-1919, n. 1216) - Lanza con i soppressi comuni di Malvagna e Mòlo Alcantara (R. decreto 27-VII-1928, n. 1935) - Pace del Mela con frazione del comune di Santa Lucia del Mela (legge 14-IV-1921, n. 498) - Pagliara con frazione del comune di Roccalumera (legge 5-VII-1914, n. 743) - Rodi con frazione del comune di Castoreale (R. decreto 21-X-1923, n. 2334) - Spadafora con i soppressi comuni di Spadafora San Martino, Valdina, Venetico (R. decreto 28-III-1929, n. 780) - Torregrotta con frazione del comune di Roccalumera (R. decreto 21-X-1923, n. 2333) - Villafranca Tirrena con i soppressi comuni di Bauso, Calvaruso, Saponara Villafranca e frazione del comune di Messina (R. decreto 28-III-1929, n. 727). I 22 Comuni soppressi furono i seguenti (il secondo nome è quello del Comune al quale il Comune soppresso fu aggregato): Ali Marina, Ali (R. decreto 10-VIII-1928, n. 2040) - Bauso, Villafranca Tirrena (28-III-1929, n. 727) - Calvaruso, Villafranca Tirrena (28-III-1929, n. 727) - Casalvèchio Siculo, Santa Teresa di Riva (29-XI-1928, n. 2976) - Castel Mola, Taormina (20-IX-1928, n. 2281) - Guidomandri, Scaletta Zanglea (3-VIII-1928, n. 1975) - Itala, Scaletta Zanglea (3-VIII-1928, n. 1975) - Locadi, Furci Siculo (8-XI-1928, n. 2869) - Malvagna, Lanza (27-VII-1928, n. 1935) - Militello Rosmarino, Sant'Agata di Militello (20-I-1929, n. 264 poi ricostituito con Legge 22-XII-1932, n. 1775) - Mòlo Alcantara, Lanza (27-VII-1928, n. 1935) - Nizza di Sicilia, Roccalumera (28-III-1929, n. 655) - Rocca Fiorita, Mongiuffi Melia (28-III-1929, n. 611) - Rodi, Castoreale (17-II-1927, n. 239) - San Marco d'Alunzio, Sant'Agata di Militello (28-I-1929, n. 264) - Santo Stefano di Briga, Messina (11-III-1928, n. 546) - Saponara Villafranca, Cesaarò (29-XI-1928, n. 2967) - Santo Stefano di Briga, Messina (11-III-1928, n. 546) - Saponara Villafranca, Villafranca Tirrena (28-III-1929, n. 727) - Savoca, Santa Teresa di Riva (29-XI-1928, n. 2976) - Spadafora San Martino, Spadafora (28-III-1929, n. 780) - Valdina, Spadafora (28-III-1929, n. 780) - Venetico, Spadafora (28-III-1929, n. 780).

(6) I numeri romani che accompagnano la denominazione delle zone sono quelli risultanti dall'elenco delle zone agrarie della Sicilia - Cfr. ISTITUTO CENTRALE DI STATISTICA - « Annali di Statistica » Serie VI, Volume V, 1929: *Le caratteristiche delle zone agrarie del Regno ed « Annali di Statistica » Serie VI, Volume XXII, 1932: Revisione delle zone agrarie secondo la circoscrizione amministrativa dei Comuni in esse compresi al 21 aprile 1931-IX.*

(7) Con R. decreto 7 novembre 1912, n. 1250 il comune di San Pietro sopra Patti cambiò la propria denominazione in San Piero Patti.

Dell'indicata ripartizione del territorio per zone agrarie il Commissario per il Catasto agrario ha segnalata la scarsa rispondenza alle particolari condizioni fisico-agrarie del territorio. L'Istituto, come per tutte le altre Provincie, si è riservato di esaminare, a catastazione ultimata per tutto il Regno, le eventuali variazioni da apportare, mantenendo frattanto l'attuale ripartizione, anche per facilitare il confronto con le altre rilevazioni (demografiche, economiche, finanziarie, ecc.) già eseguite secondo la ripartizione stessa.

III. — POPOLAZIONE — AZIENDE AGRICOLE — BESTIAME.

**7. Popolazione.** — Con i Censimenti del 1911, 1921 e 1931 è stata accertata, per la Provincia, la seguente popolazione:

PROSPETTO N. 2

CENSIMENTI	POPOLAZIONE PRESENTE (*)		POPOLAZIONE RESIDENTE (*)
	in complesso	per km <sup>2</sup>	
1	2	3	4
1911 (10 giugno) . . . . .	517.248	159	545.974
1921 (1° dicembre) (**)	523.438	161	528.802
1931 (21 aprile) . . . . .	600.092	185	605.456

(\*) Riferita alla circoscrizione territoriale esistente alla data del Censimento 1931.  
 (\*\*) Cifre del Censimento 1921, rettificata in base ai criteri indicati nel volume: « Movimento della popolazione secondo gli atti dello Stato civile negli anni 1929-30 ». Parte I, Capo I, pag. 1\* - Roma, Istituto Poligrafico dello Stato, Libreria 1933, Anno XI.

La popolazione presente, nel ventennio considerato, è aumentata di 82.844 abitanti (16,0 %), con una rata annua media di incremento, dal 1911 al 1931, del 7,5 per mille (6,6 nel Regno, vecchi confini).

La densità che, da 159 abitanti per chilometro quadrato nel 1911, è passata a 185 nel 1931, supera notevolmente quella del Regno (133), e supera anche quella delle altre Provincie del Compartimento; eccettuata Catania (192). La densità sale a 451 abitanti per chilometro quadrato nel « Versante jonico dei Monti Peloritani » (zona XXII), in cui è compreso il Capoluogo, e si abbassa a 37 nell'« Alta Valle del Simeto » (zona XXVII), (vedansi tavole I e II) (1).

La popolazione censita nei centri rappresenta il 79,5 % (447.193 abitanti) della popolazione totale.

Il prospetto che segue indica la distribuzione della popolazione vivente in centri e in case sparse per classi di comuni, secondo il numero degli abitanti censiti il 21 aprile 1931-IX.

PROSPETTO N. 3

CLASSI DI COMUNI ABITANTI	NUMERO DEI COMUNI	POPOLAZIONE			
		complessiva		dei centri	delle case sparse
		N. abitanti	%		
1	2	3	4	5	6
<b>REGIONE UNICA DI MONTAGNA</b>					
Fino a 500 . . . . .	—	—	—	—	—
da 501 » 1.000 . . . . .	1	870	0,2	513	357
» 1.001 » 2.000 . . . . .	17	26.540	4,4	23.657	2.883
» 2.001 » 3.000 . . . . .	17	39.689	6,6	32.801	6.888
» 3.001 » 5.000 . . . . .	20	73.793	12,3	48.981	24.812
» 5.001 » 10.000 . . . . .	21	137.599	22,9	100.992	36.607
» 10.001 » 25.000 . . . . .	9	113.513	18,9	78.329	35.184
» 25.001 » 50.000 . . . . .	1	25.580	4,3	20.230	5.350
» 50.001 » 100.000 . . . . .	—	—	—	—	—
oltre 100.000 . . . . .	1	182.578	30,4	171.690	10.818
<b>Totale . . . . .</b>	<b>87</b>	<b>600.092</b>	<b>100,0</b>	<b>477.193</b>	<b>122.899</b>
		100,0		79,5	20,5

**8. Popolazione agricola.** — Il carattere prevalentemente agricolo dell'economia della Provincia è messo in evidenza dall'alta percentuale della popolazione attiva che esercita l'agricoltura. Secondo i dati dell'ultimo Censimento demografico (2), al 21 aprile 1931-IX, figurava addetto all'agricoltura il 49,2 % della popolazione presente di dieci anni e più esercitante una professione.

L'elevato grado di ruralità della popolazione è segnalato anche dal numero delle famiglie con a capo un addetto all'agricoltura (44,7 % del totale) e dal numero dei loro componenti (47,4 % del totale).

Limitata è la partecipazione della donna all'attività agricola, figurando, nel complesso della popolazione addetta all'agricoltura, per il 10,4 %.

La categoria professionale più rappresentata è quella dei braccianti e giornalieri di campagna (42,8 %) (3). Seguono, in ordine decrescente, le categorie degli agricoltori conducenti terreni propri, usufruttuari, ecc. (23,7 %); dei coloni (22,4 %); degli addetti alla zootecnia (5,0 %); degli agricoltori affittuari e subaffittuari (3,3 %); e, infine, degli altri addetti all'agricoltura (2,8 %) comprendente salariati ed obbligati, addetti alla silvicoltura, alla caccia, ecc.

Considerando le famiglie agricole secondo la posizione del capo, si rileva che quelle dei conducenti terreni propri sono maggiormente rappresentate nella zona XXIX « Insulare delle Eòlie », ove costituiscono il 40,8 % del totale; la minore percentuale si riscontra nella zona XXVII « Alta valle del Simeto » (15,2). Le famiglie con a capo un affittuario presentano percentuali minime ovunque, ad eccezione delle zone XXVII

(1) A dare più completa notizia degli elementi che hanno influito sulle variazioni della popolazione della provincia di Messina, si espongono, qui sotto, i dati (medie annuali) relativi al movimento naturale della popolazione stessa nei trienni 1910-12 e 1930-32 (cifre proporzionali a 1.000 abitanti):

PERIODI	PROVINCIA (Regione unica di montagna)	
	1	2
Natalità . . . . .	1910-12 . . . . . 32,8	1930-32 . . . . . 27,0
Mortalità . . . . .	1910-12 . . . . . 18,7	1930-32 . . . . . 14,9
Eccedenza . . . . .	1910-12 . . . . . 14,1	1930-32 . . . . . 12,0

Si fa presente che nel complesso del Regno si ebbe una natalità del 32,4 per mille nel 1910-12 e del 25,2 nel 1930-32; una mortalità rispettivamente del 19,8 e del 14,5, ed un'eccedenza del 12,6 e del 10,6.

Nella Provincia tutti i coefficienti, salvo quello di mortalità del 1910-12, sono più elevati di quelli del Regno.

e XXIV, rispettivamente, 19,5 e 10,2. Le famiglie con a capo un colono hanno frequenza massima nella zona XXIII « Versante tirreno dei monti Peloritani » (35,9 %), minima nella zona XXIV « Versante etneo dei monti Peloritani » (9,2 %). La proporzione delle famiglie con a capo un giornaliero di campagna, assai elevata in tutte le zone ad eccezione della zona XXVII, ove costituisce il 17,7 % del totale, è massima (62,1 %), nella zona XXV « Litoranea dei monti Nebrodi ». Infine, le famiglie con a capo un « altro addetto all'agricoltura » hanno le massime percentuali nelle zone XXVII e XXVIII, rispettivamente, 22,7 e 17,8, la minima nella zona XXIX con l'1,4 %.

**9. Aziende agricole.** — Il Censimento effettuato il 19 marzo 1930-VIII ha rilevato una superficie di 245.795 ettari, pari al 75,6 % della superficie territoriale della Provincia. Detta superficie risultava distribuita in 77.407 aziende (4).

La ripartizione di queste per classi di ampiezza, quale figura nel prospetto seguente, mostra la notevole importanza della grande azienda, essenzialmente ad economia silvo-pastorale.

PROSPETTO N. 4

AMPIEZZA DELLE AZIENDE IN HA.	FORMA DI CONDUZIONE										
	Economia diretta		Affitto		Colonia		Mista		In complesso		
	N.	ha.	N.	ha.	N.	ha.	N.	ha.	N.	ha.	
1	2	3	4	5	6	7	8	9	10	11	
<i>Cifre assolute</i>											
Sino a 1 ha. . . . .	39.181	15.072,84	834	357,75	3.893	2.049,62	3.207	1.843,20	47.115	19.323,41	
da 1,01 » 3 » . . . . .	12.412	21.931,44	461	813,72	3.590	6.484,56	4.198	7.741,57	20.661	36.971,29	
» 3,01 » 5 » . . . . .	2.702	10.543,04	124	490,03	753	2.899,60	1.164	4.415,53	4.743	18.348,20	
» 5,01 » 10 » . . . . .	1.749	12.093,29	109	768,63	372	2.497,85	546	3.635,59	2.776	18.997,36	
» 10,01 » 20 » . . . . .	745	10.490,40	58	801,39	63	876,59	160	2.266,28	1.026	14.434,66	
» 20,01 » 50 » . . . . .	434	13.279,72	43	1.304,70	22	692,84	81	2.500,08	580	17.837,34	
» 50,01 » 100 » . . . . .	147	10.377,80	22	1.724,70	5	396,70	52	3.683,60	226	16.182,80	
» 100,01 » 500 » . . . . .	138	29.699,40	38	8.585,90	—	—	56	13.048,80	232	51.334,10	
oltre 500 » . . . . .	32	36.055,00	7	8.768,00	—	—	9	7.543,00	48	52.366,00	
<b>Totale . . . . .</b>	<b>57.540</b>	<b>159.544,93</b>	<b>1.696</b>	<b>23.674,82</b>	<b>8.698</b>	<b>15.897,78</b>	<b>9.473</b>	<b>46.677,65</b>	<b>77.407</b>	<b>245.795,16</b>	
<i>Percentuali</i>											
Sino a 1 ha. . . . .	68,1	9,5	49,2	1,5	44,7	12,9	33,8	3,9	60,9	7,9	
da 1,01 » 3 » . . . . .	21,6	13,7	27,2	3,4	41,3	40,8	44,3	16,6	25,7	15,0	
» 3,01 » 5 » . . . . .	4,7	6,6	7,3	2,1	8,7	18,2	12,3	9,5	6,1	7,5	
» 5,01 » 10 » . . . . .	3,0	7,6	6,4	3,2	4,3	15,7	5,8	7,5	3,6	7,7	
» 10,01 » 20 » . . . . .	1,3	6,6	3,4	3,1	0,7	5,5	1,7	4,8	1,3	5,9	
» 20,01 » 50 » . . . . .	0,7	8,3	2,5	5,8	0,2	4,4	0,9	5,4	0,7	7,2	
» 50,01 » 100 » . . . . .	0,3	6,5	1,3	7,3	0,1	2,5	0,5	7,9	0,3	6,6	
» 100,01 » 500 » . . . . .	0,2	18,6	2,3	36,3	—	—	0,6	27,9	0,3	20,9	
oltre 500 » . . . . .	0,1	22,6	0,4	37,0	—	—	0,1	16,2	0,1	21,3	
<b>Totale . . . . .</b>	<b>100,0</b>	<b>100,0</b>	<b>100,0</b>	<b>100,0</b>	<b>100,0</b>	<b>100,0</b>	<b>100,0</b>	<b>100,0</b>	<b>100,0</b>	<b>100,0</b>	

Difatti, l'azienda di oltre 50 ettari, rappresentata per lo 0,7 % del totale, comprende quasi la metà (48,8 %) della superficie; l'azienda di oltre 100 a 500 ettari e l'azienda di oltre 500 ettari contano importanza pressochè uguale, estendendosi, ognuna, su circa un quinto (20,9 % e 21,3 %) della superficie.

All'altro estremo, la piccola unità, di ampiezza non superiore ai 5 ettari, comprende più di nove decimi (93,7 %) delle aziende e interessa solo tre decimi (30,4 %) della superficie. Nel novero delle piccole aziende, particolare importanza ha l'azienda da oltre a 1 a 3 ettari, che è portata ad un settimo circa della superficie (15,0 %).

Qualche importanza presenta l'azienda da oltre 5 a 10 ettari, rappresentata per più di un trentesimo delle aziende (3,6 %) e per un tredicesimo della superficie (7,7 %); importanza numerica minore, ma economicamente quasi uguale, hanno le aziende degli altri due gruppi, da oltre 10 a 20 ettari (1,3 % e 5,9 %) e da oltre 20 a 50 (0,7 % e 7,2 %).

Esaminando il carattere dell'appoderamento nelle singole zone agrarie, si rileva come i gruppi di aziende con ampiezza sino a 3 ettari interessino un massimo di superficie, del 50,0 %, nella zona XXIX e un minimo, del 6,7 %, nella zona XXVII; l'azienda della classe immediatamente superiore — da oltre 3 a 5 ettari — è portata a un massimo, dell'11,5 %, nella zona XXII e ad un minimo, del 4,6 %, nella zona XXVI; l'azienda da oltre 5 a 10 ettari, rispettivamente, al 12,1 %, nella zona XXII e al 5,4 %, nella zona XXVIII; l'azienda da oltre 10 a 20 ettari, all'8,8 %, nella zona XXIV e al 3,9 %, nella zona XXIX; l'azienda da oltre 20 a 50 ettari, al 10,4 %, nella zona XXV e all'1,5 % nella zona XXIX. Le grandi unità di oltre 50 ettari trovano la più alta frequenza nella zona XXVIII e la più bassa nella zona XXIX, estendendosi, rispettivamente, al 65,9 % e al 25,9 %.

I tre quarti circa delle aziende (74,3 %) sono gestite dallo stesso proprietario e la conduzione in proprio interessa poco meno dei due terzi (64,9 %) della superficie. La conduzione in affitto si estende

Confrontando i dati dei due periodi si rileva che dal 1910-12 al 1930-32 tutti i coefficienti sono sensibilmente diminuiti.

Per notizie particolareggiate sulla popolazione vedasi: ISTITUTO CENTRALE DI STATISTICA: VII Censimento generale della popolazione, 21 aprile 1931-IX, Vol. III, fasc. 85 (Tipografia Editrice di Roma, S.A., 1934-XII).

Per i dati sul movimento della popolazione vedansi i volumi annuali: ISTITUTO CENTRALE DI STATISTICA - Movimento della popolazione secondo gli atti dello Stato civile.

(\*) Cfr. ISTITUTO CENTRALE DI STATISTICA - Pubblicazione citata.

(\*) Il Commissario per il Catasto agrario ritiene poco attendibili i risultati del Censimento nell'indicazione della posizione degli addetti all'agricoltura. Ritiene, più precisamente, che siano assai meno rappresentati di quanto denuncia il Censimento i giornalieri di campagna ed assai più gli imprenditori contadini. L'errore è probabile, e si può spiegare col fatto che molti individui in via principale imprenditori - lavoratori (piccoli proprietari, piccoli affittuari, piccoli coloni di aziende non autonome) e, in via secondaria, lavoratori a salario abbiano segnato, nel foglio di famiglia, questa anziché quella posizione.

Il Commissario ritiene ancora che: pochi in difetto la cifra delle donne addette all'agricoltura, essendo molte operazioni campestri (scerbatatura dei gran, raccolta delle olive, vendemmia, raccolta dei frutti in genere, sfalcio delle erbe nelle zone appoderate, ecc., ecc.) di quasi esclusiva competenza femminile.

(\*) Cfr. ISTITUTO CENTRALE DI STATISTICA: Censimento generale dell'agricoltura, 19 marzo 1930-VIII - Vol. II: Censimento delle aziende agricole - Parte II: Tavole (Roma, Istituto Poligrafico dello Stato, 1935-XIII).

appena ad un cinquantesimo delle aziende (2,2%) e a 1 un decimo circa (9,6%) della superficie. Più rappresentate dell'affitto sono la colonia e la conduzione mista che interessano poco più di un decimo delle aziende (11,2% e 12,3%); la colonia interessa, però, il 6,5% della superficie mentre la conduzione mista il 19,0%.

La conduzione in proprio si mantiene preminente in tutte le classi di ampiezza; l'affitto ha una maggiore frequenza nelle aziende di oltre 100 ettari, la colonia in quelle da oltre 1 a 3 e da oltre 3 a 5 ettari, la conduzione mista nelle aziende da oltre 3 a 5 ettari e da oltre 100 a 500 ettari.

**10. Bestiame.** — Al Censimento del 19 marzo 1930-VIII, il patrimonio zootecnico della provincia di Messina è risultato costituito da 300.979 capi di bestiame, e, precisamente, da 39.703 equini, 43.072 bovini, 23.120 suini, 98.557 ovini e 96.527 caprini, con una densità, per chilometro quadrato di superficie agraria e forestale, di 13,2 equini, 14,3 bovini, 7,7 suini, 32,8 ovini, 32,2 caprini (1).

Particolarmente intenso è l'allevamento degli ovini e dei caprini: il carico dei primi, per unità di superficie, sale a 50,4 capi nella zona XXVII, quello dei secondi a 51,6 nella zona XXII, riducendosi, rispettivamente, a 19,6 capi nella zona XXII e a 8,8 nella zona XXVII.

Discreta importanza ha anche l'allevamento dei bovini, la cui densità è massima (capi 19,6) nella zona XXVIII e minima (capi 4,3) nella zona XXIX. Importanza minore ha l'allevamento degli equini, con un carico massimo di 15,4 capi nella zona XXVI e un carico minimo di 8,0 capi nella zona XXIX, e dei suini con 22,9 capi nella zona XXV e 0,9 capi nella zona XXVIII.

Confrontando i risultati del Censimento del 1908 con quelli del Censimento 1930, si constata come nel periodo poco più che ventennale siano aumentati gli equini (27,1%) e, in misura minore, gli ovini (7,6%) e i caprini (3,0%). Sono, invece, diminuiti i bovini (2,2%) e i suini (7,3%).

L'aumento degli equini si è verificato in tutte le zone agrarie, meno che nella zona XXIX, con un massimo del 57,5% nella zona XXVI e un minimo del 9,4% nella zona XXII. L'aumento degli ovini è limitato alle zone XXIII (14,2%), XXVI (87,6%), XXVII (108,2%) e XXVIII (19,1%); nelle altre si è avuta una diminuzione, col massimo del 56,9% nella zona XXIV e col minimo del 22,7% nella zona XXII. Per i caprini si è verificata una diminuzione solo nelle zone XXII (17,6%) e XXIV (25,3%) ed un aumento in tutte le altre, con un massimo del 68,6% nella zona XXVI e un minimo dello 0,9% nella zona XXVIII.

I bovini sono aumentati nelle zone XXVI (52,5%), XXVII (133,1%) e XXVIII (13,5%), e sono diminuiti nelle altre, per un massimo del 50,1% nella zona XXIX e per un minimo dell'11,3% nella zona XXV; i suini, a loro volta, sono diminuiti nelle zone XXII (38,6%), XXV (13,2%) e XXIX (50,6%) e aumentati nelle altre, per un massimo del 17,8% nella zona XXVII e un minimo dell'1,4% nella zona XXIV.

Variazioni di senso diverso presentano anche le singole categorie di bovini. I vitelli e le vitelle sotto l'anno risultano aumentati, nel complesso, dello 0,7%, i torelli e i tori, del 7,0%; risultano diminuiti, invece, le manzette, le manze, le giovenche e le vacche dell'1,8%, i manzi e i buoi del 26,1%.

CONFRONTI TRA I CENSIMENTI DEL BESTIAME DEL 1908 E DEL 1930.

PROSPETTO N. 5

SPECIE	DIFFERENZE		REPARTIZ. PERCENT. DEL BESTIAME PER SPECIE E CATEGORIE ECONOM.	
	assolute	percentuali	1908	1930
1	2	3	4	5
Bovini . . . . .	969	2,2	15,4	14,3
Equini . . . . .	8.459	27,1	11,0	13,2
Suini . . . . .	1.812	7,3	8,7	7,7
Ovini . . . . .	6.984	7,6	32,1	32,7
Caprini . . . . .	2.830	3,0	32,8	32,1
<b>Bovini :</b>			<b>100,0</b>	<b>100,0</b>
Vitelli e vitelle sotto l'anno . . . . .	105	0,7	33,6	34,6
Manzette, manze, giovenche e vacche . . . . .	409	1,8	50,6	50,8
Manzi e buoi . . . . .	885	26,1	7,7	5,8
Torelli e tori . . . . .	248	7,0	8,1	8,8
			<b>100,0</b>	<b>100,0</b>

IV. — SUPERFICI.

**11. Repartizione per qualità di coltura e coltivazioni.** — La provincia di Messina ha la superficie territoriale di 325.010 ettari (2): di questi, 300.208 (92,4%) rappresentano la superficie agraria e forestale, costituita da seminativi per il 30,4%, da colture legnose specializzate per il 26,3%, da pascoli permanenti per il 25,8%, da castagneti da frutto e altri boschi per il 13,4% e da incolti produttivi per il 4,1% (3).

**A) SEMINATIVI.** — Il 90,5% della superficie (netta da tare) è occupato da coltivazioni avvicendate, rappresentate, nella totale superficie per il 46,3% da cereali, per il 31,2% da riposo, per il 6,5% da foraggiere, per il 6,4% da coltivazioni non industriali e per lo 0,1% da coltivazioni industriali: lo 0,8% è a coltivazioni permanenti e l'8,7% è occupato dalle tare.

Il carattere della coltura seminativa delle singole zone agrarie risulta dalle cifre percentuali che seguono:

PROSPETTO N. 6

ZONE, REGIONE AGRARIA E PROVINCIA	COLTIVAZIONI (NETTE DA TARE)							TARE	TOTALE
	avvicendate								
	cereali	non industriali	altre	foraggiere	riposi	in complesso	permanenti		
1	2	3	4	5	6	7	8	9	10
Zona XXII . . . . .	39,7	..	4,1	5,4	33,1	82,3	1,8	15,9	100,0
» XXIII . . . . .	44,9	0,3	3,7	19,9	22,1	90,9	1,8	7,3	100,0
» XXIV . . . . .	39,8	..	4,3	5,2	32,7	82,0	0,2	17,8	100,0
» XXV . . . . .	47,2	0,2	6,4	6,4	32,1	92,3	0,8	6,9	100,0
» XXVI . . . . .	47,8	..	9,4	4,9	30,9	93,0	0,3	6,7	100,0
» XXVII . . . . .	50,7	..	7,4	0,9	38,2	97,2	..	2,8	100,0
» XXVIII . . . . .	51,3	..	9,0	..	34,6	94,9	0,2	4,9	100,0
» XXIX . . . . .	62,0	..	7,3	14,2	10,3	93,8	2,4	3,8	100,0
Regione unica di Montagna e Provincia . . . . .	46,3	0,1	6,4	6,5	31,2	90,5	0,8	8,7	100,0

La distribuzione per zone agrarie della superficie interessata dagli indicati gruppi di coltivazioni risulta dalle seguenti cifre percentuali:

PROSPETTO N. 7

ZONE AGRARIE	COLTIVAZIONI (NETTE DA TARE)							TARE	TOTALE SEMINATIVI SEM-PLICI E CON PIANTE LEGN.	COLTIV. INTER-CALARI (superficie ripetute)
	avvicendate									
	cereali	industriali	altre	foraggiere	riposi	in complesso	permanenti			
1	2	3	4	5	6	7	8	9	10	11
Zona XXII . . . . .	11,6	8,6	8,6	11,2	14,4	12,3	31,1	24,8	13,5	19,4
» XXIII . . . . .	17,4	69,0	10,5	55,0	12,7	18,1	42,2	15,1	18,0	8,4
» XXIV . . . . .	11,8	1,7	9,2	10,9	14,4	12,4	2,8	28,1	13,7	60,9
» XXV . . . . .	7,4	20,7	7,3	7,2	7,5	7,4	7,6	5,7	7,3	4,0
» XXVI . . . . .	13,6	..	19,4	9,9	13,1	13,5	4,3	10,2	13,2	6,9
» XXVII . . . . .	12,8	..	13,6	1,7	14,3	12,6	..	3,7	11,7	..
» XXVIII . . . . .	23,0	..	29,3	0,1	23,0	21,8	6,5	11,6	20,8	0,3
» XXIX . . . . .	2,4	..	2,1	4,0	0,6	1,9	5,5	0,8	1,8	0,1
Regione unica di Montagna e Provincia . . . . .	100,0	100,0	100,0	100,0	100,0	100,0	100,0	100,0	100,0	100,0

Passando all'esame delle principali coltivazioni comprese in ogni singolo gruppo, si possono fare le seguenti osservazioni.

**Cereali.** — Il frumento è la coltivazione più diffusa, interessando l'88,5% della superficie a cereali; seguono il granoturco, l'orzo e l'avena con, rispettivamente, il 5,3%, il 5,1% e l'1,1%.

**Foraggiere.** — La superficie a foraggiere è costituita per il 94,0% da prati avvicendati e per il 6,0% da erbai annuali. I prati si possono considerare formati per la totalità da sulla, essendovi una percentuale trascurabile costituita da vecchia e da erba medica; gli erbai annuali, in prevalenza, sono formati da favetta ed avena.

**Coltivazioni industriali.** — Sono costituite da tabacco per il 69,0% e da lino per il 31,0% (di cui il 72,2% da taglio ed il 27,8% da seme).

**Altre coltivazioni.** — Sono costituite in prevalenza da fava da seme (55,1%) e poi da patata (15,8%), da cece (6,7%), da lupino (5,1%).

**Coltivazioni intercalari.** — Sono costituite in prevalenza da granoturco cinquantino, da erbai misti, da pomodoro, da altri ortaggi e da fagiolo.

**B) PRATI, PRATI-PASCOLI E PASCOLI PERMANENTI.** — Si hanno solo i pascoli permanenti, che per zone agrarie figurano distribuiti nelle proporzioni sottoindicate:

REGIONE UNICA DI MONTAGNA

Zona XXII . . . . .	19,2	Zona XXVII . . . . .	10,3
» XXIII . . . . .	30,2	» XXVIII . . . . .	18,6
» XXIV . . . . .	6,9	» XXIX . . . . .	0,4
» XXV . . . . .	5,6		
» XXVI . . . . .	8,8	Provincia . . . . .	100,0

**C) COLTURE LEGNOSE SPECIALIZZATE.** — Sono costituite per il 30,2% da oliveti, per il 29,8% da vigneti, per il 23,4% da frutteti, (in questi compresi i nocciolati), per il 12,7% da agrumeti, per lo 0,7% da vivai e canneti, per lo 0,5% da gelsati e per lo 0,1% da altre coltivazioni. Dalle tare è coperto il 2,6% della superficie.

La composizione della coltura legnosa specializzata nelle singole zone agrarie è rappresentata dalle cifre percentuali che seguono:

PROSPETTO N. 8

ZONE, REGIONE AGRARIA E PROVINCIA	COLTURE LEGNOSE SPECIALIZZATE							TARE	TOTALE
	vigneti	oliveti	agrumeti	gelsati	frutteti	vivai e canneti	altre		
	2	3	4	5	6	7	8		
1	2	3	4	5	6	7	8	9	10
Zona XXII . . . . .	36,8	22,7	21,6	1,8	14,7	0,3	0,4	1,7	100,0
» XXIII . . . . .	43,8	24,8	13,1	..	15,1	1,4	..	1,8	100,0
» XXIV . . . . .	44,0	11,8	13,3	0,3	29,1	0,6	..	0,9	100,0
» XXV . . . . .	12,7	55,6	16,8	0,1	11,5	0,4	..	2,9	100,0
» XXVI . . . . .	3,3	24,9	1,9	..	66,0	0,2	..	3,7	100,0
» XXVII . . . . .	68,5	1,9	..	..	28,3	..	..	1,3	100,0
» XXVIII . . . . .	27,7	52,0	6,8	..	7,0	2,0	..	4,5	100,0
» XXIX . . . . .	78,6	16,2	0,3	..	0,2	0,1	..	4,6	100,0
Regione unica di Montagna e Provincia . . . . .	29,8	30,2	12,7	0,5	23,4	0,7	0,1	2,6	100,0

(1) Per notizie particolareggiate sulla consistenza del bestiame e sulla sua composizione qualitativa, vedasi: ISTITUTO CENTRALE DI STATISTICA: Censimento generale dell'agricoltura, 19 marzo 1930-VIII. Vol. I: Censimento del bestiame - Parte I: Relazione generale - Parte II: Tavole (Roma, Tipografia I. Failli, 1933-'34-XII).

(2) All'epoca del Catasto agrario 1910, la superficie del territorio della Provincia era data in ettari 324.985. Al 21 aprile 1931-IX essa risultò di ettari 325.010. L'errore per difetto, di ettari 115, fu messo in evidenza da più rigorose planimetrazioni effettuate dall'Istituto e dagli accertamenti del nuovo Catasto geometrico.

(3) Vedasi anche la tavola I.

Di seguito è indicato, sempre in cifre percentuali, come la superficie di ogni coltivazione sia ripartita per zone agrarie.

PROSPETTO N. 9

ZONE AGRARIE	COLTURE LEGNOSE SPECIALIZZATE							TARE	TOTALE
	vigneti	oliveti	agrumeti	gelseti	frutteti	vivali, canneti ecc.	altre		
1	2	3	4	5	6	7	8	9	10
Zona XXII . . . . .	29,3	17,9	49,4	96,6	14,9	8,7	98,8	15,4	23,8
» XXIII . . . . .	43,1	24,1	30,3	—	13,8	55,3	—	21,0	29,3
» XXIV . . . . .	4,3	1,1	3,1	1,7	3,7	2,5	—	1,0	2,9
» XXV . . . . .	6,2	26,8	19,3	1,7	7,2	7,8	1,2	16,8	14,6
» XXVI . . . . .	2,1	15,5	2,8	—	52,9	4,1	—	27,0	18,8
» XXVII . . . . .	0,5	—	—	—	0,2	—	—	0,1	0,2
» XXVIII . . . . .	7,0	13,1	4,0	—	2,3	21,3	—	13,5	7,6
» XXIX . . . . .	7,5	1,5	0,1	—	—	0,3	—	5,2	2,8
Regione unica di Montagna e Provincia . . .	100,0	100,0	100,0	100,0	100,0	100,0	100,0	100,0	100,0

D) BOSCHI (COMPRESI I CASTAGNETI DA FRUTTO). — La superficie complessiva è costituita per l'1,8% da castagneti da frutto e per il 98,2% da altri boschi.

Le proporzioni secondo le quali i castagneti da frutto e gli altri boschi sono rappresentati nel complesso della qualità di coltura, e la distribuzione della superficie ad essi investita, per singole zone agrarie, sono indicate dalle cifre percentuali seguenti:

PROSPETTO N. 10

ZONE, REGIONE AGRARIA E PROVINCIA	BOSCHI			BOSCHI		
	castagneti da frutto	altri boschi	Totale	castagneti da frutto	altri boschi	Totale
1	2	3	4	5	6	7
Zona XXII . . . . .	9,5	90,5	100,0	53,7	10,1	11,0
» XXIII . . . . .	—	100,0	100,0	0,3	11,0	10,8
» XXIV . . . . .	—	100,0	100,0	—	3,8	3,7
» XXV . . . . .	4,9	95,1	100,0	15,3	5,4	5,6
» XXVI . . . . .	2,0	98,0	100,0	14,4	12,9	13,0
» XXVII . . . . .	—	100,0	100,0	—	21,7	21,3
» XXVIII . . . . .	0,6	99,4	100,0	11,3	31,5	31,1
» XXIX . . . . .	—	100,0	100,0	—	3,6	3,5
Regione unica di Montagna e Provincia . . .	1,8	93,2	100,0	100,0	100,0	100,0

E) INCOLTI PRODUTTIVI. — Per zone agrarie figurano distribuiti secondo le proporzioni sotto indicate:

REGIONE UNICA DI MONTAGNA

Zona XXII . . . . .	2,6	Zona XXVII . . . . .	6,9
» XXIII . . . . .	10,2	» XXVIII . . . . .	22,5
» XXIV . . . . .	5,7	» XXIX . . . . .	17,6
» XXV . . . . .	19,9		
» XXVI . . . . .	14,6	Provincia . . . . .	100,0

12. Confronti con il Catasto agrario precedente. — Non si sono istituiti confronti con i risultati della catastazione del 1910, mancando le condizioni pregiudiziali per una attendibile comparabilità delle due serie di dati. Difatti nelle due catastazioni vennero seguiti criteri in qualche parte diversi nella qualificazione della superficie produttiva.

V. — PRODUZIONI UNITARIE.

13. I dati del Catasto agrario 1929. — Dal quadro V della tavola II (Provincia) si rileva che nell'anno 1929 le produzioni unitarie sono state generalmente superiori a quelle medie del sessennio 1923-28, e ciò in dipendenza dell'andamento climatico piuttosto favorevole dell'annata in discorso (4).

Il quadro VI della tavola suddetta mostra come il frumento ed i cereali minori (5) diano una produzione media unitaria più alta nei seminativi semplici che nei seminativi con piante legnose, contrariamente a quanto si verifica per il granoturco.

PROSPETTO N. 11

COLTIVAZIONI	SEMINATIVI		DIFFERENZE	
	semplici q.	con piante legnose q.	q.	%
1	2	3	4	5
Frumento . . . . .	6,9	5,4	- 1,5	- 21,7
Granoturco . . . . .	9,3	10,0	+ 0,7	+ 7,5
Cereali minori . . . . .	7,6	5,7	- 1,9	- 25,0

14. Confronti con il Catasto agrario precedente. — La scarsa comparabilità dei risultati del Catasto 1929, già denunciata al paragrafo 12 per quanto riguarda i dati di superficie, sussiste per le produzioni, in

quanto anche il vecchio Catasto accertava un prodotto normale (3) mentre l'odierna rilevazione presenta come normale la produzione media effettivamente ottenuta nel sessennio 1923-28.

15. Numero delle piante legnose. — Si è già accennato nel paragrafo 2 che un'interessante e specifica caratteristica della nuova catastazione agraria è la rilevazione del numero medio di piante per ettaro e delle relative forme di allevamento.

Detti elementi possono efficacemente concorrere a spiegare i dati di produzione unitaria. Nel prospetto che segue è riportato, distintamente per essenze, il numero complessivo di piante che costituirebbe la consistenza della piantagione arborea della Provincia (4).

MIGLIAIA DI PIANTE

PROSPETTO N. 12

SPECIE	REGIONE UNICA DI MONTAGNA E PROVINCIA
	1
Viti in coltura specializzata pura . . . . .	120.208
Viti in coltura specializzata mista prevalente . . . . .	56.698
Viti in coltura specializzata mista secondaria . . . . .	54
Viti in coltura promiscua con piante erbacee . . . . .	87
Oliveti in coltura specializzata pura . . . . .	1.610
Oliveti in coltura specializzata mista prevalente . . . . .	1.362
Oliveti in coltura specializzata mista secondaria . . . . .	344
Oliveti in coltura promiscua con piante erbacee . . . . .	969
Agrumi in coltura specializzata pura . . . . .	2.228
Agrumi in coltura specializzata mista prevalente . . . . .	1.778
Agrumi in coltura specializzata mista secondaria . . . . .	69
Agrumi in coltura promiscua con piante erbacee . . . . .	18
Gelsi in coltura specializzata pura . . . . .	55
Gelsi in coltura specializzata mista prevalente . . . . .	19
Gelsi in coltura specializzata mista secondaria . . . . .	29
Gelsi in coltura promiscua con piante erbacee . . . . .	72
Fruttiferi in coltura specializzata pura . . . . .	256
Fruttiferi in coltura specializzata mista prevalente . . . . .	120
Fruttiferi in coltura specializzata mista secondaria . . . . .	641
Fruttiferi in coltura promiscua con piante erbacee . . . . .	569
Salici in coltura specializzata mista secondaria . . . . .	3
Piante nelle tare e sparse . . . . .	4
<b>Totale . . . . .</b>	<b>187.193</b>

Evidente è l'importanza della coltivazione della vite, dell'olivo e degli agrumi nel quadro complessivo delle coltivazioni legnose. Le forme d'allevamento, delle piante legnose, più largamente usate, sono: l'«alberello» per la vite nella coltura specializzata pura, mista prevalente e mista secondaria e il «cordone» per la vite nella coltura promiscua; il «pieno vento» per l'olivo, per il gelso e per i fruttiferi in ogni forma di coltura, e per gli agrumi nella coltura specializzata mista prevalente e promiscua; il «vaso» per gli agrumi nella coltura specializzata pura e mista secondaria.

Circa lo stato di età (stazioni di produttività) delle piantagioni di vite possono considerarsi soddisfacentemente indicative le sottoindicate cifre percentuali:

SUPERFICIE A VITE IN CULTURA:

	specializzata	promiscua
di recente impianto . . . . .	2	—
in piena produzione . . . . .	80	90
in deperimento . . . . .	18	10

Le viti sono generalmente su piede americano. I porta innesti più usati sono: *Rupestris du Lot*, *Riparia Gloire*, *Berlandieri* x *Riparia* 420 A. I vitigni nostrani più diffusi sono: il *Nerello Mascalese*, il *Nocera*, il *Nerello cappuccio*, il *Nero d'Avola*, il *Grenache*, il *Mostale di Lipari*, il *Citana nera*, il *Perricone*, il *Montonico*, il *Cataratto*, l'*Insolia*, per la produzione di uve nere; la *Malvasia* e *Guistalita* per la produzione di uve bianche tutte da vino; lo *Zibibbo*, il *Luglienga*, lo *Chasselas dorato*, il *Corniola di Milazzo*, l'*Olivetta nera* per la produzione di uva da tavola; la *Passolina nera di Lipari* per la produzione di uva passa.

Conclusioni. — Le rilevazioni del nuovo Catasto agrario, presentano, nelle sue varietà di aspetti, l'agricoltura della Provincia che ha raggiunto caratteri di notevole tecnicità specie nei campi dell'agrumicoltura, della ortofrutticoltura e della granicoltura.

Efficace concorso al progresso agrario hanno portato: il continuo sviluppo delle opere di trasformazione fondiaria e degli impianti per l'irrigazione (6); la migliore tecnica nella coltivazione del frumento, accompagnata dal maggiore impiego di razze elette (6);

(3) Nella fascia litoranea l'irrigazione, praticata prevalentemente con acque di falda freatica, estesa specialmente, nella pianura di Capo d'Orlando e sul territorio di S. Agata di Militello, è quasi esclusivamente riservata alla coltura agrumaria.

Nella fascia litoranea orientale la natura dei terreni e l'abbondanza d'acqua hanno consentito la forzatura del limone per la produzione dei *verdelli*. Particolarmente ricche di acque sono le falde freatiche, specialmente in territorio di Agrò, Savoca, Fagliara, Flumedihi, Larderia, Giampileri, fra i due promontori di Ali e di Sant'Alèssio. L'agrumicoltura, quasi sempre associata all'orticoltura, ha raggiunto in questa zona un notevole grado di industrializzazione e di sviluppo.

(4) La tecnica della coltura granaria è in continuo perfezionamento, sia per la graduale estensione della semina a righe, sia anche per il maggior impiego di semi selezionati e di razze elette. Secondo rilevazioni compiute dall'Istituto Centrale di Statistica, nel 1933 sarebbe stato seminato con razze elette autunnali l'8,2% della totale superficie a frumento, e nel 1934, il 12,9%; nei due anni in esame le razze precoci, a semina autunnale, avrebbero rappresentato rispettivamente, il 12% e il 15% del totale, le razze di media epoca, l'88% e l'85%. Negli stessi anni le diverse razze di frumento a semina autunnale, risultavano percentualmente così rappresentate nel complesso della coltivazione:

	1933	1934
Gruppo delle Risciole e delle Maioriche . . . . .	16,8	14,1
Mentana . . . . .	2,9	5,2
Gruppo delle Saragolle, delle Russie e Duri Siciliani . . . . .	2,7	3,6
Altri . . . . .	77,6	77,1
<b>Totale . . . . .</b>	<b>100,0</b>	<b>100,0</b>

(4) L'inverno 1928-29 fu eccezionalmente lungo e rigido, con temperature minime di -0,1, sul litorale e -8,3 nella zona montana interna. Il totale delle precipitazioni fu, in complesso, inferiore a quello medio degli anni precedenti, ma, di contro, si ebbe migliore distribuzione di piogge, particolarmente utili nei mesi di aprile, maggio e giugno che favorirono in modo eccezionale le coltivazioni.

(5) La produzione complessiva media annua della paglia dei cereali, tipo frumento, durante il sessennio 1923-28 sarebbe stata, nella Provincia, di 397.000 quintali.

(6) Per prodotto normale s'intende quel prodotto che, secondo il giudizio di persona esperta, un terreno, di una data qualità e di un dato grado di fertilità, darebbe col sistema di coltura in uso, se circostanze accidentali, favorevoli o sfavorevoli, non lo elevassero o abbassassero eccezionalmente. Si è creduto di assumere questo dato, generalmente noto ai pratici, nonostante il suo carattere empirico, in quanto è sembrato che esso potesse servire utilmente come punto di riferimento, per stabilire la variazione annuale dei prodotti. Il prodotto normale così stabilito ha carattere provvisorio. Dopo un certo numero di anni della rilevazione annuale ad esso si sostituirà il prodotto medio. (Cfr. MINISTERO DI AGRICOLTURA INDUSTRIA E COMMERCIO - Ufficio di Statistica agraria: *Catasto agrario del Regno d'Italia* - Vol. II, Lombardia - Introduzione, pag. 9 - Roma, Tipografia Bertero e C. 1914).

(7) Nei seminativi (semplici e con piante legnose), nelle colture legnose specializzate e nelle altre qualità di colture semplici si sarebbero annualmente raccolti, nel sessennio 1923-28, secondo computi largamente approssimativi, 1.199.000 quintali di legna da ardere (dei quali 600.000 di legna dolce e 599.000 di legna forte) e 5830 metri cubi di legname da lavoro (quasi tutto duro). Questi dati riflettono produzioni in condizioni di media stagionatura. Legna da ardere e legname da lavoro provengono per la totalità da latifoglie.

L'intensificato consumo dei concimi chimici (1) (per quanto l'impegno si sia contratto negli ultimissimi anni); l'incremento e il miglioramento del patrimonio zootecnico (2); l'estendersi delle colture ortensi (3); la migliore utilizzazione industriale di alcuni prodotti agricoli (4).

Ulteriori constatazioni potranno essere fatte dagli studiosi sull'esame delle rilevazioni del Catasto agrario della Provincia. I numerosi dati analitici, contenuti nelle diverse tavole del presente fascicolo, forniscono in effetto una ricca messe di notizie e di documentazioni che si prestano a molteplici ed interessanti elaborazioni (\*).

(1) All'inizio della « Battaglia del grano » il consumo dei concimi chimici era calcolato in q. 25.000 per i fosfatici e 14.000 per gli azotati. Dalle rilevazioni compiute dall'Istituto Centrale di Statistica, risultano le seguenti quantità di concimi chimici distribuiti per il consumo nel periodo 1929-34:

Table showing fertilizer consumption (CONCIMI) from 1929 to 1934, categorized by type (FOSFATICI, AZOTATI, POTASSICI, FOSFATO BIAMMONICO).

(2) All'incremento e al miglioramento del patrimonio bovino è stato dato notevole impulso in questi ultimi anni con l'istituzione di Stazioni di monta e la costituzione di nuclei di animali miglioratori, sottoposti a un rigoroso controllo funzionale.

Un apporto indiretto all'intensificazione dell'industria zootecnica è stato dato dal Segretariato Nazionale per la Montagna, che ha particolarmente curato, con l'assistentamento idrogeologico dei bacini dissestati, il miglioramento dei pascoli montani.

(3) Fra le coltivazioni ortensi, quelle del pomodoro, del fagiolo e del pisello, hanno assunto grande importanza e si sono estese su tutto il litorale, specialmente nella piana alluvionale di Milazzo. Molto ricercata, tanto all'interno quanto all'estero, la varietà di pomodoro a frutto tondo, liscio, la cui esportazione, da 30 mila quintali nel 1932, è salita a 85 mila circa nel 1934.

(4) Per quanto colpita dal ribasso dei prezzi, l'industria dei derivati agrumari conserva, per l'economia della Provincia, una importanza considerevole, come si può rilevare dai dati concernenti le singole produzioni:

(\*) All'ultimo momento, quando le tavole erano già state liberate alla stampa, il Commissario per il Catasto agrario ha segnalato lacune nelle quali era incorsa, per alcuni Comuni, la rilevazione della superficie e della produzione dei gelsi. Si riportano, qui sotto, i dati rettificati, secondo i nuovi più precisi accertamenti, dati che vanno a sostituire quelli figuranti nelle corrispondenti tavole. Le rettifiche investono in qualche caso, anche i dati relativi agli agrumi (limoni) e agli olivi: pure per questi si riportano le cifre corrette.

Table showing citrus and essential oil production (Oli essenziali ed essenze, Citrato di calcio, Sugo di agrumi, Scorze di agrumi, Acido citrico) for the years 1928, 1929, 1930, and 1931.

Altra attività che mantiene una certa importanza è l'allevamento del baco da seta; per la crisi dei prezzi però, l'allevamento, da 3.600 once di seme, con 144.000 kg. di produzione di bozzoli, nel 1928, si è ridotta a 785 once, con 42.516 kg. di bozzoli nel 1934.

Secondo le rilevazioni dell'Istituto Centrale di Statistica, nel 1932 sarebbero state allevate 1252 once, nel 1933, 751 e nel 1934, 785, con una produzione di bozzoli, rispettivamente, di kg. 75.248, 51.605 e 42.516. Nettamente prevalente è il piccolo allevamento, come risulta dai seguenti dati:

Table showing silkworm rearing (FAMIGLIE CHE HANNO ALLEVATO SOME BACI) by year and family size (sino a 1/2 oncia, da 1/2 a 1 oncia, etc.).

La coltivazione delle vite ha particolare importanza nelle plaghe pianeggianti e collinari, ma è portata sino alle prime pendici montane; prevale la produzione di uve da vino, pur non essendo trascurabile la produzione di uve da tavola.

Discreta importanza ha anche la coltura del mandorlo in tutte le plaghe collinari del versante tirrenico da Tusa a Calvaruso e in quelle del versante jonico, specie nei dintorni di Taormina.

In seno alla coltivazione di agrumi, la coltivazione del limone ha la maggiore importanza: tipiche le produzioni del primo fiore e dei verdelli, i quali maturano in epoche in cui maggiore è la richiesta e limitata la produzione normale.

Purtroppo la consistenza delle piantagioni di agrumi è stata in questo ultimo decennio gravemente minorata, in qualche zona completamente distrutta, dal mal secco. Giardini di limoni di insuperata bellezza, rappresentati valori fondari elevatissimi, sono andati a rovina nel giro di pochi anni.

Il durissimo colpo non ha però mancato la fede e lo spirito di iniziativa degli agricoltori che, incuranti degli enormi sacrifici di opere e di denaro, si fanno a ricostituire le piantagioni distrutte.

QUADRO IV.

Table showing agricultural surface and production by municipality (COMUNI) for olive and citrus groves.

QUADRO V. — (Coltivazioni legnose)

Table showing agricultural surface and production by municipality (COMUNI) for wood cultivation (olive and citrus).

QUADRO IV.

Table showing agricultural surface and production by agricultural zone and province (ZONE REGIONE AGRARIA E PROVINCIA).

QUADRO V. — (Coltivazioni legnose)

Table showing agricultural surface and production by agricultural zone and province (ZONE REGIONE AGRARIA E PROVINCIA) for wood cultivation.

# AVVERTENZE ALLE TAVOLE (1)

(Sono contrassegnate con asterisco (\*) quei titoli e quelle voci di paragrafo delle presenti "Avvertenze", che figurano, pure contrassegnate con asterisco, nelle tavole).

**NOTA.** — Nelle tavole II e III del presente fascicolo, e di quelli che seguiranno (2), sono state introdotte alcune modificazioni allo scopo di pubblicare in forma più particolareggiata i dati riguardanti la popolazione agricola, le aziende agricole, le coltivazioni intercalari e le piante legnose.

Per quanto riguarda queste ultime si danno, ora (quadro IV), tutte le forme e relative combinazioni secondo le quali le piante legnose possono essere allevate, distinguendo la coltura legnosa specializzata, in pura e in mista, con l'indicazione, per quest'ultima, delle specie prevalenti e di quelle secondarie, ed offrendo altresì, dati analitici relativamente alla coltura promiscua di piante erbacee e legnose ed alle piante nelle tate e sparse nelle diverse qualità di coltura.

La presentazione dei dati è fatta in modo che, tanto nel quadro IV come nel V, risultano chiaramente distinte, della superficie con coltivazioni legnose, la superficie intergrante e la superficie ripetuta.

Nelle tavole sono state omesse tutte le cifre percentuali. Sono però stati aggiunti, dei prospetti riepilogativi con cifre percentuali, nei « Cenni illustrativi » che precedono le tavole stesse.

**1. Circostrizioni.** — Nelle tavole che seguono vengono considerate tanto la circostrizione amministrativa (Comune e Provincia) quanto quella agraria (Zona agraria e Regione agraria).

La circostrizione amministrativa è riferita al 21 aprile 1931-IX, data del VII Censimento generale della Popolazione.

Le « Zone agrarie » sono costituite da un raggruppamento di Comuni di una stessa Provincia aventi analoghe condizioni naturali ed agrarie. (Eccezionalmente vi sono Zone agrarie formate da un solo Comune) (3).

Le « Regioni agrarie » sono tre: Regione di montagna, Regione di collina e Regione di pianura, e risultano da un raggruppamento di Zone agrarie aventi caratteri affini ed attribuibili all'una o all'altra Regione in base a criteri sintetici di prevalenza. Pertanto il territorio di una Provincia può essere rappresentato da una sola Regione.

**2. Superficie territoriale.** — È l'area totale del territorio considerato (Comune, Zona agraria, Regione agraria, Provincia). Le superfici territoriali adottate sono quelle corrispondenti alla circostrizione amministrativa al 21 aprile 1931-IX (v. par. 1).

**3. Superficie produttiva (agraria e forestale).** — È la parte della superficie territoriale che dà una produzione agraria o forestale, sia pure minima, ed anche se spontanea e non utilizzata.

**4. Superficie improduttiva.** — È la parte della superficie territoriale che non dà produzione agraria o forestale. Comprende, perciò, le superfici occupate dalle acque, dai fabbricati (urbani o rustici e relative aree improduttive annesse), dalle strade, ferrovie e tramvie (escluse le loro scarpate produttive) e dai terreni sterili per natura (quali le nude rocce, i ghiacciai, i nevai permanenti, i ghiaietti, gli arenili e le spiagge marine) o comunque improduttivi dal punto di vista agrario e forestale (quali le saline, gli stagni da pesca, le torbiere, le cave e le miniere) in quanto non danno alcun prodotto vegetale. La superficie improduttiva corrisponde, quindi, alla differenza tra la superficie territoriale e la superficie agraria e forestale.

**5. Qualità di coltura.** — La superficie produttiva (agraria e forestale) comprende le sottoindicate qualità di coltura:

1. Seminativi semplici
2. Seminativi con piante legnose
3. Prati permanenti semplici
4. Prati permanenti con piante legnose
5. Prati-pascoli permanenti semplici
6. Prati-pascoli permanenti con piante legnose
7. Pascoli permanenti semplici
8. Pascoli permanenti con piante legnose
9. Colture legnose specializzate
10. Boschi
11. Incolti produttivi semplici
12. Incolti produttivi con piante legnose
13. Incolti produttivi a prevalente produzione legnosa.

**6. Qualità di coltura semplici e qualità di coltura con piante legnose.** — Si hanno qualità di coltura semplici quando il terreno è del tutto privo di piante legnose (arboree o arbustive, agrarie o forestali), oppure quando queste vi si trovano in misura tale da coprire il terreno per meno del 5% della sua estensione. Se la percentuale raggiunge il 5, ma non eccede il 50, le qualità di coltura si considerano con piante legnose (fatta eccezione per la vite, dato il suo speciale portamento); oltre il 50% di copertura si hanno le seguenti qualità di coltura: colture legnose specializzate, boschi e incolti produttivi a prevalente produzione legnosa, a seconda dei casi indicati rispettivamente ai paragrafi 9, 10 e 11.

Va notato che il grado di copertura del terreno è determinato dalla superficie della proiezione della chioma sul terreno stesso (area d'insidenza) allorché le piante legnose hanno raggiunto la maturità (per le piante forestali quella del taglio consuetudinario). Qualora le piante non raggiungano contemporaneamente la maturità, il grado di copertura è riferito al momento in cui l'area coperta risulta massima.

**7. Seminativi.** — Sono considerati tali tutti i terreni lavorati e sottoposti ad avvicendamento di colture erbacee; sono, pertanto, seminativi i terreni adibiti alla coltivazione dei cereali, delle piante industriali, delle foraggere (prati artificiali, erbai), degli ortaggi, ecc.

Sono considerati seminativi anche quei terreni nei quali la successione di dette colture è interrotta da un periodo, di uno o più anni, durante il quale essi terreni sono tenuti a riposo od a pascolo. Se, però, tale periodo è superiore a 10 anni, si considera seminativo soltanto quella quota della superficie che corrisponde alle predette colture erbacee comprese nell'avvicendamento. (Così, ad esempio, in un avvicendamento in cui a due anni consecutivi di grano seguissero dodici anni di pascolo, verrebbe considerato quale seminativo il settimo della superficie).

Per il criterio distintivo fra seminativi « semplici » e seminativi « con piante legnose » vedasi il paragrafo 6.

**8. Prati permanenti, prati-pascoli permanenti, pascoli permanenti.** — Sono i terreni che permanentemente, od almeno per un periodo superiore ai dieci anni (v. par. 7), non vengono lavorati, e sono utilizzati esclusivamente, o quasi, per la produzione di foraggio.

Caratterizza il prato permanente il fatto che il foraggio viene raccolto esclusivamente mediante falciatura. Ove, invece, il foraggio venga utilizzato esclusivamente col mezzo del bestiame pascolante si ha il pascolo permanente. Quando, poi, la raccolta del foraggio si attui a mezzo di uno sfalcio primaverile, seguito dal pascolo del bestiame per il resto dell'anno, si ha il prato-pascolo permanente.

Anche le dette qualità di coltura si distinguono in « semplici » e « con piante legnose » secondo il criterio già indicato (v. par. 6).

**9. Colture legnose specializzate.** — Sono rappresentate dai terreni coltivati a piante legnose agrarie (arboree od arbustive) esclusivamente (in quanto il terreno non sia contemporaneamente coltivato a piante erbacee) o prevalentemente (in quanto l'area d'insidenza delle piante legnose sia superiore al 50% della superficie): oliveti, agrumeti, mandorleti, frutteti, gelseti, carrubeti e simili. Come si è detto (v. par. 6), per la vite si prescinde dalla considerazione della prevalenza dell'area d'insidenza: la coltivazione è considerata specializzata (vigneto) quando sia riconosciuta tale nel tipo di agricoltura locale.

**10. Boschi.** — Sono considerati boschi i terreni rivestiti di piante legnose forestali (arboree od arbustive) la cui area d'insidenza eccede il 50% (v. par. 6) e la cui produzione legnosa per unità di superficie non sia assolutamente minima, cioè appena apprezzabile.

Per quanto la produzione di legno sia accompagnata da produzione non legnosa, questa d'importanza economica magari superiore a quella, vengono considerati come boschi, malgrado il loro carattere più o meno agrario sotto altri aspetti, anche i castagneti da frutto, i sommacheti ed i manneti.

Sono, altresì, qualificati boschi i nocciuleti e i noceti quando scopo prevalente della coltura sia la produzione del legno o, per il nocciuolo, anche della foglia.

Infine, sono considerati boschi anche i parchi, qualora la densità delle piante e la natura della produzione conferiscano loro i suindicati caratteri del bosco.

I boschi colpiti da incendi o da altri gravi danni occasionali sono considerati ancora tali qualora non sia stata data una nuova destinazione al terreno.

Fanno parte della superficie boscata « le radure » dei boschi (piccoli appezzamenti disseminati nel bosco aventi soprassuolo molto rado), mentre ne sono esclusi i « vuoti » (appezzamenti privi di soprassuolo boschivo).

**11. Incolti produttivi.** — Sono i terreni quasi sterili che, pur non offrendo una produzione agraria o forestale nel senso comunemente inteso, danno tuttavia qualche prodotto spontaneo (erbaceo o legnoso), utilizzato o non, quantitativamente assai limitato rispetto all'unità di superficie. Tali sono i gerbidi, le cosiddette « rupi boscate », alcuni relitti fluviali o marittimi e non pochi terreni già « pascoli » che un continuo degradamento ha semisterilito, o già « boschi » che un progressivo deterioramento ha ridotto in misere condizioni di suolo e di soprassuolo, non capaci che di produzioni legnose unitarie pressoché insignificanti e mancanti di uno dei due caratteri che definiscono il bosco (area d'insidenza e produzione unitaria).

Sono incolti produttivi anche i terreni più superficiali, a roccia pressoché affiorante o saltuariamente emergente, in quanto non consentono se non una produzione assolutamente minima.

Anche per gli incolti produttivi la distinzione in « semplici » e « con piante legnose » è basata sul criterio indicato al paragrafo 6. È, però, da notare che a costituire l'area d'insidenza partecipano, per gli incolti produttivi, anche le piante suffrutuose. Qualora l'area d'insidenza superi il 50% si ha l'incolto produttivo « a prevalente produzione legnosa ». (Vedi anche Catasto forestale, fascicoli pubblicati, par. 10 delle « Avvertenze alle tavole »).

## TAV. II-III

### QUADRO I.

**12. Giacitura.** — Si indica se il territorio giace prevalentemente in montagna, in collina, in pianura, o in posizioni intermedie. Tale indicazione deve essere considerata come approssimativa.

**13. Posizione geografica.** — La latitudine e la longitudine sono riferite al Centro principale (\*) del Comune, intendendo per tale quello ove ha sede la casa Comunale.

I dati di latitudine e longitudine sono espressi con l'approssimazione di 1'. La longitudine è misurata dal meridiano fondamentale di Roma (Monte Mario) ed è preceduta dal segno + se è orientale, dal segno - se occidentale.

**14. Altimetria.** — Per massima e minima, s'intendono le quote altimetriche massima e minima, sul livello del mare, fra quelle indicate nelle levate di campagna dell'Istituto Geografico Militare.

L'altimetria prevalente (\*) è generalmente valutata con apprezzamento a vista sulle levate di campagna dell'Istituto Geografico Militare. Talvolta si è calcolata planimetricamente sulle levate stesse, in base alle porzioni di territorio comprese fra le successive curve di livello.

La quota altimetrica del Centro principale (\*) è riferita alla soglia della Chiesa Madre o a quella della Casa Comunale.

**15. Popolazione.** — Si riportano i dati del Censimento al 21 aprile 1931-IX.

**Popolazione presente o di fatto.** — È costituita dalle persone che al momento del Censimento si trovavano presenti nel Comune, con dimora abituale, o soltanto temporanea.

**Popolazione censita nei centri.** — È quella che abita nei centri, e tali si intendono quei raggruppamenti di popolazione che vivono intorno ad un luogo di raccolta — chiesa, scuola, stazione ferroviaria o tramviaria o di servizi automobilistici, negozi — ove sogliono concorrere gli abitanti dei luoghi vicini, per ragioni di culto, istruzioni, affari, ecc.

**Popolazione censita nelle case sparse.** — È quella che abita nelle case isolate in campagna. In generale è considerata popolazione sparsa anche quella che abita in piccoli raggruppamenti di case (casolari, fattorie, ecc.) privi di un luogo di raccolta, a meno che considerazioni speciali non permettano di ravvisare in questi luoghi dei centri nascenti o in via di formazione.

**Popolazione residente.** — È costituita dalle persone che hanno nel Comune la loro dimora abituale. Vi sono comprese le persone che alla data della rilevazione erano presenti nel Comune (con dimora abituale), e le persone che ne erano temporaneamente

(1) Per i casi speciali, o per ulteriori precisazioni di dettaglio, si rinvia il lettore alle seguenti pubblicazioni: ISTITUTO CENTRALE DI STATISTICA: *Aggiornamento del Catasto agrario e formazione del Catasto forestale* (Roma, 1928-VI); *Catasto agrario - Istruzioni aggiuntive per il suo aggiornamento*: circolare n. 66 del 5 maggio 1930-VIII (Roma, 1930-VIII); *Catasto agrario - Istruzioni aggiuntive per la sua formazione ex novo*: circolare n. 66 del 5 maggio 1930-VIII (Roma, 1930-VIII); *Catasto agrario - Esempio di aggiornamento* (Roma, 1930-VIII); *Catasto agrario - Esempio di rilevazione ex novo* (Roma, 1930-VIII). — MINISTERO DI AGRICOLTURA INDUSTRIA E COMMERCIO: *Catasto agrario* - Vol. II: *Introduzione* (Roma, 1915).

(2) Fascicoli N. 1, 2, 3, 4, 6, 7, 8, 10, 11, 13, 15, 17, 18, 19, 22, 26, 27, 28, 31, 42, 45, 53, 59, 60, 61, 62, 64, 65, 66, 67, 69, 70, 73, 78, 79, 80, 81, 82, 83, 85, 88, 89, 91, 92, oltre il fascicolo speciale di Asti

(3) V. ISTITUTO CENTRALE DI STATISTICA - *Annali di Statistica* - Serie VI, Vol. V: *Le caratteristiche delle Zone agrarie del Regno* (Roma, 1929-VII); *Annali di Statistica* - Serie VI, Vol. XXII: *Revisione delle Zone agrarie secondo la circostrizione amministrativa dei Comuni in esse compresi al 21 aprile 1931-IX* (Roma, 1932-X).

**assenti.** La popolazione residente viene considerata come *popolazione legale* fino al censimento successivo.

**16. Popolazione agricola\*.** — Viene indicato il numero delle famiglie con a capo un agricoltore e il corrispondente numero di componenti. I dati suddetti sono distinti anche per singole posizioni del capo famiglia (conducente terreni propri; fittavolo; colono; giornaliero di campagna; altro addetto all'agricoltura). I dati sono desunti dal Censimento generale della popolazione al 21 aprile 1931-IX.

**17. Aziende agricole\*.** — Delle aziende agricole, sulla scorta dei risultati del Censimento al 19 marzo 1930-VIII, vien dato il numero e la ripartizione per classi di ampiezza (dieci classi) e combinatamente per sistema di conduzione: economia diretta, affitto, colonia, tipo misto.

Per comodità di calcolo i dati di superficie sono stati arrotondati all'ettaro. Pertanto potrà riscontrarsi qualche lieve differenza fra le superfici indicate nei riepiloghi per Zona, Regione e Provincia e la somma delle superfici parziali figuranti nelle tavole del Comune.

**18. Bestiame\*.** — Si riportano i dati definitivi del Censimento agricolo del 19 marzo 1930-VIII.

**QUADRO II.**

Per l'interpretazione di quanto è contenuto nel quadro II, vedansi le presenti avvertenze dal par. 2 al par. 11.

**QUADRO III.**

**19. Superficie integrante.** — Nella «coltura erbacea» si considera *integrante* la superficie di quelle coltivazioni che occupano in esclusività il terreno per tutto l'anno (es.: prato non di primo anno d'impianto) o per la maggior parte dell'anno (es.: frumento autunnale, cui segue, come seconda coltivazione nello stesso anno agrario, il riso di trapianto o il granoturco cinquantino o l'erbaio autunno-vernino o altra coltivazione intercalare); e, nel caso di coltivazioni consociate, le superfici di quelle coltivazioni che sono considerate come più importanti (es.: granoturco nella consociazione granoturco e fagioli; grano nella consociazione con leguminosa foraggera per la formazione del prato, ecc.).

Nella «coltura legnosa», a frutto annuo, occorre distinguere i seguenti casi:

a) «coltura legnosa specializzata pura», costituita, cioè, da una sola specie (vite, olivo, ecc.): la relativa superficie si considera *integrante*;

b) «coltura legnosa specializzata mista», costituita da più specie consociate (es.: vigneto con piante di olivo e di fruttiferi): la superficie si considera *integrante* rispetto alla specie legnosa prevalente, che, nell'esempio ricordato, è la vite. E così in casi analoghi.

La somma delle superfici integranti corrisponde alla superficie agrario-forestale.

**20. Superficie ripetuta.** — Si considerano ripetute le superfici relative a quelle coltivazioni erbacee che, in caso di successione di più colture sullo stesso terreno e nello stesso anno, occupano il terreno stesso non per il periodo maggiore (es.: riso di trapianto; granoturco cinquantino in successione, nel medesimo anno, al frumento autunnale) e a quelle che, in caso di coltivazioni erbacee consociate, non sono le più importanti (es.: fagioli nella consociazione con granoturco).

Alle coltivazioni legnose si attribuisce la superficie ripetuta quando sono coltivate in promiscuità con le coltivazioni erbacee e la loro area d'insidenza non supera il 50% della superficie. Nel caso ricordato all'avvertenza n. 10, di «coltura legnosa specializzata mista» (vigneto con olivi e fruttiferi), si attribuisce la superficie ripetuta alle specie legnose secondarie, cioè alle specie non prevalenti (olivi e fruttiferi). Quando nella «coltura legnosa specializzata», tanto pura che mista, si pratici anche la coltivazione di piante erbacee, la superficie da queste occupata si considera ripetuta.

Ogni qualvolta non esista una apposita colonna per l'indicazione delle superfici ripetute, le cifre corrispondenti sono date tra parentesi. Vedasi, ad esempio, il quadro IV, coll. 2 e 4 (superficie dei sostegni vivi).

**21. Coltivazioni.** — I raggruppamenti delle coltivazioni che si trovano in tale quadro hanno la loro rispondenza nel quadro V, col. 2 (seminativi), dove le singole coltivazioni si susseguono nello stesso ordine.

Con la somma delle superfici di detti gruppi di coltivazioni si indica, nel quadro, la *superficie complessiva delle coltivazioni in avvicendamento*, e precisamente alla col. 2 le superfici integranti, alle coll. 3 e 4 le superfici ripetute delle coltivazioni intercalari, rispettivamente nei seminativi e nelle colture legnose specializzate. Segue la superficie delle «coltivazioni permanenti» e cioè di quelle che costituiscono gli *orti stabili* (orti industriali ed orti familiari), le *risaie stabili*, i *giardini a fiori*, o a *piante ornamentali*, ecc. Tutte queste superfici integranti (v. avvertenza n. 19) sono indicate al netto di tare.

**22. Tare.** — Si considerano *tare* quelle piccole superfici che restano inutilizzate per le coltivazioni vere e proprie, perchè occupate dai fossi, capezzagne, sentieri poderali, muriccioli, siepi e simili. Possono essere produttive (quando danno un qualche prodotto) od improduttive.

**QUADRO IV.**

*Superfici integranti e superfici ripetute.* — Vedi avvertenza ai nn. 19 e 20.

\* Il quadro IV contiene i dati di superficie e di fittezza di piantamento delle coltivazioni legnose ed ha corrispondenza con il quadro V, dove le coltivazioni stesse sono date nello stesso ordine.

**23. Sostegni vivi.** — La superficie cui si riferiscono si considera sempre come superficie *ripetuta*.

**24. Piante legnose nelle tare e sparse.** — Nella col. 11 sono indicate le superfici ripetute relative alle piante legnose nelle tare e alle piante legnose sparse. Sono considerate *sparse* le piante legnose esistenti nelle qualità di coltura semplici (seminativi, prati, prati-pascoli, pascoli, incolti produttivi) in misura tale da coprire il terreno per non più del 5% della sua estensione.

**25. Numero medio di piante per ettaro** (coll. 3, 5, 8, 10 e 12). — Tale numero è una media aritmetica ponderata, calcolata secondo le speciali istruzioni all'uopo impartite (1).

**26. Forma prevalente di allevamento.** — Viene ricordata a pie' del quadro

**QUADRO V.**

*Superfici integranti e superfici ripetute.* — Vedi avvertenze ai nn. 19 e 20.

**27. Elenco delle coltivazioni\*** (col. 1). — Le coltivazioni sono elencate nell'ordine dei gruppi indicati nei quadri III e IV. Ciascuna coltivazione è contrassegnata da un numero progressivo. Voci e numeri restano identici per tutte le tavole, il che facilita grandemente i raffronti.

(1) Cfr. ISTITUTO CENTRALE DI STATISTICA - *Reparto IV (Catasto agrario)* - Circolari n. 65 e n. 66 del 5 maggio 1930-VIII.

(2) Le percentuali riportate nelle note di cui alle coll. 11 e 12 del quadro V (produzioni totali sessennio 1923-'28 e 1929) sono state ricavate, per semplicità di calcolo, dalle produzioni totali del sessennio 1923-'28.

(3) La rilevazione della produzione delle castagne e del foraggio, proveniente dai boschi, è comune ai due Catasti, secondo i criteri propri di ciascuna catastazione (v. tavole ed «Avvertenze alle tavole» nei rispettivi fascicoli).

Ad evitare che questa uniformità di inquadramento dia insufficiente rilievo a speciali condizioni meritevoli di essere messe in evidenza, si fanno apposite note in calce al quadro (sulle consociazioni, sulla produzione di semenzine di foraggiere, sulla composizione dei prati avvicendati, sulla estensione dei prati nelle colture legnose specializzate, sulle superfici irrigate, sugli orti industriali, sulla composizione degli erbai, sulla produzione di uva da tavola e per consumo diretto, ecc.) (2) e si danno notizie più particolareggiate nei «Cenni illustrativi».

Alle coltivazioni elencate specificatamente nella col. 2 seguono, per ogni gruppo, le voci «altri» o «altre». Così, i numeri 9 per i cereali, 16 per le industriali, 26 per le leguminose da granella, ecc. Tali voci raggruppano coltivazioni che, in genere, sono di secondaria e spesso di infima importanza, tuttavia se ne fa cenno specifico in nota con l'indicazione dei relativi dati di superficie e produzione.

Per le coltivazioni dal n. 17 al n. 36, cioè per le patate e per tutti gli ortaggi, è da notare che esse possono essere coltivate sia in *pieno campo* che in *orti industriali*. Non si pone alcuna nota se sono in pieno campo, si fanno annotazioni specifiche ai piedi del quadro se sono, in tutto o in parte, in orti industriali.

*Le produzioni di foraggio sono espresse in quintali di fieno normale* (v. avvertenza n. 34).

**28. Orti familiari\* - Fiori\* - Coltivazioni ornamentali e per fronda verde\* - Piante ornamentali\* - Vivai\*.** — Per gli orti familiari (n. 37), per i fiori (n. 38 e 39), per le coltivazioni ornamentali e per fronda verde (n. 40), per le piante ornamentali (n. 69) e per i vivai (n. 72), la produzione è indicata in *valore* (migliaia di lire).

**29. Coltivazioni legnose.** — Per ogni coltivazione legnosa si riporta: in a) la superficie, in b) il numero medio di piante per ettaro.

Gli altri prodotti delle coltivazioni legnose (legna da ardere, da carta, da pali, ecc.) che non possono trovare indicazione nelle colonne del quadro, vengono annotate ai piedi del quadro stesso, con una chiamata alle coll. 11 e 12.

**30. \* Produzione totale in base al rendimento unitario medio del sessennio 1923-'28** (coll. 9 e 11). — La produzione totale per il sessennio 1923-'28 (base di riferimento per i confronti catastali) è stata ottenuta applicando la produzione media unitaria rilevata per il sessennio detto, all'unica superficie di sicuro accertamento, che è quella del 1929. Ciò si è reso necessario per diverse considerazioni e, specialmente, per la incertezza e inesattezza delle superfici rilevate dalle statistiche agrarie nei singoli anni dal 1923 al 1928, nonchè per il mancato riguardo che spesso ebbero le variazioni di superficie in dipendenza delle frequenti modificazioni delle circoscrizioni amministrative comunali e provinciali.

*È da tenere presente che nelle tavole II (Provincia, Regioni e Zone agrarie) le cifre relative alle produzioni totali talvolta non corrispondono esattamente al prodotto della superficie per le rispettive produzioni unitarie, figurando, queste ultime, arrotondate al decimo.*

*Le suddette produzioni totali rappresentano, invece, esattamente la somma delle corrispondenti cifre di produzione totale dei Comuni componenti le Zone, delle Zone componenti le Regioni, delle Regioni componenti la Provincia.*

**31. Nelle tare, riposi, incolti, ecc.\*** (n. 48 dell'elenco). — Le cifre della produzione (indicate nelle coll. 9 e 10) si riferiscono alla produzione accessoria di foraggio, specificata nel quadro VII col. 4, A.

**QUADRO VI.**

\* *Produzione totale in base al rendimento unitario medio del sessennio 1923-'28* (col. 5) (v. avvertenza n. 30).

**32. Cereali.** — Nel quadro le superfici e le produzioni dei cereali vengono considerate analiticamente per le qualità del seminativo nelle quali la coltivazione è praticata: semplici, con piante legnose, sotto le colture legnose specializzate.

**33. Cereali minori\*.** — Comprendono la segale, l'orzo, l'avena e gli eventuali cereali di cui al n. 9 del quadro V.

**QUADRO VII.**

**34.** Nel quadro vengono indicate le produzioni foraggiere in quintali di *fieno normale* (\*) (equivalente di fieno di buon prato naturale, polifita, asciutto).

**RAPPORTI FRA CATASTO AGRARIO E CATASTO FORESTALE.**

**Rilevazioni di superficie.** — La ripartizione della superficie territoriale fra produttiva (agraria e forestale) ed improduttiva, e di quella produttiva fra le varie qualità di coltura (v. par. 5), è stata considerata con uniformità di criteri da ambedue i Catasti, con metodo, però, non in ogni parte coincidente.

Il Catasto agrario ha proceduto in parte per aggiornamento del Catasto agrario 1910, appoggiandosi, ove esisteva, al nuovo Catasto geometrico, ed in parte per rilevazione diretta (per «sezioni» di Comune mediante ripartizione oculare della superficie); il Catasto forestale, invece, ha sempre proceduto per rilevazione diretta.

Inoltre, il Catasto agrario doveva compiere, come ha compiuto, i suoi accertamenti in breve tempo, contemporaneamente in tutto il Regno, con riferimento all'anno 1929, mentre i lavori del Catasto forestale richiederanno ancora diversi anni per essere completati, e conseguentemente i suoi dati di superficie sono riferiti all'anno nel quale hanno avuto, od avranno, luogo le relative rilevazioni.

La diversità per i due Catasti, tanto nel metodo, quanto nella data di riferimento dei risultati, nonchè le differenti finalità della duplice catastazione, e lo stesso grado di approssimazione proprio dei procedimenti seguiti (affidati, inoltre, ad operatori differenti), fanno sì che possono verificarsi differenze nei dati di superficie assunti dall'uno e dall'altro Catasto, sia per le singole qualità di coltura, sia per il loro complesso. Il che era stato previsto e disciplinato colle istruzioni dell'Istituto, relative alle due catastazioni.

**Rilevazioni di produzione.** — Sono di competenza del Catasto agrario quelle riguardanti:

a) tutti i prodotti (anche legnosi) dei seminativi, delle colture legnose specializzate e delle piante legnose sparse nelle qualità di coltura semplici (seminativi, prati, prati-pascoli, pascoli permanenti e incolti produttivi);

b) i prodotti non legnosi dei prati, prati-pascoli, pascoli permanenti e degli incolti produttivi;

c) la produzione di castagne, di foraggio e di stame, proveniente dai boschi (3); come pure quella della foglia di gelso e della frutta di piante legnose agrarie, eventualmente esistenti nei boschi.

Sono di competenza del Catasto forestale le rilevazioni riguardanti:

a') tutti i prodotti (legnosi, non legnosi ed accessori) dei boschi;

b') la produzione legnosa dei prati, prati-pascoli e pascoli permanenti, con piante legnose, e quella degli incolti produttivi con piante legnose ed a prevalente produzione legnosa;

c') l'importanza, agli effetti del pascolo, dei terreni di cui in a') e b').

Riassunto della provincia di MESSINA

Tav. I.

Table with columns: COMUNI, ZONE E REGIONI AGRARIE, SEMINATIVI, PRATI-PASCOLI E PASCOLI PERMANENTI, COLTURE LEGNOSE SPECIALIZZATE, BOSCHI, INCOLTI PRODUTTIVI, SUPERFICIE AGRARIA E FORESTALE, IMPRODUTTIVA, TERRITORIALE, POPOLAZIONE PRESENTE, RESIDENTE. Includes sub-sections for various agricultural zones like 'Zona agraria XXII. - Versante jonico dei Monti Peloritani' and a 'RIEPILOGO' section.

## Riassunto del bestiame della provincia di MESSINA

Tav. I-bis.

N. d'ord. e tot. Comuni	COMUNI ZONE E REGIONI AGRARIE	BOVINI						EQUINI						SUINI				OVINI		CAPRINI					
		TOTALE		VACCHE		MANZI E BUOI		TOTALE		CAVALLI		ASINI		MULI E BARDOTTI		TOTALE		sopra l'anno		TOTALE		TOTALE			
		N.	%	N.	%	N.	%	N.	%	N.	%	N.	%	N.	%	N.	%	N.	%	N.	%	N.	%		
		3	4	5	6	7	8	9	10	11	12	13	14	15	16	17	18	19	20	21	22	23	24	25	26
<b>REGIONE UNICA DI MONTAGNA</b>																									
<b>Zona agraria XXII. — Versante Jonico dei Monti Peloritani</b>																									
1	Alì	271	4,1	104	4,0	3	1,7	212	3,1	5	0,6	5	0,7	178	3,6	29	2,6	134	4,2	23	7,3	173	1,8	558	2,1
2	Antillo	488	7,4	239	9,2	4	1,6	281	4,1	18	2,3	14	1,9	223	4,5	40	3,6	290	9,1	9	2,9	2.180	21,7	1.452	5,6
3	Flumedinisi	716	10,8	447	17,3	-	-	326	4,7	5	0,6	4	0,5	269	5,4	52	4,6	636	20,0	55	17,5	679	6,8	1.172	4,5
4	Forza d'Agrò	129	1,9	65	2,5	-	-	177	2,6	8	1,0	6	0,8	146	2,9	23	2,1	57	1,8	2	0,7	173	1,8	2.691	10,3
5	Furci Siculo	109	1,6	29	1,1	2	0,8	252	3,6	41	5,2	38	5,2	191	3,8	20	1,8	106	3,3	7	2,2	132	1,3	503	1,9
6	Giardini	159	2,4	62	2,4	18	7,0	47	0,7	8	1,0	8	1,1	33	0,7	6	0,5	8	0,3	-	-	10	0,1	119	0,5
7	Letojanni Gallodoro	282	4,3	138	5,3	4	1,6	178	2,6	12	1,6	12	1,7	145	2,9	21	1,9	53	1,7	5	1,6	362	3,6	640	2,4
8	Lìma	274	4,1	169	6,5	-	-	308	4,5	5	0,6	4	0,5	221	4,4	82	7,3	187	5,9	32	10,2	472	4,7	630	2,4
9	Mandanici	114	1,7	39	1,6	1	0,4	130	1,9	8	1,0	7	1,0	107	2,1	15	1,3	220	6,9	43	13,7	257	2,6	419	1,6
10	Messina	1.827	27,6	313	12,1	193	75,4	2.777	40,2	506	64,2	483	65,9	1.679	33,6	592	52,8	210	7,5	17	5,4	2.636	26,5	11.266	54,5
11	Mongioffo Melia	411	6,2	238	9,2	-	-	330	4,8	4	0,5	4	0,5	309	6,2	17	1,5	255	8,0	27	8,6	488	4,9	1.029	3,9
12	Pagliara	70	1,1	3	0,1	-	-	144	2,1	7	0,9	5	0,7	127	2,5	10	0,9	34	1,1	1	0,3	30	0,3	412	1,6
13	Roccalumera	288	4,3	113	4,4	16	6,2	334	4,8	49	6,2	43	5,9	232	4,7	53	4,7	190	6,0	15	4,8	1.098	11,0	1.178	4,5
14	Santa Teresa di Riva	818	12,4	298	11,5	9	3,5	867	12,5	69	8,8	64	8,7	690	13,8	108	9,6	514	16,2	49	15,6	948	9,5	1.761	6,7
15	Scaletta Zanglea	79	1,2	14	0,5	4	1,6	82	1,2	10	1,2	1	0,1	60	1,2	12	1,1	9	0,3	1	0,3	130	1,3	733	2,8
16	Taormina	590	8,9	320	12,4	2	0,8	457	6,6	33	4,3	28	3,8	383	7,7	41	3,7	246	7,7	28	8,9	205	2,1	1.036	4,0
	<b>Totale</b>	<b>6.625</b>	<b>100,0</b>	<b>2.591</b>	<b>100,0</b>	<b>256</b>	<b>100,0</b>	<b>6.902</b>	<b>100,0</b>	<b>788</b>	<b>100,0</b>	<b>733</b>	<b>100,0</b>	<b>4.993</b>	<b>100,0</b>	<b>1.121</b>	<b>100,0</b>	<b>3.179</b>	<b>100,0</b>	<b>314</b>	<b>100,0</b>	<b>9.953</b>	<b>100,0</b>	<b>28.180</b>	<b>100,0</b>
<b>Zona agraria XXIII. — Versante tirreno dei Monti Peloritani</b>																									
17	Barcellona Pozzo di Gotto	1.629	14,3	162	4,3	37	14,0	547	6,8	59	7,2	53	7,1	423	7,4	65	4,3	65	2,2	10	3,1	996	3,8	2.129	8,4
18	Basico	316	2,8	185	4,9	2	0,7	255	3,2	14	1,7	13	1,7	210	3,7	31	2,1	157	5,3	8	2,5	187	0,7	327	1,3
19	Castrovillone	1.689	14,8	602	16,0	65	24,5	1.080	13,5	81	9,9	64	8,6	933	16,4	68	4,4	487	16,6	14	4,4	5.079	19,4	3.626	14,4
20	Condò	48	0,4	12	0,3	-	-	53	0,7	12	1,5	12	1,6	30	0,5	11	0,7	1	0,0	1	0,3	216	0,8	56	0,2
21	Falcone	202	1,8	62	1,7	4	1,5	94	1,2	4	0,5	4	0,5	81	1,4	9	0,6	15	0,5	1	0,3	624	2,4	424	1,7
22	Firriari	250	2,2	27	0,7	5	1,9	216	2,7	19	2,3	16	2,2	188	3,3	9	0,6	6	0,2	2	0,6	251	1,0	187	0,7
23	Gualtieri Sciaminò	167	1,5	101	2,7	-	-	100	1,2	11	1,3	10	1,3	56	1,0	33	2,2	18	0,6	2	0,6	360	1,4	455	1,8
24	Mazzarrà Sant'Andrea	71	0,6	12	0,3	4	1,5	139	1,7	27	3,3	26	3,5	94	1,7	18	1,2	1	0,0	-	-	-	-	122	0,5
25	Merì	48	0,4	2	0,1	-	-	111	1,4	14	1,7	14	1,9	61	1,1	36	2,4	2	0,1	-	-	-	-	93	0,4
26	Milazzo	631	5,5	68	1,8	30	11,3	696	8,7	230	28,0	220	29,6	401	7,0	65	4,3	17	0,6	5	1,6	55	0,2	1.398	5,6
27	Montforte San Giorgio	374	3,3	110	2,9	6	2,3	98	1,2	7	0,9	6	0,8	50	0,9	41	2,8	5	0,2	-	-	182	0,7	723	2,9
28	Montalbano di Ellicona	544	4,8	332	8,9	15	5,7	930	11,6	29	3,5	27	3,5	587	10,3	314	21,0	298	10,1	17	5,3	4.114	15,7	1.081	4,3
29	Novara di Sicilia	1.435	12,6	936	25,0	17	6,4	1.174	14,7	42	5,1	28	3,8	892	15,7	240	16,1	1.433	48,8	227	71,2	5.494	21,0	3.132	12,4
30	Pace del Mela	266	2,3	36	1,0	21	7,9	145	1,8	27	3,3	26	3,5	99	1,7	19	1,3	1	0,0	-	-	166	0,6	577	2,3
31	Roccalumera	90	0,8	6	0,2	-	-	52	0,6	8	1,0	8	1,1	23	0,4	21	1,4	3	0,1	-	-	5	0,0	208	0,8
32	Rometta	555	4,9	99	2,6	4	1,5	185	2,3	19	2,3	17	2,3	103	1,8	63	4,2	29	1,0	7	2,2	241	0,9	1.181	4,7
33	San Filippo del Mela	264	2,3	2	0,1	11	4,2	264	3,3	56	6,8	53	7,1	167	2,9	41	2,8	2	0,1	-	-	68	0,3	479	1,9
34	San Pier Niceto	436	3,8	155	4,1	5	1,9	314	3,9	18	2,2	18	2,4	223	3,9	73	4,9	27	0,9	1	0,3	342	1,3	910	3,6
35	Santa Lucia del Mela	1.280	11,3	517	13,8	-	-	525	6,6	34	4,1	20	2,7	425	7,5	66	4,4	73	2,5	11	3,5	401	1,6	4.030	16,0
36	Spadafora	168	1,5	13	0,3	7	2,7	236	2,9	57	6,9	54	7,3	114	2,0	65	4,3	5	0,2	-	-	154	0,6	690	2,6
37	Torregrotta	80	0,7	3	0,1	2	0,7	30	0,4	2	0,2	2	0,3	10	0,2	18	1,2	-	-	-	-	7	0,0	103	0,4
38	Tripi	416	3,7	191	5,1	2	0,7	464	5,8	18	2,2	13	1,7	368	6,5	78	5,2	263	9,0	12	3,8	2.278	8,7	1.146	4,5
39	Villafraanca Tirrena	420	3,7	117	3,1	28	10,6	303	3,8	34	4,1	31	4,2	156	2,7	113	7,6	29	1,0	1	0,3	975	3,7	2.173	8,6
	<b>Totale</b>	<b>11.379</b>	<b>100,0</b>	<b>3.750</b>	<b>100,0</b>	<b>285</b>	<b>100,0</b>	<b>8.011</b>	<b>100,0</b>	<b>822</b>	<b>100,0</b>	<b>744</b>	<b>100,0</b>	<b>5.694</b>	<b>100,0</b>	<b>1.495</b>	<b>100,0</b>	<b>2.937</b>	<b>100,0</b>	<b>319</b>	<b>100,0</b>	<b>26.199</b>	<b>100,0</b>	<b>25.215</b>	<b>100,0</b>
<b>Zona agraria XXIV. — Versante etneo dei Monti Peloritani</b>																									
40	Floresta	30	1,6	13	1,4	7	12,7	174	6,4	9	6,7	8	6,7	88	4,1	77	16,4	174	10,7	15	8,4	5	0,1	87	2,9
41	Francoforte di Sicilia	426	22,5	185	19,5	4	7,3	663	24,3	49	36,6	45	37,8	476	22,5	138	29,3	294	18,2	13	7,3	1.965	42,7	1.012	34,0
42	Graniti	186	9,8	96	10,1	-	-	238	8,7	7	5,2	7	5,9	202	9,5	29	6,2	45	2,8	3	1,7	65	1,4	487	16,4
43	Kaggi	109	5,7	54	5,7	1	1,8	89	3,3	12	8,9	12	8,9	63	3,0	14	3,0	50	3,1	4	2,3	1	0,0	98	3,3
44	Lanza	170	9,0	81	8,6	29	52,7	370	13,6	4	3,0	4	3,0	329	15,5	35	7,4	277	17,1	9	5,1	452	9,8	165	5,5
45	Motta Camastra	462	24,4	208	22,0	2	3,7	376	13,8	4	3,0	3	2,5	330	15,6	42	8,9	472	29,2	94	52,8	573	12,5	571	19,4
46	Roccella Valdemone	125	6,6	79	8,3	-	-	383	14,1	19	14,2	13	10,9	304	14,4	63	12,7	197	12,2	20	11,2	1.216	26,5	398	13,3
47	Santa Domènica Vittòria	386	20,4	231	24,4	12	21,8	430	15,8	28	20,9	25	21,0	326	15,4	76	16,1	108	6,7	20	11,2	321	7,0	159	5,2
	<b>Totale</b>	<b>1.894</b>	<b>100,0</b>	<b>947</b>	<b>100,0</b>	<b>55</b>	<b>100,0</b>	<b>2.723</b>	<b>100,0</b>	<b>134</b>	<b>100,0</b>	<b>119</b>	<b>100,0</b>	<b>2.118</b>	<b>100,0</b>	<b>471</b>	<b>100,0</b>	<b>1.617</b>	<b>100,0</b>	<b>178</b>	<b>100,0</b>	<b>4.598</b>	<b>100,0</b>	<b>2.977</b>	<b>100,0</b>
<b>Zona agraria XXV. — Litoranea dei Monti Nebrodi</b>																									
48	Brolò	104	2,3	48	2,3	13	3,3	131	3,3	14	5,0	13	5,4	93	3,2	24	3,1	215	3,5	21	3,2	425	4,1	378	4,5
49	Capo d'Orlando	219	4,9	52	2,5	45	11,3	399	10,0	38	13,7	32	13,2	302	10,2	59	7,6	445	7,1	9	1,4	708	6,9	911	11,0
50	Capri Leone	58	1,3	22	1,1	12	3,0	102	2,5	4	1,4	3													

Provincia di MESSINA - Regione unica di MONTAGNA

Tav. II.

I. - Dati generali

Table with 5 main columns: 1. Popolazione (Censim. 21-IV-1931-IX), 2. Distribuzione dei Comuni (Censim. 21-IV-1931-IX), 3. Popolazione agricola (\*), 4. Aziende agricole (\*), 5. Bestiame (\*).

II. - Superficie per qualità di coltura

Table showing surface area (ettari) for different crop qualities (1-8), including seminativi, prati permanenti, pascoli permanenti, etc.

III. - Ripartizione superficie seminativi

Table showing the distribution of sown surface area (ettari) for various crops (1-6), including cereals, industrial crops, and permanent crops.

IV. - Superficie e densità delle colture legnose (\*)

Table showing surface area and density of woody crops (ettari), including viti, olivi, agrumi, and other fruit trees.

V. - Superficie e produzione delle singole coltivazioni - Densità delle coltivazioni legnose

Large table showing surface area and production of individual crops (1-48), including cereals, legumes, and woody crops, with detailed production data and densities.

Footnote text providing additional details and clarifications for the data presented in the tables.

VI. - Produzione dei cereali

Table showing the production of cereals (1-4), including wheat, rice, and other grains, with data on surface area and yield.

VII. - Produzione dei foraggi

Table showing the production of forage (1-8), including hay, silage, and other feed crops, with data on surface area and yield.

(\*) Vedi « Avvertenze alle tavole »: pag. 1.

# Zona agraria XXII. - VERSANTE JONICO DEI MONTI PELORITANI

Tav. II.

I. - Dati generali

REGIONE AGRARIA DI MONTAGNA

1. Popolazione (Censim. 21-IV-1931-IX)		2. Distribuzione dei Comuni (Censim. 21-IV-1931-IX)			3. Popolazione agricola (*) (Censim. 21-IV-1931-IX)			4. Aziende agricole (*) (Censim. agr. 19-III-1930-VIII)					5. Bestiame (*) (Censim. agr. 19-III-1930-VIII)				
		Comuni fino a 500 ab. N. - ab. -			Posiz. profess. capo famiglia			Classi di ampiezza		Superf. ha.		Sistema di conduz.		Bovini N. 6.625		Bovini:	
								1. Fino a 0,50 ha.		Economa diretta.		Affitto..		Viteli e vitelle sotto l'anno N. 2.610			
Presente:		da 501 a 1.000 » - » -			Conduc. terreni propri 4.219 16.908			2. da 0,51 » 1 » 3.088 2.817		12.539 32.304		169 681					
In complesso . . . . . 246.473		» 1.001 » 2.000 » 2 » 3.038			Fittavoli . . . . . 319 1.448			3. » 1,01 » 3 » 5.047 8.914									
Per km² territoriale . . . . . 451		» 2.001 » 3.000 » 5 » 12.043			Coloni . . . . . 3.795 17.614			4. » 3,01 » 5 » 1.254 4.922									
di superf. agr. e forest. . . . . 455		» 3.001 » 5.000 » 3 » 10.864			Giornalieri . . . . . 6.392 26.872			5. » 5,01 » 10 » 750 5.106									
Del centri . . . . . 221.781		» 5.001 » 10.000 » 4 » 27.015			Altri addetti . . . . . 498 2.404			6. » 10,01 » 20 » 248 3.522									
Delle case sparse . . . . . 24.692		» 10.001 » 25.000 » 1 » 11.005			Totale . . . . . 15.223 65.246			7. » 20,01 » 50 » 126 1.050									
Residente:		» 25.001 » 50.000 » - » -			(*) Per km² territoriale 119			8. » 50,01 » 100 » 23 1.938									
In complesso . . . . . 244.027		» 50.001 » 100.000 » - » -			disuperficie (agr. e forest. 129			9. » 100,01 » 500 » 34 7.825									
Per km² territoriale . . . . . 447		oltre 100.000 » 1 » 182.508						10. oltre 500 » 3 2.080									
di superf. agr. e forest. . . . . 481								Totale . . . . . 17.354 42.802		17.354 42.802		2.602 5.634		3.179 9.953		395 2.591	

## II. - Superficie per qualità di coltura

QUALITÀ DI COLTURA	SUPERFICIE (ettari)		
	Qualità di coltura semplici	con piante legnose	totale
1. Seminativi . . . . .	4.856	7.508	12.359
2. Prati permanenti . . . . .	-	-	-
3. Prati-pascoli perm. . . . .	-	-	-
4. Pascoli permanenti . . . . .	12.892	1.972	14.864
5. Colture legnose specializzate . . . . .	-	18.792	18.792
6. Boschi (compresi i castagneti da frutto) . . . . .	-	4.428	4.428
7. Incolti produttivi . . . . .	297	28	325
<b>Totale . . . . .</b>	<b>18.045</b>	<b>32.728</b>	<b>50.773</b>
Superficie agraria e forestale . . . . .	-	-	50.768
8. Superficie improduttiva . . . . .	-	-	3.857
Superficie territoriale . . . . .	-	-	54.625

## III. - Ripartizione superficie seminativi

COLTIVAZIONI	SUPERFICIE INTEGRANTE (ettari)	SUPERF. RIPETUTA COLTIVAZIONI INTERCALARI (ettari)		totale
		nel seminativi	nelle colt. legn. spec.	
1. Cereali . . . . .	4.906	33	-	33
2. Coltiv. industriali . . . . .	5	-	-	-
3. Altre coltivazioni . . . . .	501	109	3	112
4. Foraggiere . . . . .	667	32	-	32
5. Riposi con o senza pasc. Tare . . . . .	4.091	-	-	-
	1.963	-	-	-
<b>Totale . . . . .</b>	<b>12.133</b>	<b>174</b>	<b>3</b>	<b>177</b>
6. Orti stabili, risaie, stab. ecc. Tare . . . . .	224	-	-	-
	2	-	-	-
<b>Totale . . . . .</b>	<b>226</b>	-	-	-
<b>Superficie complessiva . . . . .</b>	<b>12.359</b>	-	-	-

## IV. - Superficie e densità delle colture legnose (\*)

COLTIVAZIONI	SUPERFICIE INTEGRANTE a coltura specializzata				SUPERFICIE RIPETUTA a coltura promiscua				piante nelle tare e sparse		
	ettari	n. medio piante per ha.	prevalente	mista	ettari	n. medio piante per ha.	secondaria	ettari	n. medio piante per ha.	ettari	n. medio piante per ha.
1. Viti (Sostegni vivi) . . . . .	6.385	(*)9.610	532	(*)9.414	6.917	19	(*) 350	118	(*) 516	-	-
2. Olivi . . . . .	1.624	(*) 133	2.646	(*) 127	4.270	3.396	(*) 22	5.109	(*) 32	-	-
3. Agrumi . . . . .	1.716	(*) 467	2.344	(*) 449	4.060	7	(*) 219	38	(*) 384	-	-
4. Gelsi . . . . .	229	(*) 232	119	(*) 159	348	(*) 402	(*) 25	2.116	(*) 26	-	-
5. Fruttiferi . . . . .	(*)1.833	(*) 246	(*)921	(*) 215	2.754	(*)6.026	(*) 23	(*)6.976	(*) 40	-	-
6. Piante ornament. . . . .	82	-	-	-	82	183	-	4.005	-	-	-
7. Altre . . . . .	(*) 49	-	-	-	49	-	-	-	-	-	-
8. Vivali, cannelli, ecc. Tare . . . . .	201	-	111	-	312	-	-	-	-	-	-
<b>Superficie complessiva . . . . .</b>	<b>12.119</b>	-	<b>6.673</b>	-	<b>18.792</b>	-	-	-	-	-	-

## V. - Superficie e produzione delle singole coltivazioni - Densità delle coltivazioni legnose

N. elenco coltivaz. (*)	QUALITÀ DI COLTURA E COLTIVAZIONI	SUPERFICIE (ettari)		PRODUZIONE (quintali)				totali in base al rendim. unit.		N. elenco coltivaz. (C)	QUALITÀ DI COLTURA E COLTIVAZIONI	SUPERFICIE (ettari)				PRODUZIONE (quintali)				
		integrante	ripetuta	integrante	ripetuta	com-plessiva	com-plessiva	(*) medio 1923-28 (coll. 2x4) x col. 7	1929 (coll. 3+4) x col. 8			a coltura pura	a coltura mista prevalente	totale	a coltura mista secondaria	a coltura promiscua	nelle tare e sparse	media per ha. sulla superf. integ. a colt. pura (col. 8)	1923-28	1929
<b>Seminativi</b>																				
<i>Semplici e con piante legnose</i>																				
1	Frumento { tenero . . . . .	3.780,0	(*) 531,0	4,2	4,4	4,2	5,2	17.951	22.412		a) superfice	6.385	532	6.917	19	118	58,6	75,9	(*)391.401	(*)505.636
2	Orzo . . . . .	728,0	(*) 424,0	6,9	5,7	6,4	9,3	7.413	10.692		b) n. medio piante per ha.	9.610	9.414	9.414	350	516	75,9	75,9	(*)391.401	(*)505.636
3	Segale . . . . .	351,0	(*) 60,0	5,1	5,3	5,2	6,6	2.117	2.720	49	Viti . . . . .	1.624	2.646	4.270	3.396	5.109	27,5	33,5	(*)139.521	(*)170.239
4	Avena . . . . .	67,0	(*) 18,0	22,6	18,3	21,7	26,4	1.805	2.195	51	Aranci . . . . .	7	7	7	7	7	220,0	224,0	1.792	1.883
5	Riso (risone) . . . . .	-	33,0	-	23,4	23,4	29,4	773	970	52	Mandarini . . . . .	550	-	11	7	-	120,0	160,0	(*)1.390	1.847
6	Granoturco { maggengo . . . . .	-	-	-	-	-	-	-	-	53	Limoni . . . . .	1.698	2.344	4.042	-	384	307,2	365,7	1.192.401	1.314,3
7	Altri cereali . . . . .	-	-	-	-	-	-	-	-	54	Altri agrumi . . . . .	465	449	-	-	-	-	-	-	-
8	Barbabietole . . . . .	-	-	-	-	-	-	-	-	55	Gelsi . . . . .	229	119	348	(**402)	2.116	21,5	14,1	14.272	19.134
9	Canapa { seme . . . . .	-	-	-	-	-	-	-	-	56	Meli . . . . .	232	159	9	(**169)	1.004	-	-	1.641	2.011
10	Lino { seme . . . . .	5,0	-	5,2	5,2	6,4	26	-	-	57	Peri . . . . .	9	7	14	(**4735)	4.129	-	-	18.256	23.074
11	Tabacco . . . . .	-	5,0	-	4,2	5,2	21	-	-	58	Cotogni e melagrani . . . . .	125	-	-	-	-	-	-	-	-
12	Altre coltivazioni industriali . . . . .	-	-	-	-	-	-	-	-	59	Peschi . . . . .	-	-	-	41	111	-	-	235	285
13	Patate . . . . .	140,0	(*) 1,0	93,7	75,0	93,6	110,5	13.193	15.581	60	Albicocchi . . . . .	-	-	-	1.865	518	-	-	2.550	2.809
14	Fave da seme . . . . .	97,0	(*) 59,0	11,3	11,1	11,2	13,6	1.745	2.114	61	Susini . . . . .	-	-	-	1.832	239	-	-	1.065	1.243
15	Fagioli . . . . .	87,0	(*) 65,5	7,1	7,8	7,4	9,1	1.123	1.388	62	Clilegi . . . . .	-	-	-	(**2227)	1.695	-	-	4.121	5.006
16	Cicerchie . . . . .	-	-	-	-	-	-	-	-	63	Mandarini . . . . .	580	440	1.020	1.066	2.073	11,3	13,4	15.545	18.240
17	Lenticchie . . . . .	-	-	-	-	-	-	-	-	64	Noel . . . . .	246	222	4	(**1993)	1.221	-	-	3.397	4.119
18	Lupini . . . . .	84,0	(*) 41,0	4,3	3,2	3,9	5,3	493	664	65	Nocciuoli . . . . .	73	23	96	-	31	11,0	13,7	1.011	1.254
19	Piselli . . . . .	72,0	-	5,0	-	5,0	6,0	360	432	66	Fichi . . . . .	-	-	-	4.435	3.842	-	-	(*)15.735	(*)18.518
20	Veccia . . . . .	-	-	-	-	-	-	-	-	67	Carrubi . . . . .	-	-	-	6	18	-	-	104	125
21	Altre leguminose da granella . . . . .	-	-	-	-	-	-	-	-	68	Altri fruttiferi . . . . .	(**1180)	(**431)	1.611	(**2494)	(**1852)	94,0	113,1	(**)	(**)
22	Legumi freschi da sugoclare . . . . .	-	-	-	-	-	-	-	-	69	Piante ornament. (*) . . . . .	-	-	-	-	-	-	-	-	-
23	Asparagi . . . . .	6,0	-	191,7	-	191,7	213,8	1.150	1.233	70	Altre piante legnose . . . . .	48	48	-	-	-	6,6	7,0	(**)	(**)
24	Cardi, finocchi e sedani . . . . .	(*) 11,0	(*) 4,0	163,6	150,0	160,0	164,0	2.400	2.460	71	Canneti e vincheti . . . . .	1	1	(*) 312	-	-	30,0	32,0	30,0	32,0
25	Cavoli . . . . .	(*) 12,0	(*) 4,0	235,0	212,5	229,4	237,2	3.870	3.795	72	Tare . . . . .	201	111	312	-	-	-	-	-	-
26	Cavolfiori . . . . .	(*) 12,0	(*) 14,5	250,0	241,7	245,5	260,3	6.505	6.898	73	Boschi: . . . . .	-	-	-	4.428	419	17,4	20,2	(**)	(**)
27	Cipolle e aglio . . . . .	(*) 8,0	(*) 6,0	140,0	103,3	124,3	126,0	1.740	1.704	74	di cui castagneti da frutto . . . . .	-	-	-	419	-	-	-	(**)	(**)
28	Pomodori . . . . .	(**)	(**)	294,1	216,0	267,8	292,8	11.915	13.030	75	Inculti produttivi . . . . .	-	-	-	325	-	-	-	-	-
29	Poponi e cocomeri . . . . .	(*) 4,0	(*) 4,0	500,0	350,0	425,0	463,8	3.400	3.710	76	Superficie agraria e forestale . . . . .	50.768	-	-	-	-	-	-	-	-
30	Altri ortaggi (*) . . . . .	(**)	(**)	85,3	187,6	154,8	159,3	9.910	10.195	77										
31	Orti familiari (*) . . . . .	(**)	(**)	11,3	8,8	10,0	12,4	2.419,5	2.979,2	78										
32	Flori (*) (e foglie da profum.) . . . . .	2,0	-	80,0	-	80,0	90,0	180,0	180,0	79										
33	Colt. orn. e per fronda verde (*) . . . . .	18,0	-	25,2	-	25,2	27,2	454,0	490,0	80										
34	Altre coltivazioni . . . . .	-	-	-	-	-	-	-	-	81										
35	Prati avvicendati (*) . . . . .	639,0	(**)	261,0	47,0	40,0	45,0	51,8	40.477	46.612										
36	Id. Id. (anno d'imp.) . . . . .	1,0	-	90,0	60,0	60,0	70,0	90	70	82										
37	Erba: annuali (**); intercalari (***) . . . . .	27,0	(**)	69,0	29,8	30,6	34,1	2.914	3.272	83										
38	Riposi con o senza pascolo . . . . .	4.061,0	-	-	-	-	-	-	-	84										
39	Tare . . . . .	1.965,0	-	-	-	-	-	-	-	85										
40	<b>Totale . . . . .</b>	<b>12.359,0</b>	-	-	-	-	-	-	-	86										
41	<b>Prati, prati-pasc. e pasc. perm. Semplici e con piante legnose</b>	-	-	-	-	-	-	-	-	87										
42	Prati permanenti . . . . .	-	-	-	-	-	-	-	-	88										
43	Prati-pascoli permanenti . . . . .	-	-	-	-	-	-	-	-	89										
44	Pascoli permanenti . . . . .	14.864	-	5,2	-	5,2	6,2	76.773	91.436	90										
45	Nelle tare, riposi, incolti, ecc. (*) . . . . .	-	10.250	-	7,1	7,1	9,0	73.039	92.495	91										
46	Tare . . . . .	-	-	-	-	-	-	-	-	92										
47	<b>Totale . . . . .</b>	<b>14.864</b>	-	-	-	-	-	-	-	93										



Zona agraria XXIV. - VERSANTE ETNEO DEI MONTI PELORITANI

Tav. II.

I. - Dati generali

REGIONE AGRARIA DI MONTAGNA

Table with 5 main columns: 1. Popolazione (Censim. 21-IV-1931-IX), 2. Distribuzione dei Comuni (Censim. 21-IV-1931-IX), 3. Popolazione agricola (\*), 4. Aziende agricole (\*), 5. Bestiame (\*).

II. - Superficie per qualità di coltura

III. - Ripartizione superficie seminativi

IV. - Superficie e densità delle colture legnose (\*)

Table with columns: QUALITÀ DI COLTURA, SUPERFICIE (ettari), Qualità di coltura (semplici, con piante legnose), totale.

Table with columns: COLTIVAZIONI, SUPERFICIE INTEGRANTE (ettari), SUPERF. RIPETUTA COLTIVAZIONI INTERCALARI (ettari), totale.

Table with columns: COLTIVAZIONI, SUPERFICIE INTEGRANTE (a coltura specializzata pura, prevalente, mista, secondaria), SUPERFICIE RIPETUTA (a coltura promiscua, piante nelle tarse e sparse).

V. - Superficie e produzione delle singole coltivarioni - Densità delle coltivarioni legnose

Large table with columns: N. elenco coltivar., QUALITÀ DI COLTURA, SUPERFICIE (ettari), PRODUZIONE (quintali), SUPERFICIE (ettari), PRODUZIONE (quintali).

VI. - Produzione dei cereali

VII. - Produzione dei foraggi

Table with columns: COLTIVAZIONI, SUPERFICIE complessiva (ettari), PRODUZIONE (q.), media per ettaro, totale in base al rend. unit.

Table with columns: COLTIVAZIONI, PROD. TOT. (1923-'28, 1929), PROD. ACCESSORIA, PROD. TOT. (1923-'28, 1929).

(\* Vedi « Avvertenze alle tavole »: pag. 1.







Zona agraria XXVIII. - DI MISTRETTA

Tav. II.

I. - Dati generali

REGIONE AGRARIA DI MONTAGNA

Table I: General data including population, agricultural population, and livestock statistics.

II. - Superficie per qualità di coltura

Table II: Surface area by quality of cultivation, categorized by type of land use.

III. - Ripartizione superficie seminativi

Table III: Distribution of sown surface area by crop type.

IV. - Superficie e densità delle colture legnose (\*)

Table IV: Surface area and density of woody crops, including vineyards and orchards.

V. - Superficie e produzione delle singole coltivazioni - Densità delle coltivazioni legnose

Table V: Detailed data on surface area and production of individual crops, including cereals and woody crops.

VI. - Produzione dei cereali

Table VI: Production of cereals, showing yield per hectare and total production.

VII. - Produzione dei foraggi

Table VII: Production of forage crops, including hay and silage.

(\*) Vedi « Avvertenze alle tavole »: pag. 1.

## Zona agraria XXIX. - INSULARE DELLE EOLIE

Tav. II.

### I. - Dati generali

REGIONE AGRARIA DI MONTAGNA

1. Popolazione (Censim. 21-IV-1931-IX)	2. Distribuzione dei Comuni (Censim. 21-IV-1931-IX)	3. Popolazione agricola (*) (Censim. 21-IV-1931-IX)	4. Aziende agricole (*) (Censim. agr. 19-III-1930-VIII)	5. Bestiame (*) (Censim. agr. 19-III-1930-VIII)
<b>Presente:</b> In complesso . . . . . 17.606 Per km <sup>2</sup> territoriale . . . . . 153 di superf. agr. e forest. . . . . 226 Dei centri . . . . . 12.854 Delle case sparse . . . . . 4.752  <b>Residente:</b> In complesso . . . . . 17.865 Per km <sup>2</sup> territoriale . . . . . 155 di superf. agr. e forest. . . . . 229	Comuni fino a 500 ab. N. - ab. - da 501 a 1.000 a 1 a 870 da 1.001 a 2.000 a 2 a 2.635 da 2.001 a 3.000 a - da 3.001 a 5.000 a - da 5.001 a 10.000 a - da 10.001 a 25.000 a 1 a 14.101 da 25.001 a 50.000 a - da 50.001 a 100.000 a - oltre 100.000 a -	Posiz. profess. Famli- Com- capofamiglia glie ponenti Conduc. terreni propri . . . . . 778 2.881 Fittavoli . . . . . 46 237 Colon. . . . . 262 1.100 Giornalieri . . . . . 797 3.016 Altri addetti . . . . . 27 132 <b>Totale . . . . . 1.910 (*) 7.366</b> (*) Per km <sup>2</sup> territoriale . . . . . 64 di superficie agr. e forest. . . . . 94	Classi di ampiezza Num. Superf. ha. Sistema di cond. Num. Superf. ha. 1. Fino a 0,50 ha. 2.987 567 2. da 0,51 a 1 a 911 652 3. da 1,01 a 3 a 830 1.380 4. da 3,01 a 5 a 127 477 5. da 5,01 a 10 a 74 495 6. da 10,01 a 20 a 16 203 7. da 20,01 a 50 a 2 78 8. da 50,01 a 100 a 2 150 9. da 100,01 a 500 a 3 1.193 10. oltre 500 a - <b>Totale . . . . . 4.952 5.195</b>	<b>Bovini N. 337</b> <b>Equini a 624</b> <b>Suini a 170</b> <b>Ovini a 1.847</b> <b>Caprini a 2.224</b>  <b>Bovini:</b> Vitelli e vitelle sotto l'anno N. 123 Manzette, manze e giovenche . . . 10 Vacche . . . . . 172 Manzi e buoi . . . . . 6 Torelli e tori . . . . . 26

### II. - Superficie per qualità di coltura

### III. - Ripartizione superficie seminativi

### IV. - Superficie e densità delle colture legnose (\*)

QUALITÀ DI COLTURA	SUPERFICIE (ettari)		
	Qualità di coltura		totale
	semplici	con piante legnose	
1. Seminativi . . . . .	1.374	284	1.658
2. Prati permanenti . . . . .	-	-	-
3. Prati-pascoli perm. . . . .	-	-	-
4. Pascoli permanenti . . . . .	343	-	343
5. Colture legnose specializzate . . . . .	-	2.239	2.239
6. Boschi (compresi i castagneti da frutto) . . . . .	-	1.405	1.405
7. Incolti produttivi . . . . .	1.030	1.127	2.157
<b>Totale . . . . .</b>	<b>2.747</b>	<b>5.065</b>	<b>7.812</b>
Superficie agraria e forestale . . . . .	-	-	-
Superficie improduttiva . . . . .	-	-	3.714
Superficie territoriale . . . . .	-	-	11.516

COLTIVAZIONI	SUPERFICIE INTEGRANTE (ettari)	SUPERF. RIPETUTA COLTIVAZIONI INTERCALARI (ettari)			totale
		n. medio piante seminativi	nelle colt. legn. spec.		
			colt. 3+4	colt. 5	
1. Cereali . . . . .	1.027	-	-	-	-
2. Coltiv. industriali . . . . .	-	-	-	-	-
3. Altre coltivazioni . . . . .	121	-	-	-	1
4. Foraggiere . . . . .	236	-	-	-	-
5. Riposi con o senza pasco . . . . .	171	-	-	-	-
Tare . . . . .	63	-	-	-	-
<b>Totale . . . . .</b>	<b>1.618</b>	-	-	-	<b>1</b>
6. Orti stabili, risalestab. ecc. . . . .	40	-	-	-	-
Tare . . . . .	-	-	-	-	-
<b>Totale . . . . .</b>	<b>40</b>	-	-	-	-
Superficie complessiva . . . . .	<b>1.658</b>	-	-	-	-

COLTIVAZIONI	SUPERFICIE INTEGRANTE						SUPERFICIE RIPETUTA					
	a coltura pura	a coltura specializzata			a coltura promiscua	piante nelle tare e sparse	a coltura promiscua					
		prevalente	mista				secondaria	piante nelle tare e sparse				
1. Viti (Sostegni vivi) . . . . .	180	1.580	1.580	1.760	-	-	-	-	-	-	-	-
2. Olivi . . . . .	38	324	324	362	191	3	275	20	-	-	-	-
3. Agrumi . . . . .	-	6	300	6	6	117	-	-	-	-	-	-
4. Gelci . . . . .	-	-	-	-	-	-	-	-	-	-	-	-
5. Fruttiferi . . . . .	2	-	3	200	5	1.912	6	327	10	528	8	-
6. Piante ornament. . . . .	-	-	-	-	-	-	-	-	-	-	-	-
7. Altre . . . . .	-	-	-	-	-	123	28	1.077	-	-	-	-
8. Viva, canneti, ecc. . . . .	9	-	-	-	-	-	-	-	-	-	-	-
Tare . . . . .	-	-	95	-	-	-	-	-	-	-	-	-
Superficie compless. . . . .	<b>231</b>	<b>2.008</b>	<b>2.239</b>	<b>2.239</b>	<b>2.239</b>	<b>2.239</b>	<b>2.239</b>	<b>2.239</b>	<b>2.239</b>	<b>2.239</b>	<b>2.239</b>	<b>2.239</b>

### V. - Superficie e produzione delle singole coltivazioni - Densità delle coltivazioni legnose

N. elenco coltivaz. (*)	QUALITÀ DI COLTURA E COLTIVAZIONI	SUPERFICIE (ettari)		PRODUZIONE (quintali)					N. elenco coltivaz. (*)	QUALITÀ DI COLTURA E COLTIVAZIONI	SUPERFICIE (ettari)			PRODUZIONE (quintali)									
		integrante	rip. tuta	media per ettaro							1923-28 colt. 3+4 colt. 5	1929 colt. 3+4 colt. 5	a coltura pura	integrante		ripetuta		mista		totale			
				integrante	ripetuta	com- piessiva	com- piessiva	totale in base al rendim. unit.						a coltura pura	a coltura mista prevalente	totale	a coltura mista secondaria	a coltura promiscua	nelle tare e sparse	per ha. sulla superf. integr. a colt. pura (col. 3)		totale (relat. alle superf. di cui alle colt. 5+6+7+8)	
																				1923-28	1929	1923-28	1929
<b>Seminativi</b> <i>Semplici e con piante legnose</i>																							
1	Frumento { tenero . . . . .	506	1	3,8	4,0	3,8	5,1	1.943	2.572														
2	Frumento { duro . . . . .	-	-	-	-	-	-	-	-														
3	Segale . . . . .	-	-	-	-	-	-	-	-														
4	Orzo . . . . .	521	1	5,1	6,0	5,1	7,0	2.653	3.676														
5	Avena . . . . .	-	-	-	-	-	-	-	-														
6	Riso (risone) . . . . .	-	-	-	-	-	-	-	-														
7	Grano turco { maggengo . . . . .	-	-	-	-	-	-	-	-														
8	Grano turco { cinquantino . . . . .	-	-	-	-	-	-	-	-														
9	Altri cereali . . . . .	-	-	-	-	-	-	-	-														
10	Barbabietole da zucchero . . . . .	-	-	-	-	-	-	-	-														
11	Canapa { sem. . . . .	-	-	-	-	-	-	-	-														
12	Canapa { tiglio . . . . .	-	-	-	-	-	-	-	-														
13	Lino { seme . . . . .	-	-	-	-	-	-	-	-														
14	Lino { tiglio . . . . .	-	-	-	-	-	-	-	-														
15	Tabacco . . . . .	-	-	-	-	-	-	-	-														
16	Altre coltivazioni industriali . . . . .	-	-	-	-	-	-	-	-														
17	Patate (*) . . . . .	1	1	100,0	100,0	100,0	120,0	200	240														
18	Fave da seme . . . . .	33	237	5,6	20,0	3,0	3,2	810	866														
19	Fagioli . . . . .	2	275	5,0	3,1	3,1	4,1	850	1.130														
20	Ceci . . . . .	19	-	4,6	-	4,6	5,2	88	98														
21	Cicerchie . . . . .	3	-	4,3	-	4,3	5,3	13	18														
22	Lenticchie . . . . .	25	-	4,6	-	4,6	5,1	114	128														
23	Lupini . . . . .	35	-	4,5	-	4,5	5,0	158	175														
24	Piselli . . . . .	4	-	5,0	-	5,0	6,0	20	24														
25	Veccia . . . . .	-	-	-	-	-	-	-	-														
26	Altre leguminose da granella . . . . .	-	-	-	-	-	-	-	-														
27	Legumi freschi da sgusciare (*) . . . . .	-	3	-	53,3	53,3	60,0	160	180														
28	Asparagi . . . . .	-	-	-	-	-	-	-	-														
29	Carciofi . . . . .	-	-	-	-	-	-	-	-														
30	Cardi, finocchi e sedani (*) . . . . .	1	-	200,0	-	200,0	250,0	200	250														
31	Cavoli (*) . . . . .	3	-	70,0	-	70,0	80,0	210	240														
32	Cavolfiori (*) . . . . .	2	-	150,0	-	150,0	180,0	300	360														
33	Cipolle e aglio . . . . .	-	6	-	150,0	150,0	180,0	900	1.080														
34	Pomodori (*) . . . . .	1	-	500,0	-	500,0	400,0	500	400														
35	Peperoni e cocomeri . . . . .	1	-	70,0	-	70,0	150,0	270	300														
36	Altri ortaggi (*) . . . . .	12	1	9,8	200,0	135,0	150,0	270	300														
37	Orti familiari (*) . . . . .	-	-	-	9,8	7,9	118,0	95,0	95,0														
38	Flori (*) { recisi . . . . .	-	-	-	-	-	-	-	-														
39	Flori (*) { e foglie da profum. . . . .	-	-	-	-	-	-	-	-														
40	Colt. orn. e per fronda verde (*) . . . . .	-	-	-	-	-	-	-	-														
41	Altre coltivazioni (*) . . . . .	20	3.231	21,5	0,4	0,5	0,6	1.638	2.113														
42	Prati avvicendati . . . . .	-	-	-	-	-	-	-	-														
43	Id. id. (anno d'imp.) . . . . .	-	-	-	-	-	-	-	-														
44	Erba: annuali (*); intercalari . . . . .	-	236	-	-	-	-	-	-														
	Riposi con o senza pascolo . . . . .	-	171	-	20,8	-	20,8	4.910	5.192														
	Tare . . . . .	-	63	-	-	-	-	-	-														
	<b>Totale . . . . .</b>		<b>1.658</b>																				
<b>Prati, prati-pasc. e pasc. perm.</b> <i>Semplici e con piante legnose</i>																							
45	Prati permanenti . . . . .	-	-	-	-	-	-	-	-														
46	Prati-pascoli permanenti . . . . .	-	-	-	-	-	-	-	-														
47	Pascoli permanenti . . . . .	-	343	-	2,0	-	2,0	686	789														
48	Nelle tare, riposi, incolti, ecc. (*) . . . . .	-	-	2.844	-	0,8	0,8	2.319	2.721														
	<b>Totale . . . . .</b>		<b>343</b>																				

(\*) Nell'oliveto. - (1) In orti industriali. - (2) Primaticce. - (3) Ha. 1 nell'oliveto. Per ha. 236 consoc. alla avena da foraggio. - (4) Ha. 274 nel vigneto; ha. 1 nell'oliveto. - (5) Fave e piselli: ha. 2 nel vigneto; ha. 1 nel frutteto. - (6) Preval. ortaggi da foglie; in orti ind. - (7) Capperi. - (8) Ha. 2.085 nelle colt. legn. specializz.; ha. 585 nell'incolto produttivo; ha. 561 nel seminativo. - (9) Fave ed avena. - (10) Fave ed avena. - (11) 2,5% uva passa, 0,6% da tavola, 2,3% per consumo diretto. - (12) 1,2% per salamoia, 0,3% essiccata. - (13) Ha. 6 cedri; ha. 6 limette. - (14) Produzz. totali, rispettivamente nel sessennio 1923-28 e nell'anno 1929: cedri, q. 8 e q. 9; limette, q. 4 e q. 5. - (15) Sparse. - (16) 63,0% essiccata. - (17) Fichi d'India. - (18) Nespoli del Giappone. - (19) Fichi d'India; nelle tare. - (20) Produzz. totali, rispettivamente nel sessennio 1923-28 e nell'anno 1929: fichi d'India, q. 1,160 e q. 1,480; nespoli del Giappone, q. 10 e q. 16. - (21) Salici. - (22) Viminii. - (23) Altri prodotti da colture legnose, rispettivamente nel sessennio 1923-28 e nell'anno 1929: legna da ardere, q. 23.759 e q. 25.090; castagne, q. 59 e q. 66. - (24) Strame; 1923-28: q. 395; 1929, q. 449.

### VI. - Produzione dei cereali

### VII. - Produzione dei foraggi

COLTIVAZIONI	SUPERFICIE complessiva (ettari)	PRODUZIONE (q.)				COLTIVAZIONI	SUPERFICIE complessiva (ettari)	PRODUZIONE (q.)			
		media per ettaro		totale in base al rend. unit.				media per ettaro		totale in base al rend. unit.	
		1923-28	1929	(*) medio 1923-28 (colt. 2x3)	1929 (colt. 2x4)			1923-28	1929	(*) medio 1	

1. - ALI

REGIONE AGRARIA DI MONTAGNA

ZONA AGRARIA XXII

Tav. III.

I. - Dati generali

VERSANTE JONICO DEI MONTI PELORITANI

Table with 5 main columns: 1. Dati geografici, 2. Popolazione, 3. Popolazione agricola, 4. Aziende agricole, 5. Bestiame. Includes data on area, population, farms, and livestock.

II. - Superficie per qualità di coltura

III. - Ripartizione superficie seminativi

IV. - Superficie e densità delle colture legnose (\*)

Table showing surface area by quality of cultivation, with columns for quality, simple, with leguminous plants, and total.

Table showing distribution of sown surface, with columns for cultivation type, integrant surface, and total.

Table showing surface and density of woody crops, with columns for cultivation type, integrant surface, and density.

V. - Superficie e produzione delle singole coltivazioni - Densità delle coltivazioni legnose

Large table showing surface and production of individual crops, including cereals, legumes, and woody crops, with columns for quality, surface, and production.

VI. - Produzione dei cereali

VII. - Produzione dei foraggi

Table showing production of cereals, with columns for cultivation type, surface, and production.

Table showing production of forage, with columns for cultivation type, surface, and production.

(\*) Vedi « Avvertenze alle tavole »: pag. 1.

2. - ANTILLO

REGIONE AGRARIA DI MONTAGNA

ZONA AGRARIA XXII

Tav. III.

I. - Dati generali

VERSANTE JONICO DEI MONTI PELORITANI

Table I: Dati generali. Columns: 1. Dati geografici, 2. Popolazione (Censim. 21-IV-1931-IX), 3. Popolazione agricola (\*), 4. Aziende agricole (\*), 5. Bestiame (\*).

II. - Superficie per qualità di coltura

Table II: Superficie per qualità di coltura. Columns: Qualità di coltura, Qualità di coltura (semplici, con piante legnose, totale), Superficie (ettari).

III. - Ripartizione superficie seminativi

Table III: Ripartizione superficie seminativi. Columns: Coltivazioni, Superficie integrante, Superficie ripetuta, Totale.

IV. - Superficie e densità delle colture legnose (\*)

Table IV: Superficie e densità delle colture legnose. Columns: Coltivazioni, Superficie integrante, Superficie ripetuta, Densità.

V. - Superficie e produzione delle singole coltivazioni - Densità delle coltivazioni legnose

Table V: Superficie e produzione delle singole coltivazioni. Columns: Qualità di coltura, Superficie, Produzione (quintali), Densità.

VI. - Produzione dei cereali

Table VI: Produzione dei cereali. Columns: Coltivazioni, Superficie, Produzione (q.), Densità.

VII. - Produzione dei foraggi

Table VII: Produzione dei foraggi. Columns: Coltivazioni, Produzione (q.), Produzione accessoria, Densità.

(\*) Vedi « Avvertenze alle tavole »: pag. 3.

3. - FIUMEDINISI

REGIONE AGRARIA DI MONTAGNA

ZONA AGRARIA XXII

Tav. III.

I. - Dati generali

VERSANTE JONICO DEI MONTI PELORITANI

Table I: General data including geographical data, population, agricultural population, agricultural enterprises, and livestock.

II. - Superficie per qualità di coltura

III. - Ripartizione superficie seminativi

IV. - Superficie e densità delle colture legnose (\*)

Table II: Surface area by quality of cultivation, showing simple and complex plant surfaces.

Table III: Distribution of sown surface, categorized by crop type and permanent crops.

Table IV: Surface area and density of woody crops, including detailed breakdowns of vineyards and orchards.

V. - Superficie e produzione delle singole coltivazioni - Densità delle coltivazioni legnose

Table V: Surface area and production of individual crops, including detailed data for cereals and woody crops.

VI. - Produzione dei cereali

VII. - Produzione dei foraggi

Table VI: Production of cereals, showing yield per hectare and total production for various crop types.

Table VII: Production of forage, including data on hay and other feed crops.

(\*) Vedi « Avvertenze alle tavole »: pag. 1.

4. - FORZA D'AGRO

REGIONE AGRARIA DI MONTAGNA

ZONA AGRARIA XXII

Tav. III.

I. - Dati generali

VERSANTE JONICO DEI MONTI PELORITANI

Table I: General data including geographical data, population, agricultural population, agricultural enterprises, and livestock.

II. - Superficie per qualità di coltura

Table II: Surface area by quality of cultivation, showing categories like Seminativi, Prati permanenti, etc.

III. - Ripartizione superficie seminativi

Table III: Distribution of sown surface, categorized by crop type like Cereali, Coltiv. industriali, etc.

IV. - Superficie e densità delle colture legnose (\*)

Table IV: Surface area and density of woody crops, including Viti, Cereali, Olivi, etc.

V. - Superficie e produzione delle singole coltivazioni - Densità delle coltivazioni legnose

Table V: Surface area and production of individual crops, including detailed data for various agricultural products and woody crops.

VI. - Produzione dei cereali

Table VI: Production of cereals, showing data for Frumento, Riso, and other grain crops.

VII. - Produzione dei foraggi

Table VII: Production of forage, including data for Prati avvicendati, Erbai annuali, etc.

(\*) Vedi « Avvertenze alle tavole »: pag. 1.

5. FURCI SICULO

REGIONE AGRARIA DI MONTAGNA

ZONA AGRARIA XXII

Tav. III.

I. - Dati generali

VERSANTE JONICO DEI MONTI PELORITANI

Table with 5 main columns: 1. Dati geografici, 2. Popolazione (Censim. 21-IV-1931-IX), 3. Popolazione agricola (\*), 4. Aziende agricole (\*), 5. Bestiame (\*). Includes geographical data, population statistics, agricultural enterprises, and livestock counts.

II. - Superficie per qualità di coltura

III. - Ripartizione superficie seminativi

IV. - Superficie e densità delle colture legnose (\*)

Table showing agricultural surface area by quality (QUALITÀ DI COLTURA) in hectares, categorized into simple and complex qualities.

Table showing the distribution of sown surface (COLTIVAZIONI) by crop type, including cereals, industrial crops, and permanent crops.

Table showing the surface area and density of woody crops (COLTIVAZIONI) by type, including vineyards, olive groves, and other woody plants.

V. - Superficie e produzione delle singole coltivarioni - Densità delle coltivarioni legnose

Large table providing detailed data on the surface area and production of individual crops (COLTIVAZIONI), including cereals and woody crops, with production figures in quintals.

VI. - Produzione dei cereali

VII. - Produzione dei foraggi

Table showing the production of cereals (COLTIVAZIONI) by crop type and year, including wheat, rice, and other grains.

Table showing the production of forage (COLTIVAZIONI) by crop type and year, including permanent pastures and other forage crops.

(\*) Vedi « Avvertenze alle tavole »: pag. 1.

6. - GIARDINI

REGIONE AGRARIA DI MONTAGNA

ZONA AGRARIA XXII

Tav. III.

I. - Dati generali

VERSANTE JONICO DEI MONTI PELORITANI

Table I: General data including geographical data, population, agricultural population, agricultural enterprises, and livestock.

II. - Superficie per qualità di coltura

III. - Ripartizione superficie seminativi

IV. - Superficie e densità delle colture legnose (\*)

Table II: Surface area by quality of cultivation, showing simple and complex plantations.

Table III: Distribution of sown surface, categorized by crop type and permanent crops.

Table IV: Surface area and density of woody crops, including integrated and repeated plantations.

V. - Superficie e produzione delle singole coltivazioni - Densità delle coltivazioni legnose

Table V: Detailed data on surface area and production of individual crops, including cereals and woody crops.

VI. - Produzione dei cereali

VII. - Produzione dei foraggi

Table VI: Production of cereals, showing yield per hectare and total production.

Table VII: Production of forage, including hay and other feed crops.

(\* Vedi « Avvertenze alle tavole »: pag. 1.



Table I: General data. Columns include: 1. Dati geografici (Geographical data), 2. Popolazione (Population), 3. Popolazione agricola (Agricultural population), 4. Aziende agricole (Agricultural enterprises), 5. Bestiame (Livestock).

II. - Superficie per qualità di coltura

III. - Ripartizione superficie seminativi

IV. - Superficie e densità delle colture legnose (\*)

Table II: Surface by quality of cultivation. Columns: Qualità di coltura, Qualità di coltura (semplici, con piante legnose), Superficie (ettari).

Table III: Distribution of sown surface. Columns: Coltivazioni, Superficie integrante, Superficie ripetuta, Totale.

Table IV: Surface and density of woody crops. Columns: Coltivazioni, Superficie integrante (pura, mista, secondaria), Superficie ripetuta, Superficie complessiva.

V. - Superficie e produzione delle singole coltivazioni - Densità delle coltivazioni legnose

Table V: Surface and production of individual crops - Density of woody crops. Large table with multiple columns for crop types, surface, and production.

VI. - Produzione dei cereali

VII. - Produzione dei foraggi

Table VI: Production of cereals. Columns: Coltivazioni, Superficie complessiva, Produzione (media per ettaro, totale in base al rend. unit.).

Table VII: Production of forage. Columns: Coltivazioni, Prod. Tot., Produz. Accessoria, Prod. Tot.

(\*) Vedi « Avvertenze alle tavole »: pag. 1.

9. - MANDANICI

REGIONE AGRARIA DI MONTAGNA

ZONA AGRARIA XXII

Tav. III.

I. - Dati generali

VERSANTE JONICO DEI MONTI PELORITANI

Table I: General data including population (total and agricultural), agricultural holdings (number and area), and livestock (cattle, horses, pigs, sheep, goats).

II. - Superficie per qualità della coltura

III. - Ripartizione superficie seminativi

IV. - Superficie e densità delle colture legnose (\*)

Table II: Surface area by crop quality (arable, permanent, forest).

Table III: Distribution of sown surface (cereal, industrial, other crops).

Table IV: Surface area and density of woody crops (vine, olive, citrus, etc.).

V. - Superficie e produzione delle singole coltivazioni - Densità delle coltivazioni legnose

Table V: Detailed data on crop surface and production for various crops, including cereals and woody crops.

VI. - Produzione dei cereali

VII. - Produzione dei foraggi

Table VI: Production of cereals (wheat, rice, etc.) by crop type and quality.

Table VII: Production of forage (hay, straw, etc.) from various crops.

(\*) Vedi « Avvertenze alle tavole »: pag. 1

10. - MESSINA

REGIONE AGRARIA DI MONTAGNA

ZONA AGRARIA XXII

Tav. III.

I. - Dati generali

VERSANTE IONICO DEI MONTI PELORITANI

Table I: General data including geographical data, population, agricultural population, agricultural enterprises, and livestock.

II. - Superficie per qualità di coltura

III. - Ripartizione superficie seminativi

IV. - Superficie e densità delle colture legnose (\*)

Table II: Surface area by quality of cultivation, showing categories like Seminativi, Prati permanenti, etc.

Table III: Distribution of sown surface, detailing various agricultural crops and their respective areas.

Table IV: Surface area and density of woody crops, including vineyards, olive groves, and other types.

V. - Superficie e produzione delle singole coltivazioni - Densità delle coltivazioni legnose

Table V: Detailed production and density data for individual crops, including cereals, legumes, and woody crops.

VI. - Produzione dei cereali

VII. - Produzione dei foraggi

Table VI: Production of cereals, showing yields for wheat, rice, and other grains.

Table VII: Production of forage, detailing yields for various types of feed crops.

(\*) Vedi « Avvertenze alle tavole »: pag. 1.

# 11. - MONGIUFFI MELIA

REGIONE AGRARIA DI MONTAGNA

ZONA AGRARIA XXII

Tav. III.

I. - Dati generali

VERSANTE JONICO DEI MONTI PELORITANI

1. Dati geografici	2. Popolazione (Censim. 21-IV-1931-IX)	3. Popolazione agricola (*) (Censim. 21-IV-1931-IX)	4. Aziende agricole (*) (Censim. agr. 19-III-1930-VIII)	5. Bestiame (*) (Censim. agr. 19-III-1930-VIII)
Giacitura prev. del territ.: Collina Posizione geografica del Centro princ. (*) } lat. 37° 54' } long. +2° 49' Altimetria s/m del territorio } massima m. 1.000 } minima " 275 } prev. (*) » 400÷800 del Centro princ. (*) » 375	Presente: In complesso . . . . . 2.273 Per km² territoriale . . . . . 89 di superf. agr. e forest. . . . . 92 Del centri . . . . . 1.618 Delle case sparse . . . . . 655 Residente: In complesso . . . . . 2.370 Per km² territoriale . . . . . 93 di superf. agr. e forest. . . . . 96	Posiz. profess. capo famiglia } Famiglie } Componenti } Conduc. terreni propri . . . . . 101 } 772 } Fittavoll. . . . . 1 } 6 } Colon. . . . . 2 } 8 } Giornalieri } 242 } 940 } Altri addetti. } 4 } 15 } Totale . . . . . 440 (*) 1.741	Classi di ampiezza } Num. } Superf. } Sistema di conduz. } Num. } Superf. } 1. Fino a 0,50 ha . . . . . 160 } 46 } 2. da 0,51 » 1 » . . . . . 128 } 102 } 3. » 1,01 » 3 » . . . . . 228 } 428 } 4. » 3,01 » 5 » . . . . . 72 } 277 } 5. » 5,01 » 10 » . . . . . 22 } 152 } 6. » 10,01 » 20 » . . . . . 6 } 77 } 7. » 20,01 » 50 » . . . . . 1 } 21 } 8. » 50,01 » 100 » . . . . . - } - } 9. » 100,01 » 500 » . . . . . 1 } 400 } 10. oltre 500 » . . . . . - } - } Totale . . . . . 616 } 1.503 } Economia diretta . . . . . 548 } 1.380 } Affitto . . . . . 4 } 10 } Colonia . . . . . 4 } 1 } Mista . . . . . 60 } 112 } Totale . . . . . 615 } 1.503 }	Bovini N. 411 } Bovini: Equini » 330 } Vitelli e vitelle sotto l'anno . N. 138 Suini » 255 } Manzette, manze e giovenche . » 33 Ovini » 488 } Vacche . . . . . » 238 Caprini » 1.029 } Manzi e buoi . . . . . » - } Torrelli e tori . . . . . » 2
	(*) Per km² territoriale . 68 di superf. agr. e forest. 71			

II. - Superficie per qualità di coltura

III. - Ripartizione superficie seminativi

IV. - Superficie e densità delle colture legnose (\*)

QUALITÀ DI COLTURA	SUPERFICIE (ettari)		
	qualità di coltura		totale
	semplici	con piante legnose	
1. Seminativi . . . . .	698	588	1.286
2. Prati permanenti . . . . .	-	-	-
3. Prati-pasc. perm. . . . .	-	-	-
4. Pascoli permanenti . . . . .	357	193	550
5. Colture legnose specializzate . . . . .	-	447	447
6. Boschi (compresi i castagneti da frutto) . . . . .	-	156	156
7. Inculti produttivi . . . . .	22	-	22
Totale . . . . .	1.077	1.384	2.461
Superficie agraria e forestale . . . . .	-	-	2.461
Superficie improduttiva . . . . .	-	-	82
Superficie territoriale . . . . .	-	-	2.543

COLTIVAZIONI	SUPERFICIE INTEGRANTE (ettari)	SUPERF. RIPETUTA COLTIVAZIONI INTERCALARI (ettari)		totale
		nel semi-tivoli	nelle colt. legn. spec.	
<b>Coltiv. avvicendate:</b>				
1. Cereali . . . . .	557	-	-	-
2. Coltiv. industriali . . . . .	-	-	-	-
3. Altre coltivazioni . . . . .	13	16	-	16
4. Foraggere . . . . .	-	-	-	-
5. Riposi con o senza pasc. Tare . . . . .	551	-	-	-
Totale . . . . .	1.286	16	-	16
<b>Coltiv. permanenti:</b>				
6. Orti stabili, risale stab. ecc. Tare . . . . .	-	-	-	-
Totale . . . . .	-	-	-	-
Superficie complessiva . . . . .	1.286	-	-	-

COLTIVAZIONI	SUPERFICIE INTEGRANTE a coltura specializzata				SUPERFICIE RIPETUTA a coltura promiscua e piante nelle tare e sparse			
	pura		mista		a coltura promiscua		piante nelle tare e sparse	
	ettari	n. medio piante per ha.	ettari	n. medio piante per ha.	ettari	n. medio piante per ha.	ettari	n. medio piante per ha.
1. Viti (Sostegni vivi) . . . . .	137	10.000	105	9.500	242	-	-	-
2. Olivi . . . . .	48	175	-	-	48	145	11	541
3. Agrumi . . . . .	24	450	-	-	24	-	-	68
4. Gelsi . . . . .	-	-	-	-	-	-	-	535
5. Fruttiferi . . . . .	72	210	40	-	112	145	23	535
6. Piante ornament. . . . .	-	-	-	-	-	-	-	402
7. Altre . . . . .	-	-	-	-	-	-	-	-
8. Vivali, canneti, ecc. Tare . . . . .	1	-	-	-	1	-	-	20
Superficie compless. . . . .	295	-	152	-	447	-	-	-

V. - Superficie e produzione delle singole coltivazioni - Densità delle coltivazioni legnose

N. elenco coltivaz. (*)	QUALITÀ DI COLTURA E COLTIVAZIONI	SUPERFICIE (ettari)		PRODUZIONE (quintali)				N. elenco coltivaz. (*)	QUALITÀ DI COLTURA E COLTIVAZIONI	SUPERFICIE (ettari)				PRODUZIONE (quintali)			
		integrante	ripetuta	media per ettaro		totale in base al rendim. unit.				a coltura pura	a coltura mista prevalente	integrante		ripetuta		media per ha. sulla superf. integr. a colt. pura (col. 3)	totale (relat. alle superf. di cui alle colt. 5+6+7+8)
				sessennio 1923-28	1929	col. 3+4	col. 3+4					coltura pura	coltura mista	coltura pura	coltura mista		
<b>Seminativi</b>																	
<i>Semplici e con piante legnose</i>																	
1	Frumento { tenero . . . . .	522	63	3,6	3,6	3,6	4,5	2.113	2.640								
2	Frumento { duro . . . . .	-	-	-	-	-	-	-	-								
3	Segale . . . . .	-	-	-	-	-	-	-	-								
4	Orzo . . . . .	32	15	4,3	4,5	4,4	5,4	206	256								
5	Avena . . . . .	-	-	-	-	-	-	-	-								
6	Riso (risone) . . . . .	-	-	-	-	-	-	-	-								
7	Granoturco { maggengo . . . . .	3	-	20,0	20,0	25,0	-	60	75								
8	Granoturco { olquantino . . . . .	-	-	-	-	-	-	-	-								
9	Altri cereali . . . . .	-	-	-	-	-	-	-	-								
10	Barbabietole da zucchero . . . . .	-	-	-	-	-	-	-	-								
11	Canapa { seme . . . . .	-	-	-	-	-	-	-	-								
12	Canapa { tiglio . . . . .	-	-	-	-	-	-	-	-								
13	Lino { seme . . . . .	-	-	-	-	-	-	-	-								
14	Lino { tiglio . . . . .	-	-	-	-	-	-	-	-								
15	Tabacco . . . . .	-	-	-	-	-	-	-	-								
16	Altre coltivazioni industriali . . . . .	-	-	-	-	-	-	-	-								
17	Patate . . . . .	6	-	72,0	72,0	90,0	-	432	540								
18	Fave da seme . . . . .	-	-	-	-	-	-	-	-								
19	Fagioli . . . . .	7	-	6,4	6,4	8,0	-	45	56								
20	Ceci . . . . .	-	-	-	-	-	-	-	-								
21	Cicerchie . . . . .	-	-	-	-	-	-	-	-								
22	Lenticchie . . . . .	-	-	-	-	-	-	-	-								
23	Lupini . . . . .	-	-	-	-	-	-	-	-								
24	Piselli . . . . .	-	-	-	-	-	-	-	-								
25	Veccia . . . . .	-	-	-	-	-	-	-	-								
26	Altre leguminose da granella . . . . .	-	-	-	-	-	-	-	-								
27	Legumi freschi da sgusciare . . . . .	-	-	-	-	-	-	-	-								
28	Asparagi . . . . .	-	-	-	-	-	-	-	-								
29	Carofani . . . . .	-	-	-	-	-	-	-	-								
30	Cardi, finocchi e sedani . . . . .	-	-	-	-	-	-	-	-								
31	Cavoli . . . . .	-	-	-	-	-	-	-	-								
32	Cavolfiori . . . . .	-	-	-	-	-	-	-	-								
33	Cipolle e aglio . . . . .	-	-	-	-	-	-	-	-								
34	Pomodori . . . . .	-	-	-	-	-	-	-	-								
35	Poponi e cocomeri . . . . .	-	-	-	-	-	-	-	-								
36	Altri ortaggi . . . . .	-	-	-	-	-	-	-	-								
37	Orti familiari (*) . . . . .	16	-	7,0	7,0	8,8	-	112,0	140,0								
38	Fiore (*) { recisi . . . . .	-	-	-	-	-	-	-	-								
39	Fiore (*) { e foglie da profum. . . . .	-	-	-	-	-	-	-	-								
40	Colt. orn. e per fronda verde (*) . . . . .	-	-	-	-	-	-	-	-								
41	Altre coltivazioni . . . . .	-	-	-	-	-	-	-	-								
42	Prati avvicendati . . . . .	-	-	-	-	-	-	-	-								
43	Id. Id. (anno d'imp.) . . . . .	-	-	-	-	-	-	-	-								
44	Erba: annuali; intercalari . . . . .	551	-	-	-	-	-	-	-								
	Riposi con o senza pascolo . . . . .	165	-	-	-	-	-	-	-								
	Tare . . . . .	-	-	-	-	-	-	-	-								
	Totale . . . . .	1.286	-	-	-	-	-	-	-								
<b>Prati, prati-pasc. e pasc. perm.</b>																	
<i>Semplici e con piante legnose</i>																	
45	Prati permanenti . . . . .	-	-	-	-	-	-	-	-								
46	Prati-pascoli permanenti . . . . .	550	-	4,0	4,0	5,0	-	2.180	2.725								
47	Pascoli permanenti . . . . .	-	-	-	-	-	-	-	-								
48	Nelle tare, riposi, incolti, ecc. (*) . . . . .	-	747	9,7	9,7	12,2	-	7.269	9.084								
	Tare . . . . .	-	-	-	-	-	-	-	-								
	Totale . . . . .	550	-	-	-	-	-	-	-								
<b>Coltivazioni legnose</b>																	
<i>a) superficie b) n. medio piante per ha.</i>																	
49	Viti . . . . .	137	105	242	-	-	-	32,4	39,5	(*) 7.344	(*) 8.954						
50	Olivi . . . . .	48	175	48	145	541	-	38,0	44,0	(*) 3.900	(*) 4.426						
51	Aranzi . . . . .	24	450	-	-	-	-	-	-	-	-						
52	Mandarini . . . . .	-	-	-	-	-	-	-	-	-	-						
53	Limoni . . . . .	24	450	24	-	-	-	290,0	362,0	(*) 6.960	(*) 8.688						
54	Altri agrumi . . . . .	-	-	-	-	-	-	-	-	-	-						
55	Gelsi . . . . .	-	-	-	-	-	-	-	-	68	125	150					
56	Meli . . . . .	-	-	-	-	-	-	-	-	147	69	74					
57	Peri . . . . .	-	-	-	-	-	-	-	-	145	453	730					
58	Cotogni e melagrani . . . . .	-	-	-	-	-	-	-	-	11	8	-					
59	Peschi . . . . .	-	-	-	-	-	-	-	-	-	-	-					
60	Albicocchi . . . . .	-	-	-	-	-	-	-	-	-	-	-					
61	Susini . . . . .	-	-	-	-	-	-	-	-	-	-	-					
62	Cilieggi . . . . .	-	-	-	-	-	-	-	-	105	174	339					
63	Mandarini . . . . .	7															

12. - PAGLIARA

REGIONE AGRARIA DI MONTAGNA

ZONA AGRARIA XXII

Tav. III.

I. - Dati generali

VERSANTE JONICO DEI MONTI PELORITANI

Table I: General data. Columns include: 1. Dati geografici, 2. Popolazione, 3. Popolazione agricola, 4. Aziende agricole, 5. Bestiame.

II. - Superficie per qualità di coltura

III. - Ripartizione superficie seminativi

IV. - Superficie e densità delle colture legnose (\*)

Table II: Surface by quality of cultivation. Columns: Qualità di coltura, Superficie (ettari) - semiplici, con piante legnose, totale.

Table III: Distribution of surface of arable lands. Columns: Coltivazioni, Superficie integrante, Superficie ripetuta.

Table IV: Surface and density of woody crops. Columns: Coltivazioni, Superficie integrante, Superficie ripetuta.

V. - Superficie e produzione delle singole coltivazioni - Densità delle coltivazioni legnose

Table V: Surface and production of individual crops. Columns: Qualità di coltura, Superficie (ettari), Produzione (quintali).

VI. - Produzione dei cereali

VII. - Produzione dei foraggi

Table VI: Production of cereals. Columns: Coltivazioni, Superficie complessiva, Produzione (q).

Table VII: Production of forage. Columns: Coltivazioni, Prod. Tot., Produzione accessoria.

(\*) Vedi « Avvertenze alle tavole »: pag. 1.

# 13. - ROCCALUMERA

REGIONE AGRARIA DI MONTAGNA

ZONA AGRARIA XXII

Tav. III.

I. - Dati generali

VERSANTE JONICO DEI MONTI PELORITANI

1. Dati geografici	2. Popolazione (Censim. 21-IV-1931-IX)	3. Popolazione agricola (*) (Censim. 21-IV-1931-IX)	4. Aziende agricole (*) (Censim. agr. 19-III-1930-VIII)	5. Bestiame (*) (Censim. agr. 19-III-1930-VIII)
Giacitura prev. del territ.: <i>Collina</i>	Presente: In complesso . . . . . 8.016	Posiz. profess. Famiglia Com- capo famiglia glie ponenti	Classi di ampiezza	Bovini N. 288
Posizione geografica (lat. . . 37° 58'	Per km² territoriale . . . . . 362	Conduc. terren. propri. . . . . 339 1.384	1. Fino a 0,50 ha. 579 111	Bovini:
del Centro princ. (*) long. . . +2° 56'	di superf. agr. e forest. . . . . 396	Fittavoll. . . . . 10 52	2. da 0,51 a 1 » 136 102	Equini » 384 Vitelli e vitelle sotto l'anno . N. 125
(massima m. 1.167	Del centri . . . . . 7.143	Colon. . . . . 14 61	3. » 1,01 » 3 » 65 114	Suini » 190 Manzette, manze e giovenche . . 17
Altimetria s/m minima. » 0	Delle case sparse . . . . . 873	Giornalieri . . . . . 443 1.867	4. » 3,01 » 5 » 17 71	Ovini » 1.098 Vacche . . . . . 113
del territorio preval. (*) » 300-800	Residente: In complesso . . . . . 8.162	Altri addetti . . . . . 33 158	5. » 5,01 » 10 » 16 112	Caprini » 1.178 Torelli e tori . . . 17
del centro principale (*) » 10	Per km² territoriale . . . . . 368	Totale . . . . . 839 (*) 3.522	6. » 10,01 » 20 » 3 46	
	di superf. agr. e forest. . . . . 404	(*) Per km² territoriale 159	7. » 20,01 » 50 » 11 397	
		di superficie agr. e forest. 174	8. » 50,01 » 100 » 2 146	
			9. » 100,01 » 500 » 5 1.037	
			10. oltre 500 » - - -	
			Totale . . . . . 834 2.136	

## II. - Superficie per qualità di coltura

QUALITÀ DI COLTURA	SUPERFICIE (ettari)		
	semplici	con piante legnose	totale
1. Seminativi . . . . .	82	238	320
2. Prati permanenti . . . . .	-	-	-
3. Prati-pascoli perm. . . . .	-	-	-
4. Pascoli permanenti . . . . .	563	137	700
5. Colture legnose specializzate . . . . .	-	645	645
6. Boschi (compresi i castagneti da frutto) . . . . .	-	351	351
7. Incolti produttivi . . . . .	6	-	6
Totale . . . . .	651	1.371	2.022
Superficie agraria e forestale . . . . .	-	-	2.022
8. Superficie improduttiva . . . . .	-	-	195
Superficie territoriale . . . . .	-	-	2.217

## III. - Ripartizione superficie seminativi

COLTIVAZIONI	SUPERFICIE INTEGRANTE (ettari)	SUPERF. RIPETUTA COLTIVAZIONI INTERCALARI (ettari)			totale
		nel seminativi	nelle colt. legn. spec.		
<b>Coltiv. avvicendate:</b>					
1. Cereali . . . . .	138	-	-	-	138
2. Coltiv. industriali . . . . .	10	-	-	-	10
3. Altre coltivazioni . . . . .	9	-	-	-	9
4. Foraggere . . . . .	138	-	-	-	138
5. Riposi con o senza pasco. Tare . . . . .	23	-	-	-	23
Totale . . . . .	318	-	-	-	318
<b>Coltiv. permanenti:</b>					
6. Orti stabili, risalestab., ecc. Tare . . . . .	2	-	-	-	2
Totale . . . . .	2	-	-	-	2
Superficie complessiva . . . . .	320	-	-	-	320

## IV. - Superficie e densità delle colture legnose (\*)

COLTIVAZIONI	SUPERFICIE INTEGRANTE a coltura specializzata						SUPERFICIE RIPETUTA					
	pura			mista			a coltura promiscua			piante nelle tare e sparse		
	ettari	n. medio piante per ha.	totali (colonne 2+4)	ettari	n. medio piante per ha.	totali (colonne 2+4)	ettari	n. medio piante per ha.	totali (colonne 2+4)	ettari	n. medio piante per ha.	totali (colonne 2+4)
1. Viti (Sostegni vivi) . . . . .	73	(*) 8.493	73	-	-	73	-	-	24	(*) 250	-	-
2. Olivi . . . . .	79	(*) 116	127	48	(*) 102	127	59	(*) 30	297	(*) 22	-	-
3. Agrumi . . . . .	308	(*) 481	308	-	-	308	-	-	-	-	-	-
4. Gelsi . . . . .	9	(*) 150	9	-	-	9	41	(*) 12	145	(*) 28	-	-
5. Fruttiferi . . . . .	(*) 60	(*) 250	(*) 68	(*) 143	128	(*) 81	(*) 33	375	(*) 38	-	-	-
6. Piante ornament. . . . .	-	-	-	-	-	-	51	-	246	-	-	-
7. Altre . . . . .	-	-	-	-	-	-	-	-	-	-	-	-
8. Vivali, canneti, ecc. Tare . . . . .	-	-	-	-	-	-	-	-	-	-	-	-
Superficie compless. . . . .	529	116	645	-	-	645	-	-	-	-	-	-

## V. - Superficie e produzione delle singole coltivazioni - Densità delle coltivazioni legnose

N. elenco coltivaz. (*)	QUALITÀ DI COLTURA E COLTIVAZIONI	SUPERFICIE (ettari)		PRODUZIONE (quintali)						N. elenco coltivaz. (*)	QUALITÀ DI COLTURA E COLTIVAZIONI	SUPERFICIE (ettari)				PRODUZIONE (quintali)				
		integrante	ripetuta	media per ettaro		totale in base al rendim. unit.		a coltura pura	a coltura mista prevalente			totale	ripetuta		a coltura promiscua	nelle tare e sparse	media per ha. sulla superf. integ. a colt. pura (col. 3)		totale (relat. alle superf. di cui alle colt. 5+6+7+8)	
		1923-28	1929	1923-28	1929	1923-28	1929						1923-28	1929			1923-28	1929	(*) 1923-28	1929
<b>Seminativi</b>																				
Semplici e con piante legnose																				
1	Frumento { tenero . . . . .	118	-	4,4	-	4,4	5,0	519	590											
2	Segale . . . . .	-	-	-	-	-	-	-	-											
3	Orzo . . . . .	-	-	-	-	-	-	-	-											
4	Avena . . . . .	-	-	-	-	-	-	-	-											
5	Riso (risone) . . . . .	-	-	-	-	-	-	-	-											
6	Granoturco { maggogo . . . . .	20	-	18,0	-	18,0	21,0	360	420											
7	Altri cereali . . . . .	-	-	-	-	-	-	-	-											
8	Altri cereali . . . . .	-	-	-	-	-	-	-	-											
9	Altri cereali . . . . .	-	-	-	-	-	-	-	-											
10	Barbabetole da zucchero . . . . .	-	-	-	-	-	-	-	-											
11	Canapa { seme . . . . .	-	-	-	-	-	-	-	-											
12	Canapa { tiglio . . . . .	-	-	-	-	-	-	-	-											
13	Lino { seme . . . . .	-	-	-	-	-	-	-	-											
14	Lino { tiglio . . . . .	-	-	-	-	-	-	-	-											
15	Tabacco . . . . .	-	-	-	-	-	-	-	-											
16	Altre coltivazioni industriali . . . . .	-	-	-	-	-	-	-	-											
17	Patate . . . . .	6	-	70,0	-	70,0	90,0	420	540											
18	Fave da seme . . . . .	4	-	10,0	-	10,0	12,0	40	48											
19	Fagioli (*) . . . . .	-	20	-	7,6	-	9,0	152	180											
20	Ceci . . . . .	-	-	-	-	-	-	-	-											
21	Cicerchie . . . . .	-	-	-	-	-	-	-	-											
22	Lenticchie . . . . .	-	-	-	-	-	-	-	-											
23	Lupini . . . . .	-	-	-	-	-	-	-	-											
24	Piselli . . . . .	-	-	-	-	-	-	-	-											
25	Veccia . . . . .	-	-	-	-	-	-	-	-											
26	Altre leguminose da granella . . . . .	-	-	-	-	-	-	-	-											
27	Legumi freschi da sgusciare . . . . .	-	-	-	-	-	-	-	-											
28	Asparagi . . . . .	-	-	-	-	-	-	-	-											
29	Carlofi . . . . .	-	-	-	-	-	-	-	-											
30	Cardi, finocchi e sedani . . . . .	-	-	-	-	-	-	-	-											
31	Cavoli . . . . .	-	-	-	-	-	-	-	-											
32	Cavolfiori . . . . .	-	-	-	-	-	-	-	-											
33	Cipolle e aglio . . . . .	-	-	-	-	-	-	-	-											
34	Pomodori . . . . .	-	-	-	-	-	-	-	-											
35	Poponi e cocomeri . . . . .	-	-	-	-	-	-	-	-											
36	Altri ortaggi . . . . .	-	-	-	-	-	-	-	-											
37	Orti familiari (*) . . . . .	2	-	12,0	-	12,0	15,0	24,0	30,0											
38	Flori (*) { recisi . . . . .	-	-	-	-	-	-	-	-											
39	Flori (*) { e foglie da profum. . . . .	-	-	-	-	-	-	-	-											
40	Colt. orn. e per fronda verde (*) . . . . .	-	-	-	-	-	-	-	-											
41	Altre coltivazioni . . . . .	-	-	-	-	-	-	-	-											
42	Prati avvicendati (*) . . . . .	6	-	70,0	-	70,0	75,0	420	450											
43	Id. id. (anno d'imp.) . . . . .	-	-	-	-	-	-	-	-											
44	Erba: annuali (*) e intercalari . . . . .	3	-	35,0	-	35,0	37,0	105	111											
	Riposi con o senza pascolo . . . . .	138	-	-	-	-	-	-	-											
	Tare . . . . .	23	-	-	-	-	-	-	-											
	Totale . . . . .	320	-	-	-	-	-	-	-											
<b>Prati, prati-pasc. e pasc. perm.</b>																				
Semplici e con piante legnose																				
45	Prati permanenti . . . . .	-	-	-	-	-	-	-	-											
46	Prati-pascoli permanenti . . . . .	-	-	-	-	-	-	-	-											
47	Pascoli permanenti . . . . .	700	-	5,1	-	5,1	6,0	3.585	4.200											
48	Nelle tare, riposi, incolti, ecc. (*) . . . . .	-	569	6,6	-	6,6	7,9	3.750	4.517											
	Totale . . . . .	700	-	-	-	-	-	-	-											
<b>Coltivazioni legnose</b>																				
a) superficie																				
b) n. medio piante per ha.																				
49	Viti . . . . .	73	-	73	-	73	-	24	250					45,1	57,0	(*) 3.338	(*) 4.233			
50	Olivi . . . . .	79	48	127	59	297	22	29,8	35,8					29						

14. - SANTA TERESA DI RIVA

REGIONE AGRARIA DI MONTAGNA

ZONA AGRARIA XXII

Tav. III.

I. - Dati generali

VERSANTE JONICO DEI MONTI PELORITANI

Table I: General data including geographical data, population, agricultural population, agricultural enterprises, and livestock.

II. - Superficie per qualità di coltura

III. - Ripartizione superficie seminativi

IV. - Superficie e densità delle colture legnose (\*)

Table II: Surface by quality of cultivation, showing simple and complex surfaces.

Table III: Distribution of sown surface, including crops and permanent plots.

Table IV: Surface and density of woody crops, categorized by type of cultivation.

V. - Superficie e produzione delle singole coltivazioni - Densità delle coltivazioni legnose

Table V: Detailed data on surface and production of individual crops, including cereals and woody crops.

VI. - Produzione dei cereali

VII. - Produzione dei foraggi

Table VI: Production of cereals, showing average yield and total production.

Table VII: Production of forage, including accessorial production and total yield.

(\*) Vedi « Avvertenze alle tavole »: pag. 1.

15. - SCALETTA ZANGLEA

REGIONE AGRARIA DI MONTAGNA

ZONA AGRARIA XXII

Tav. III.

I. - Dati generali

VERSANTE JONICO DEI MONTI PELORITANI

Table I: Dati generali. Includes geographical data, population, agricultural population, agricultural enterprises, and livestock statistics.

II. - Superficie per qualità di coltura

III. - Ripartizione superficie seminativi

IV. - Superficie e densità delle colture legnose (\*)

Table II: Superficie per qualità di coltura. Columns: Qualità di coltura, Qualità di coltura (semplici, con piante legnose), totale.

Table III: Ripartizione superficie seminativi. Columns: Coltivazioni, Superficie integrante, nel seminativi, nelle colt. legn. spec., totale.

Table IV: Superficie e densità delle colture legnose. Columns: Coltivazioni, Superficie integrante (pura, prevalente, totale), Superficie ripetuta (secondaria, promiscua, piante nelle tare e sparse).

V. - Superficie e produzione delle singole coltivazioni - Densità delle coltivazioni legnose

Table V: Superficie e produzione delle singole coltivazioni. Large table with columns for quality of cultivation, surface, and production for various crops like wheat, rice, and legumes.

VI. - Produzione dei cereali

VII. - Produzione dei foraggi

Table VI: Produzione dei cereali. Columns: Coltivazioni, Superficie complessiva, Produzione (media per ettaro, totale in base al rend. unit.).

Table VII: Produzione dei foraggi. Columns: Coltivazioni, Prod. Tot. (media 1923-28, 1929), Prod. Accessoria, Prod. Tot. (media 1923-28, 1929).

(\*) Vedi « Avvertenze alle tavole »: pag. 1.

16. - TAORMINA

REGIONE AGRARIA DI MONTAGNA

ZONA AGRARIA XXII

Tav. III.

I. - Dati generali

VERSANTE JONICO DEI MONTI PELORITANI

Table I: Dati generali. Columns: 1. Dati geografici, 2. Popolazione, 3. Popolazione agricola, 4. Aziende agricole, 5. Bestiame.

II. - Superficie per qualità di coltura

Table II: Superficie per qualità di coltura. Columns: Qualità di coltura, Superficie (ettari) - semplice, con piante legnose, totale.

III. - Ripartizione superficie seminativi

Table III: Ripartizione superficie seminativi. Columns: Coltivazioni, Superficie (ettari) - nei seminativi, nelle colt. legn. spec., totale.

IV. - Superficie e densità delle colture legnose (\*)

Table IV: Superficie e densità delle colture legnose. Columns: Coltivazioni, Superficie (ettari) - pura, provalente, totale, secondaria, piante nelle tare e sparse.

V. - Superficie e produzione delle singole coltivazioni - Densità delle coltivazioni legnose

Table V: Superficie e produzione delle singole coltivazioni. Columns: Qualità di coltura, Superficie (ettari) - integrante, ripetuta, produzione (quintali) - media per ettaro, totale in base al rendim. unit.

VI. - Produzione dei cereali

Table VI: Produzione dei cereali. Columns: Coltivazioni, Superficie (ettari) - complessiva, produzione (q.) - media per ettaro, totale in base al rendim. unit.

VII. - Produzione dei foraggi

Table VII: Produzione dei foraggi. Columns: Coltivazioni, Produzione (q.) - media per ettaro, totale in base al rendim. unit., Produzione accessoria.

(\*) Vedi « Avvertenze alle tavole »: pag. 1.

17. - BARCELLONA POZZO DI GOTTO

ZONA AGRARIA XXIII

REGIONE AGRARIA DI MONTAGNA

VERSANTE TIRRENO DEI MONTI PELORITANI

Tav. III

I. - Dati generali

Table I: Dati generali. Includes population statistics (1. Dati geografici, 2. Popolazione, 3. Popolazione agricola), agricultural enterprises (4. Aziende agricole), and livestock (5. Bestiame).

II. - Superficie per qualità di coltura

III. - Ripartizione superficie seminativi

IV. - Superficie e densità delle colture legnose (\*)

Table II: Superficie per qualità di coltura. Columns: Qualità di coltura, Qualità di coltura (semplici, con piante legnose), totale.

Table III: Ripartizione superficie seminativi. Columns: Coltivazioni, Superficie integrante, Superficie ripetuta (in semi-nativi, nelle colt. legn. spec., totale).

Table IV: Superficie e densità delle colture legnose. Columns: Coltivazioni, Superficie integrante (pura, prevalente, mista, secondaria), Superficie ripetuta (promiscua, piante nelle tare e sparse).

V. - Superficie e produzione delle singole coltivazioni - Densità delle coltivazioni legnose

Table V: Superficie e produzione delle singole coltivazioni. Large table with columns for quality of cultivation, surface area, and production (quintals) for various crops like cereals, legumes, and fruit trees.

VI. - Produzione dei cereali

VII. - Produzione dei foraggi

Table VI: Produzione dei cereali. Columns: Coltivazioni, Superficie complessiva, Produzione (media per ettaro, totale in base al rend. unit.).

Table VII: Produzione dei foraggi. Columns: Coltivazioni, Prod. Tot. (1923-28, 1929), Prod. Accessoria, Prod. Tot. (1923-28, 1929).

(\*) Vedi « Avvertenze alle tavole »: pag. 1.

18. - BASICÒ

REGIONE AGRARIA DI MONTAGNA

ZONA AGRARIA XXIII

Tav. III.

I. - Dati generali

VERSANTE TIRRENO DEI MONTI PELORITANI

Table I: Dati generali. Columns: 1. Dati geografici, 2. Popolazione, 3. Popolazione agricola, 4. Aziende agricole, 5. Bestiame.

II. - Superficie per qualità di coltura

III. - Ripartizione superficie seminativi

IV. - Superficie e densità delle colture legnose (\*)

Table II: Superficie per qualità di coltura. Columns: Qualità di coltura, Qualità di coltura (semplici, con piante legnose), totale.

Table III: Ripartizione superficie seminativi. Columns: Coltivazioni, Superficie integrante, Superficie ripetuta, totale.

Table IV: Superficie e densità delle colture legnose. Columns: Coltivazioni, Superficie integrante (pura, prevalente, totale), Superficie ripetuta (secondaria, promiscua, piante nelle tare e sparse).

V. - Superficie e produzione delle singole coltivazioni - Densità delle coltivazioni legnose

Table V: Superficie e produzione delle singole coltivazioni. Columns: Qualità di coltura, Superficie (integrante, ripetuta), Produzione (media per ettaro, totale in base al rendim. unit.), Qualità di coltura, Superficie (integrante, ripetuta), Produzione (media per ha., totale).

VI. - Produzione dei cereali

VII. - Produzione dei foraggi

Table VI: Produzione dei cereali. Columns: Coltivazioni, Superficie complessiva, Produzione (media per ettaro, totale in base al rendim. unit.).

Table VII: Produzione dei foraggi. Columns: Coltivazioni, Prod. Tot. (1923-28, 1929), Produz. Accessoria, Prod. Tot. (1923-28, 1929).

(\*) Vedi « Avvertenze alle tavole »: pag. 1.

Table I: General data. Columns include: 1. Dati geografici, 2. Popolazione (Censim. 21-IV-1931-IX), 3. Popolazione agricola (\*), 4. Aziende agricole (\*), 5. Bestiame (\*). Rows include geographical coordinates, population counts, agricultural holdings, and livestock statistics.

II. - Superficie per qualità di coltura

Table II: Surface by quality of cultivation. Columns: QUALITÀ DI COLTURA, SUPERFICIE (ettari) - Qualità di coltura (semplici, con piante legnose), totale. Rows: 1. Seminativi, 2. Prati permanenti, 3. Prati-pascoli perm., 4. Pascoli permanenti, 5. Colture legnose specializzate, 6. Boschi, 7. Incolti produttivi, 8. Superficie improduttiva, Superficie territoriale.

III. - Ripartizione superficie seminativi

Table III: Distribution of sowing surface. Columns: COLTIVAZIONI, SUPERFICIE INTEGRANTE (ettari), SUPERF. RIPETUTA COLTIVAZIONI INTERCALARI (ettari) (nel seminativi, nelle colt. legn. spec., totale). Rows: 1. Cereali, 2. Coltiv. industriali, 3. Altre coltivazioni, 4. Foraggio, 5. Riposi con o senza pasco, 6. Ortistabili, risale stab. ecc., Superficie complessiva.

IV. - Superficie e densità delle colture legnose (\*)

Table IV: Surface and density of leguminous crops. Columns: COLTIVAZIONI, SUPERFICIE INTEGRANTE (a coltura specializzata: pura, prevalente, mista, secondaria), SUPERFICIE RIPETUTA (a coltura promiscua, piante nei e tare e sparse). Rows: 1. Viti, 2. Oliv. Sostegni vivi, 3. Oliv. Sostegni morti, 4. Agrumi, 5. Gelsi, 6. Fruttiferi, 7. Altre piante ornament., 8. Vivali, canneti ecc., Superficie complessiva.

V. - Superficie e produzione delle singole coltivazioni - Densità delle coltivazioni legnose

Table V: Surface and production of individual cultivations - Density of leguminous cultivations. Columns: N. elenco coltivaz. (\*), QUALITÀ DI COLTURA E COLTIVAZIONI, SUPERFICIE (ettari) (integrante, ripetuta), PRODUZIONE (quintali) (media per ettaro, totale in base al rendim. unit., 1923-28, 1929). Rows: Seminativi (Frumento, Segale, Orzo, Avena, Riso, Granoturco, etc.), Prati permanenti, Prati-pascoli permanenti, etc.

VI. - Produzione dei cereali

Table VI: Production of cereals. Columns: COLTIVAZIONI, SUPERFICIE complessiva (ettari), PRODUZIONE (q) (media per ettaro, totale in base al rendim. unit., 1923-28, 1929). Rows: 1. Frumento (a) nel semin. sempl., (b) id. con p. legn., (c) nelle colt. legn. spec., 2. Riso (risone) (a) nel semin. semplici, (b) id. con p. legn., 3. Granoturco (a) nel semin. sempl., (b) id. con p. legn., (c) nelle colt. legn. spec., 4. Cereali minori (\*).

VII. - Produzione dei foraggi

Table VII: Production of forage. Columns: COLTIVAZIONI, PROD. TOT. (media 1923-28, 1929), PROD. ACCESSORIA, PROD. TOT. (media 1923-28, 1929). Rows: 1. Prati avvicendati, 2. Id. id. anno d'imp., 3. Erbai annuali, 4. Id. intercalari, 5. Prati permanenti, 6. Prati-pascoli permanenti, 7. Pascoli permanenti, 8. Produz. access. di foraggio.

(\* Vedi « Avvertenze alle tavole »: pag. 1.

Table I: Dati generali. Columns include: 1. Dati geografici, 2. Popolazione (Censim. 21-IV-1931-IX), 3. Popolazione agricola (\*), 4. Aziende agricole (\*), 5. Bestiame (\*).

II. - Superficie per qualità di coltura

Table II: Superficie per qualità di coltura. Columns: QUALITÀ DI COLTURA, SUPERFICIE (ettari) - Qualità di coltura (semplici, con piante legnose, totale).

III. - Ripartizione superficie seminativi

Table III: Ripartizione superficie seminativi. Columns: COLTIVAZIONI, SUPERFICIE INTEGRANTE (ettari), SUPERF. RIPETUTA COLTIVAZIONI INTERCALARI (ettari).

IV. - Superficie e densità delle colture legnose (\*)

Table IV: Superficie e densità delle colture legnose. Columns: COLTIVAZIONI, SUPERFICIE INTEGRANTE (a coltura specializzata, pura, prevalente, mista, secondaria), SUPERFICIE RIPETUTA (a coltura promiscua, piante nelle tare espase).

V. - Superficie e produzione delle singole coltivarioni - Densità delle coltivarioni legnose

Table V: Superficie e produzione delle singole coltivarioni. Columns: N. elenco coltivarioni (\*), QUALITÀ DI COLTURA E COLTIVAZIONI, SUPERFICIE (ettari), PRODUZIONE (quintali), N. elenco coltivarioni (\*).

VI. - Produzione dei cereali

Table VI: Produzione dei cereali. Columns: COLTIVAZIONI, SUPERFICIE complessiva (ettari), PRODUZIONE (q.) - media per ettaro, totale in base al rendim. unit.

VII. - Produzione dei foraggi

Table VII: Produzione dei foraggi. Columns: COLTIVAZIONI, PROD. TOT. (1923-'28, 1929), PROD. ACCESSORIA, PROD. TOT. (1923-'28, 1929).

(\*) Vedi « Avvertenze alle tavole »: pag. 1.

21. - FALCONE

REGIONE AGRARIA DI MONTAGNA

ZONA AGRARIA XXIII

Tav. III.

I. - Dati generali

VERSANTE TIRRENO DEI MONTI PELORITANI

Table I: Dati generali. Includes geographical data, population (2. Popolazione), agricultural holdings (4. Aziende agricole), and livestock (5. Bestiame).

II. - Superficie per qualità di coltura

III. - Ripartizione superficie seminativi

IV. - Superficie e densità delle colture legnose (\*)

Table II: Superficie per qualità di coltura. Columns: Qualità di coltura, Sempl. (2), Con piante legnose (3), Totale (4).

Table III: Ripartizione superficie seminativi. Columns: Coltivazioni (1), Superficie intercalare (2), Ripetuta (3), Totale (4).

Table IV: Superficie e densità delle colture legnose. Columns: Coltivazioni (1), Superficie integrante pura (2), Integrante prevalente (3), Integrante mista (4), Ripetuta (5), Superficie promiscua (6), Densità (7-12).

V. - Superficie e produzione delle singole coltivazioni - Densità delle coltivazioni legnose

Table V: Superficie e produzione delle singole coltivazioni. Large table with columns for quality of cultivation, surface area, and production for various crops.

VI. - Produzione dei cereali

VII. - Produzione dei foraggi

Table VI: Produzione dei cereali. Columns: Coltivazioni (1), Superficie complessiva (2), Produzione (3-6).

Table VII: Produzione dei foraggi. Columns: Coltivazioni (1), Prod. Tot. (2-3), Produzione Accessoria (4), Prod. Tot. (5-6).

(\*) Vedi « Avvertenze alle tavole »: pag. 1.

Tav. III.

I. - Dati generali

VERSANTE TIRRENO DEI MONTI PELORITANI

Table I: General data including geographical location, population, agricultural population, farms, and livestock statistics.

II. - Superficie per qualità di coltura

Table II: Surface area by quality of cultivation, categorized by crop type and productivity.

III. - Ripartizione superficie seminativi

Table III: Distribution of sown surface area, detailing various agricultural crops and their respective areas.

IV. - Superficie e densità delle colture legnose (\*)

Table IV: Surface area and density of woody crops, including vineyards, olive groves, and other perennial plants.

V. - Superficie e produzione delle singole coltivazioni - Densità delle coltivazioni legnose

Table V: Detailed production and surface area of individual crops, including cereals, legumes, and woody crops.

VI. - Produzione dei cereali

Table VI: Production of cereals, showing yields and total production for various grain types.

VII. - Produzione dei foraggi

Table VII: Production of forage crops, detailing yields and total production for different types of feed.

(\*) Vedi « Avvertenze alle tavole »: pag. 1.

23. - GUALTIERI SICAMINÒ

REGIONE AGRARIA DI MONTAGNA

ZONA AGRARIA XXIII

Tav. III.

I. - Dati generali

VERSANTE TIRRENO DEI MONTI PELORITANI

Table with 5 main sections: 1. Dati geografici, 2. Popolazione, 3. Popolazione agricola, 4. Aziende agricole, 5. Bestiame. Includes geographical data, population statistics, agricultural holdings, and livestock counts.

II. - Superficie per qualità di coltura

Table showing surface area by crop quality, categorized into seminativi, prati permanenti, pascoli permanenti, etc.

III. - Ripartizione superficie seminativa

Table showing the distribution of sown surface area by crop type, including cereals, industrial crops, and permanent crops.

IV. - Superficie e densità delle colture legnose (\*)

Table showing surface area and density of woody crops, including vineyards, olive groves, and other fruit trees.

V. - Superficie e produzione delle singole coltivazioni - Densità delle coltivazioni legnose

Large table detailing surface area and production for individual crops, including cereals, legumes, and woody crops. Includes sub-sections for 'Seminativi' and 'Coltivazioni legnose'.

VI. - Produzione dei cereali

Table showing the production of cereals, categorized by crop type and quality.

VII. - Produzione dei foraggi

Table showing the production of forage crops, including hay and other feed crops.

(\*) Vedi « Avvertenze alle tavole » : pag. 1.

24. - MAZZARRÀ SANT'ANDREA

REGIONE AGRARIA DI MONTAGNA

ZONA AGRARIA XXIII

Tav. III.

I. - Dati generali

VERSANTE TIRRENO DEI MONTI PELORITANI

Table I: General data including geographical coordinates, population statistics, agricultural holdings, and livestock counts.

II. - Superficie per qualità di coltura

Table II: Surface area by quality of cultivation, categorized by type of land use and productivity.

III. - Ripartizione superficie seminativi

Table III: Distribution of sown surface area, detailing various agricultural crops and their respective areas.

IV. - Superficie e densità delle colture legnose (\*)

Table IV: Surface area and density of woody crops, including detailed breakdowns of different types of trees and shrubs.

V. - Superficie e produzione delle singole coltivazioni - Densità delle coltivazioni legnose

Table V: Surface area and production of individual crops, including density data for woody crops. This is a large, multi-column table with detailed data for various agricultural products.

VI. - Produzione dei cereali

Table VI: Production of cereals, showing yields and total production for different types of grain crops.

VII. - Produzione dei foraggi

Table VII: Production of forage, detailing the production of various types of feed crops and their uses.

(\*) Vedi « Avvertenze alle tavole » pag. 1.

25. - MERI

REGIONE AGRARIA DI MONTAGNA

ZONA AGRARIA XXIII

Tav. III

L. - Dati generali

VERSANTE TIRRENO DEI MONTI PELORITANI

Table with 5 main sections: 1. Dati geografici, 2. Popolazione (Censim. 21-IV-1981-IX), 3. Popolazione agricola (\*), 4. Aziende agricole (\*), 5. Bestiame (\*). Includes geographical data, population statistics, agricultural holdings, and livestock counts.

II. - Superficie per qualità di coltura

III. - Ripartizione superficie seminativi

IV. - Superficie e densità delle colture legnose (\*)

Table II: Superficie per qualità di coltura. Columns: Qualità di coltura, Qualità di coltura (semplici, con piante legnose), totale. Rows: 1. Seminativi, 2. Prati permanenti, etc.

Table III: Ripartizione superficie seminativi. Columns: COLTIVAZIONI, SUPERFICIE INTEGRANTE, SUPERF. RIPETUTA COLTIVAZIONI INTERCALARI. Rows: 1. Cereali, 2. Coltiv. industriali, etc.

Table IV: Superficie e densità delle colture legnose (\*). Columns: COLTIVAZIONI, SUPERFICIE INTEGRANTE (pura, mista), SUPERFICIE RIPETUTA. Rows: 1. Viti, 2. Olivi, 3. Agrumi, etc.

V. - Superficie e produzione delle singole coltivarioni - Densità delle coltivarioni legnose

Table V: Superficie e produzione delle singole coltivarioni - Densità delle coltivarioni legnose. Large table with multiple columns for surface area, production, and density for various crops like wheat, corn, and legumes.

VI. - Produzione dei cereali

VII. - Produzione dei foraggi

Table VI: Produzione dei cereali. Columns: COLTIVAZIONI, SUPERFICIE complessiva, PRODUZIONE (q.). Rows: 1. Frumento, 2. Riso (risone), 3. Granoturco, etc.

Table VII: Produzione dei foraggi. Columns: COLTIVAZIONI, PROD. TOT., PROD. ACCESSORIA. Rows: 1. Prati avvicendati, 2. Id. id. anno d'imp., etc.

(\*) Vedi « Avvertenze alle tavole »: pag. 1.

26. - MILAZZO

REGIONE AGRARIA DI MONTAGNA

ZONA AGRARIA XXIII

Tav. III.

I. - Dati generali

VERSANTE TIRRENO DEI MONTI PELORITANI

Table I: General data. Columns include: 1. Dati geografici (Geographical data), 2. Popolazione (Population), 3. Popolazione agricola (Agricultural population), 4. Aziende agricole (Agricultural enterprises), 5. Bestiame (Livestock).

II. - Superficie per qualità di coltura

III. - Ripartizione superficie seminativi

IV. - Superficie e densità delle colture legnose (\*)

Table II: Surface by quality of cultivation. Columns: Qualità di coltura, Qualità di coltura (semplici, con piante legnose), totale.

Table III: Distribution of sown surface. Columns: Coltivazioni, Superficie integrante, nel seminativi, nelle colt. legn. spec., totale.

Table IV: Surface and density of woody crops. Columns: Coltivazioni, Superficie integrante (pura, prevalente, mista, secondaria), Superficie ripetuta (a coltura promiscua, piante nelle tare e sparse).

V. - Superficie e produzione delle singole coltivazioni - Densità delle coltivazioni legnose

Table V: Surface and production of individual crops - Density of woody crops. Columns: N. elenco coltivaz., Qualità di coltura, Superficie (integrante, ripetuta), Produzione (media per ettaro, totale in base al rendim. unit.), N. elenco coltivaz., Qualità di coltura, Superficie (integrante, ripetuta), Produzione (media per ha., totale).

(\*) In orti industriali. - (\*) Nel vigneto. - (\*) Preval. ortaggi da foglie; in orti ind. - (\*) Gelsomini. - (\*) Sulla. - (\*) 7,0% uva da tavola, 2,0% per consumo diretto. - (\*) 3,8% per salamoia 0,2% essiccate. - (\*) 10,0% essiccate. - (\*) Fichi d'India. - (\*) Altri prodotti da colture legnose, rispettiv. nel sessennio 1923-28 e nell'anno 1929; legna da ardere, q. 33.085 e q. 42.028.

VI. - Produzione dei cereali

VII. - Produzione dei foraggi

Table VI: Production of cereals. Columns: Coltivazioni, Superficie complessiva (ettari), Produzione (media per ettaro, totale in base al rendim. unit.).

Table VII: Production of forage. Columns: Coltivazioni, Prod. Tot. (media 1923-28, 1929), Prod. Accessoria, Prod. Tot. (media 1923-28, 1929).

(\*) Vedi « Avvertenze alle tavole »: pag. 1.

27. - MONFORTE SAN GIORGIO

REGIONE AGRARIA DI MONTAGNA

ZONA AGRARIA XXIII

Tav. III.

I. - Dati generali

VERSANTE TIRRENO DEI MONTI PELORITANI

Table I: General data. Includes geographical data, population (total and agricultural), agricultural holdings, and livestock statistics.

II. - Superficie per qualità di coltura

III. - Ripartizione superficie dei seminativi

IV. - Superficie e densità delle colture legnose (\*)

Table II: Surface by quality of cultivation. Columns for quality, simple plants, and total area.

Table III: Distribution of surface of arable lands. Columns for cultivation types and total area.

Table IV: Surface and density of woody crops. Columns for cultivation types, surface area, and density.

V. - Superficie e produzione delle singole coltivazioni - Densità delle coltivazioni legnose

Table V: Surface and production of individual crops - Density of woody crops. Large table with multiple columns for crop types, surface area, and production.

VI. - Produzione dei cereali

VII. - Produzione dei foraggi

Table VI: Production of cereals. Columns for cultivation types, surface area, and production.

Table VII: Production of forage. Columns for cultivation types, surface area, and production.

(\*) Vedi « Avvertenze alle tavole »: pag. 1.

28. - MONTALBANO DI ELICONA

REGIONE AGRARIA DI MONTAGNA

ZONA AGRARIA XXIII

Tav. III.

I. - Dati generali

VERSANTE TIRRENO DEI MONTI PELORITANI

Table I: General data. Columns include: 1. Dati geografici (Geographical data), 2. Popolazione (Population), 3. Popolazione agricola (Agricultural population), 4. Aziende agricole (Agricultural enterprises), 5. Bestiame (Livestock).

II. - Superficie per qualità di coltura

III. - Ripartizione superficie seminativi

IV. - Superficie e densità delle colture legnose (\*)

Table II: Surface by quality of cultivation. Columns: QUALITÀ DI COLTURA, SUPERFICIE (ettari), Qualità di coltura (semplici, con piante legnose, totale).

Table III: Distribution of sown surface. Columns: COLTIVAZIONI, SUPERFICIE INTEGRANTE, SUPPL. RIPETUTA, COLTIVAZIONI INTERCALARI.

Table IV: Surface and density of woody crops. Columns: COLTIVAZIONI, SUPERFICIE INTEGRANTE, SUPERFICIE RIPETUTA.

V. - Superficie e produzione delle singole coltivazioni - Densità delle coltivazioni legnose

Table V: Surface and production of individual crops - Density of woody crops. Columns: QUALITÀ DI COLTURA, SUPERFICIE, PRODUZIONE, DENSITÀ.

VI. - Produzione dei cereali

VII. - Produzione dei foraggi

Table VI: Production of cereals. Columns: COLTIVAZIONI, SUPERFICIE, PRODUZIONE.

Table VII: Production of forage. Columns: COLTIVAZIONI, PROD. TOT., PROD. ACCESSORIA.

(\*) Vedi « Avvertenze alle tavole »: pag. 1.

29. - NOVARA DI SICILIA

REGIONE AGRARIA DI MONTAGNA

ZONA AGRARIA XXIII

Tav. III.

I. - Dati generali

VERSANTE TIRRENO DEI MONTI PELORITANI

Table I: General data including geographical data, population, agricultural population, farms, and livestock.

II. - Superficie per qualità di coltura

III. - Ripartizione superficie seminativi

IV. - Superficie e densità delle colture legnose (\*)

Table II: Surface area by quality of cultivation.

Table III: Distribution of surface area for arable land.

Table IV: Surface area and density of woody crops.

V. - Superficie e produzione delle singole coltivazioni - Densità delle coltivazioni legnose

Table V: Surface area and production of individual crops, including density of woody crops.

VI. - Produzione dei cereali

VII. - Produzione dei foraggi

Table VI: Production of cereals.

Table VII: Production of forage.

(\*) Vedi « Avvertenze alle tavole »: pag. 1.

30. - PACE DEL MELA

REGIONE AGRARIA DI MONTAGNA

ZONA AGRARIA XXIII

Tav. III.

I. - Dati generali.

VERSANTE TIRRENO DEI MONTI PELORITANI

Table I: General data. Columns include: 1. Dati geografici (Geographical data), 2. Popolazione (Censim. 21-IV-1931-IX) (Population), 3. Popolazione agricola (\*) (Censim. 21-IV-1931-IX) (Agricultural population), 4. Aziende agricole (\*) (Censim. agr. 19-III-1930-VIII) (Agricultural enterprises), 5. Bestiame (\*) (Censim. agr. 19-III-1930-VIII) (Livestock).

II. - Superficie per qualità di coltura

Table II: Surface by quality of cultivation. Columns: QUALITÀ DI COLTURA (Quality of cultivation), SUPERFICIE (ettari) (Surface in hectares) with sub-columns for 'Qualità di coltura' (Quality of cultivation) and 'totale' (total).

III. - Ripartizione superficie seminativi

Table III: Distribution of sown surface. Columns: COLTIVAZIONI (Cultivations), SUPERFICIE INTEGRANTE (ettari) (Integrating surface in hectares), SUPERF. RIPETUTA COLTIVAZIONI INTERCALARI (ettari) (Repeating surface of intercalary cultivations in hectares), and 'totale' (total).

IV. - Superficie e densità delle colture legnose (\*)

Table IV: Surface and density of woody crops. Columns: COLTIVAZIONI (Cultivations), SUPERFICIE INTEGRANTE (ettari) (Integrating surface in hectares), SUPERFICIE RIPETUTA (ettari) (Repeating surface in hectares), and 'totale' (total).

V. - Superficie e produzione delle singole coltivazioni - Densità delle coltivazioni legnose

Table V: Surface and production of individual cultivations - Density of woody cultivations. Large table with multiple columns for 'QUALITÀ DI COLTURA' (Quality of cultivation), 'SUPERFICIE (ettari)' (Surface in hectares), and 'PRODUZIONE (quintali)' (Production in quintals).

VI. - Produzione dei cereali

Table VI: Production of cereals. Columns: COLTIVAZIONI (Cultivations), SUPERFICIE complessiva (ettari) (Total surface in hectares), and 'PRODUZIONE (q.)' (Production in quintals).

VII. - Produzione dei foraggi

Table VII: Production of forage. Columns: COLTIVAZIONI (Cultivations), PROD. TOT. (Total production), and 'PROD. ACCESSORIA' (Accessory production).

(\*) Vedi « Avvertenze alle tavole »: pag. 1.

31. - ROCCAVALDINA

REGIONE AGRARIA DI MONTAGNA

ZONA AGRARIA XXIII

Tav. III.

I. - Dati generali

VERSANTE TIRRENO DEI MONTI PELORITANI

Table I: General data including geographical data, population, agricultural population, agricultural enterprises, and livestock.

II. - Superficie per qualità di coltura

III. - Ripartizione superficie seminativi

IV. - Superficie e densità delle colture legnose (\*)

Table II: Surface area by quality of cultivation, including semipermanent, permanent, and agricultural surfaces.

Table III: Distribution of sown surface, categorized by crop type and permanent crops.

Table IV: Surface area and density of woody crops, including vineyards, olive groves, and other woody plants.

V. - Superficie e produzione delle singole coltivazioni - Densità delle coltivazioni legnose

Table V: Detailed data on surface area and production of individual crops, including cereals, legumes, and woody crops.

VI. - Produzione dei cereali

VII. - Produzione dei foraggi

Table VI: Production of cereals, showing yield per hectare and total production for various crop types.

Table VII: Production of forage, including hay and other feed crops, with accessory production.

(\*) Vedi « Avvertenze alle tavole »: pag. 1.

32. - ROMETTA

REGIONE AGRARIA DI MONTAGNA

ZONA AGRARIA XXIII

Tav. III.

I. - Dati generali

VERSANTE TIRRENO DEI MONTI PELORITANI

Table I: General Data. Includes geographical data, population (total and agricultural), agricultural holdings, and livestock statistics.

II. - Superficie per qualità di coltura

III. - Ripartizione superficie seminativi

IV. - Superficie e densità delle colture legnose (\*)

Table II: Surface by quality of cultivation. Lists various cultivation types and their corresponding surface areas in hectares.

Table III: Distribution of cultivated surface. Details the distribution of sown areas across different crop categories.

Table IV: Surface and density of woody crops. Provides data on the surface area and density of various woody crops.

V. - Superficie e produzione delle singole coltivazioni - Densità delle coltivazioni legnose

Table V: Surface and production of individual crops. A large table detailing the surface area and production for numerous individual crops, including cereals, legumes, and woody crops.

VI. - Produzione dei cereali

VII. - Produzione dei foraggi

Table VI: Production of cereals. Details the production of various cereal crops, including wheat, rice, and other grains.

Table VII: Production of forage. Details the production of various types of forage crops used in agriculture.

(\*) Vedi « Avvertenze alle tavole »: pag. 1.

33. - SAN FILIPPO DEL MELA

REGIONE AGRARIA DI MONTAGNA

ZONA AGRARIA XXIII

Tav. III.

I. - Dati generali

VERSANTE TIRRENO DEI MONTI PELORITANI

Table I: General data including geographical features, population, agricultural population, farms, and livestock statistics.

II. - Superficie per qualità di coltura

Table II: Surface area by quality of cultivation, categorized by land quality and crop type.

III. - Ripartizione superficie seminativi

Table III: Distribution of sown surface area, detailing crop types and their respective areas.

IV. - Superficie e densità delle colture legnose (\*)

Table IV: Surface area and density of woody crops, including vineyards, olive groves, and orchards.

V. - Superficie e produzione del singole coltivazioni - Densità delle coltivazioni legnose

Table V: Detailed production and density of individual crops, including cereals, legumes, and woody crops.

VI. - Produzione dei cereali

Table VI: Production of cereals, detailing quantities and yields for various crop types.

VII. - Produzione dei foraggi

Table VII: Production of forage crops, including hay and other feed crops.

(\*) Vedi « Avvertenze alle tavole »: pag. 4.

34. - SAN PIER NICETO

REGIONE AGRARIA DI MONTAGNA

ZONA AGRARIA XXIII

Tav. III.

I. - Dati generali

VERSANTE TIRRENO DEI MONTI PELORITANI

Table I: General data. Columns include: 1. Dati geografici (Geographical data), 2. Popolazione (Population), 3. Popolazione agricola (Agricultural population), 4. Aziende agricole (Agricultural enterprises), 5. Bestiame (Livestock).

II. - Superficie per qualità di coltura

III. - Ripartizione superficie seminativi

IV. - Superficie e densità delle colture legnose (\*)

Table II: Surface by quality of cultivation. Columns: QUALITÀ DI COLTURA, SUPERFICIE (ettari) - Qualità di coltura (semplifici, con piante legnose), totale.

Table III: Distribution of sown surface. Columns: COLTIVAZIONI, SUPERFICIE INTEGRANTE, SUPERF. RIPETUTA COLTIVAZIONI INTERCALARI, totale.

Table IV: Surface and density of woody crops. Columns: COLTIVAZIONI, SUPERFICIE INTEGRANTE (pura, prevalente, totale), SUPERFICIE RIPETUTA (a coltura promiscua, piante nelle tare e sparse).

V. - Superficie e produzione delle singole coltivazioni - Densità delle coltivazioni legnose

Table V: Surface and production of individual crops - Density of woody crops. Columns: N. elenco coltivaz., QUALITÀ DI COLTURA, SUPERFICIE (ettari), PRODUZIONE (quintali), N. elenco coltivaz., SUPERFICIE (ettari), PRODUZIONE (quintali).

VI. - Produzione dei cereali

VII. - Produzione dei foraggi

Table VI: Production of cereals. Columns: COLTIVAZIONI, SUPERFICIE complessiva (ettari), PRODUZIONE (q.) - media per ettaro, totale in base al rendim. unit.

Table VII: Production of forage. Columns: COLTIVAZIONI, PROD. TOT. (1923-28, 1929), PROD. ACCESSORIA, PROD. TOT. (1923-28, 1929).

(\*) Vedi « Avvertenze alle tavole »: pag. 1.

35. - SANTA LUCIA DEL MELA

REGIONE AGRARIA DI MONTAGNA

ZONA AGRARIA XXIII

Tav. III.

I. - Dati generali

VERSANTE TIRRENO DEI MONTI PELORITANI

Table I: General data including geographical data, population, agricultural population, agricultural enterprises, and livestock.

II. - Superficie per qualità di coltura

III. - Ripartizione superficie seminativi

IV. - Superficie e densità delle colture legnose (\*)

Table II: Surface area by quality of cultivation.

Table III: Distribution of sown surface.

Table IV: Surface area and density of woody crops.

V. - Superficie e produzione delle singole coltivazioni - Densità delle coltivazioni legnose

Table V: Surface area and production of individual crops - Density of woody crops.

VI. - Produzione dei cereali

VII. - Produzione dei foraggi

Table VI: Production of cereals.

Table VII: Production of forage.

(\*) Vedi « Avvertenze alle tavole »: pag. 1.

36. - SPADAFORA

REGIONE AGRARIA DI MONTAGNA

ZONA AGRARIA XXIII

Tav. III.

I. - Dati generali.

VERSANTE TIRRENO DEI MONTI PELORITANI

Table I: General data. Columns include: 1. Dati geografici (Geographical data), 2. Popolazione (Population), 3. Popolazione (\*) (Population \*), 4. Aziende agricole (\*) (Agricultural enterprises \*), 5. Bestiame (\*) (Livestock \*).

II. - Superficie per qualità di coltura

III. - Ripartizione superficie seminativi

IV. - Superficie e densità delle colture legnose (\*)

Table II: Surface by quality of cultivation. Columns: QUALITÀ DI COLTURA, SUPERFICIE (ettari), Qualità di coltura (semplici, con piante legnose, totale).

Table III: Distribution of cultivated surface. Columns: COLTIVAZIONI, SUPERFICIE INTENDENTE (totale), SUPERF. RIPETUTA COLTIVAZIONI INTERCALARI (nei seminativi, nelle colt. legn. spec., totale).

Table IV: Surface and density of woody crops (\*). Columns: COLTIVAZIONI, SUPERFICIE INTEGRANTE (pura, prevalente, totale), SUPERFICIE RIPETUTA (mista, secondaria, promiscua, piante nell'area sparse).

V. - Superficie e produzione delle singole coltivazioni - Densità delle coltivazioni legnose

Table V: Surface and production of individual cultivations - Density of woody cultivations. Columns: N. elenco coltivaz. (\*), QUALITÀ DI COLTURA E COLTIVAZIONI, SUPERFICIE (Integrante, ripetuta), PRODUZIONE (media per ettaro, totale in base al rendim. unit.), N. elenco coltivaz. (\*).

VI. - Produzione dei cereali

VII. - Produzione dei foraggi

Table VI: Production of cereals. Columns: COLTIVAZIONI, SUPERFICIE complessiva (ettari), PRODUZIONE (q.) (media per ettaro, totale in base al rend. unit.).

Table VII: Production of forage. Columns: COLTIVAZIONI, PROD. TOT. (1923-28, 1929), PROD. ACCESSORIA, PROD. TOT. (1923-28, 1929).

(\*) Vedi « Avvertenze alle tavole »: pag. 1.

37. - TORREGROTTA

REGIONE AGRARIA DI MONTAGNA

ZONA AGRARIA XXIII

Tav. III.

I. - Dati generali.

VERSANTE TIRRENO DEI MONTI PELORITANI

Table I: General data. Columns include geographical data, population (total and agricultural), agricultural holdings (types and area), and livestock (cattle, horses, sheep, goats).

II. - Superficie per qualità di coltura

III. - Ripartizione superficie seminativi

IV. - Superficie e densità delle colture legnose (\*)

Table II: Surface by quality of cultivation. Columns: Quality of cultivation, simple, with leguminous plants, total.

Table III: Distribution of sowing surface. Columns: Cultivations, sowing surface, total.

Table IV: Surface and density of woody crops. Columns: Cultivations, pure, prevalent, total, secondary, etc.

V. - Superficie e produzione delle singole coltivazioni - Densità delle coltivazioni legnose

Table V: Surface and production of individual cultivations - Density of woody crops. Large table with multiple columns for quality of cultivation, surface, production, and density.

VI. - Produzione dei cereali

VII. - Produzione dei foraggi

Table VI: Production of cereals. Columns: Cultivations, surface, production.

Table VII: Production of forage. Columns: Cultivations, production, accessorial production.

(\*) Vedi « Avvertenze alle tavole »: pag. 1.

38. - TRIPI

REGIONE AGRARIA DI MONTAGNA

ZONA AGRARIA XXIII

Tav. III.

I. - Dati generali

VERSANTE TIRRENO DEI MONTI PELORITANI

Table I: Dati generali. Columns include: 1. Dati geografici, 2. Popolazione (Censim. 21-IV-1931-IX), 3. Popolazione agricola (\*), 4. Aziende agricole (\*), 5. Bestiame (\*).

II. - Superficie per qualità di coltura

III. - Ripartizione superficie seminativi

IV. - Superficie e densità delle colture legnose (\*)

Table II: Superficie per qualità di coltura. Columns: QUALITÀ DI COLTURA, SUPERFICIE (ettari), sempl. colt., con piante legnose, totale.

Table III: Ripartizione superficie seminativi. Columns: COLTIVAZIONI, SUPERFICIE INTEGRANTE, SUPERF. RIPETUTA COLTIVAZIONI INTERCALARI.

Table IV: Superficie e densità delle colture legnose (\*). Columns: COLTIVAZIONI, SUPERFICIE INTEGRANTE, SUPERFICIE RIPETUTA.

V. - Superficie e produzione delle singole coltivarioni - Densità delle coltivarioni legnose

Table V: Superficie e produzione delle singole coltivarioni - Densità delle coltivarioni legnose. Large table with columns for QUALITÀ DI COLTURA, SUPERFICIE, PRODUZIONE, and N. elenco coltivarioni.

VI. - Produzione dei cereali

VII. - Produzione dei foraggi

Table VI: Produzione dei cereali. Columns: COLTIVAZIONI, SUPERFICIE complessiva, PRODUZIONE (q.).

Table VII: Produzione dei foraggi. Columns: COLTIVAZIONI, PROD. TOT., PROD. ACCESSORIA.

(\*) Vedi « Avvertenze alle tavole »: pag. 1.

39. - VILLAFRANCA TIRRENA

Tav. III.

I. - Dati generali

VERSANTE TIRRENO DEI MONTI PELORITANI

Table I: General data including geographical features, population, agricultural population, farms, and livestock statistics.

II. - Superficie per qualità di coltura

Table II: Surface area by quality of cultivation, categorized by agricultural quality and total area.

III. - Ripartizione superficie seminativi

Table III: Distribution of cultivated surface area, detailing various crop types and permanent crops.

IV. - Superficie e densità delle colture legnose (\*)

Table IV: Surface area and density of woody crops, including vineyards, olive groves, and other trees.

V. - Superficie e produzione delle singole coltivazioni - Densità delle coltivazioni legnose

Table V: Detailed production and surface area of individual crops, including cereals, legumes, and woody crops.

Footnote for Table V explaining symbols and units used in the data.

VI. - Produzione dei cereali

Table VI: Production of cereals, detailing yield per hectare and total production for different crop types.

VII. - Produzione dei foraggi

Table VII: Production of forage, detailing yield per hectare and total production for various types of forage.

Footnote for Tables VI and VII regarding data sources and units.

# 40. - FLORESTA

REGIONE AGRARIA DI MONTAGNA

ZONA AGRARIA XXIV

Tav. III.

I. - Dati generali

VERSANTE ETNEO DEI MONTI PELORITANI

1. Dati geografici	2. Popolazione (Censim. 21-IV-1931-IX)		3. Popolazione agricola (*) (Censim. 21-IV-1931-IX)			4. Aziende agricole (*) (Censim. agr. 19-III-1930-VIII)				5. Bestiame (*) (Censim. agr. 19-III-1930-VIII)			
	Presente:		Posiz. profess. capo famiglia	Fam. glie	Com-ponenti	Classi di ampiezza	Num.	Superf. ha.	Sistema di conduz.	Num.	Superf. ha.	Bovini N.	Bovini:
Giacitura prev. del territ.: <i>Montagna</i>	In complesso . . . . . 1.745		Conduc. terreni propri . . . . . 53	224		1. Fino a 0,50 ha.	14	5	Economia diretta . . . . . 190	1.047	30	Vitelli e vitelle sotto l'anno N. 10	
Posizione geografica (lat. . . 37° 59' del Centro princ. *) long. . . +2° 27'	Del centri . . . . . 1.745		Fittavoll. . . . . 54	771		2. da 0,51 a 1 »	19	13	Affitto . . . . . -	-	174	Manzette, manze e giovenche . . . . . -	
Altimetria s/m del territorio (massima m. 1.512 minima » 1.100 prevaL. *) » 1200-1400 del Centro principale. *) » 1.265	Delle case sparse . . . . . -		Colon. . . . . 158	174		3. » 1,01 » 3 »	85	175	Colonia . . . . . 13	33	174	Vacche . . . . . 13	
	Residente:		Giornalieri . . . . . 44	353		4. » 3,01 » 5 »	78	311	Mista . . . . . 141	1.160	5	Manzi e buoi . . . . . 7	
	In complesso . . . . . 2.220		Altri addetti . . . . . 75	47		5. » 5,01 » 10 »	86	604			87	Torelli e tori . . . . . -	
	Per km.² territoriale . . . . . 69		Totale . . . . . 332 (*) 1.522			6. » 10,01 » 20 »	47	662					
	di superf. agr. e forest. . . . . 69		(*) Per km.² territoriale . . . . . 46			7. » 20,01 » 50 »	13	339					
			di superf. agr. e forest. . . . . 47			8. » 50,01 » 100 »	2	131					
						9. » 100,01 » 500 »	-	-					
						10. oltre 500 »	-	-					
						Totale . . . . .	344	2.240	Totale . . . . .	344	2.240		

II. - Superficie per qualità di coltura

III. - Ripartizione superficie seminativi

IV. - Superficie e densità delle colture legnose (\*)

QUALITÀ DI COLTURA	SUPERFICIE (ettari)		
	Qualità di coltura semplici	con piante legnose	totale
1. Seminativi . . . . .	2.320	53	2.373
2. Prati permanenti . . . . .	-	-	-
3. Prati-pascoli perm. . . . .	-	-	-
4. Pascoli permanenti . . . . .	528	14	542
5. Colture legnose specializzate . . . . .	-	-	-
6. Boschi (compresi i castagneti da frutto) . . . . .	-	241	241
7. Inculti produttivi . . . . .	44	8	52
Totale . . . . .	2.892	316	3.208
Superficie agraria e forestale . . . . .			3.208
8. Superficie improduttiva . . . . .			75
Superficie territoriale . . . . .			3.283

COLTIVAZIONI	SUPERFICIE INTEGRANTE (ettari)	SUPERF. RIPETUTA COLTIVAZIONI INTERCALARI (ettari)		totale
		nel seminativi	nelle colt. legn. spec.	
Coltiv. avvicendate:				
1. Cereali . . . . .	1.078	-	-	-
2. Coltiv. industriali . . . . .	-	-	-	-
3. Altre coltivazioni . . . . .	112	-	-	-
4. Foraggere . . . . .	-	-	-	-
5. Riposi con o senza pasco. . . . .	1.018	-	-	-
Tare . . . . .	163	-	-	-
Totale . . . . .	2.371	-	-	-
Coltiv. permanenti:				
6. Orti stabili, risaie stab., ecc. . . . .	2	-	-	-
Tare . . . . .	-	-	-	-
Totale . . . . .	2	-	-	-
Superficie complessiva . . . . .	2.373			

COLTIVAZIONI	SUPERFICIE INTEGRANTE a coltura specializzata				SUPERFICIE RIPETUTA						
	pura		prevalente		mista		secondaria				
	ettari	n. medio piante per ha.	ettari	n. medio piante per ha.	totale (colonne 2+4) ettari	ettari	n. medio piante per ha.	ettari	n. medio piante per ha.	ettari	n. medio piante per ha.
1. Viti . . . . .	-	-	-	-	-	-	-	-	-	-	-
2. Sostegni viti . . . . .	-	-	-	-	-	-	-	-	-	-	-
3. Oliv. . . . .	-	-	-	-	-	-	-	-	-	-	-
4. Agrumi . . . . .	-	-	-	-	-	-	-	-	-	-	-
5. Gelsi . . . . .	-	-	-	-	-	-	-	-	-	-	-
6. Fruttiferi . . . . .	-	-	-	-	-	-	-	-	-	-	-
7. Piante ornament. . . . .	-	-	-	-	-	-	-	-	-	-	-
8. Altre . . . . .	-	-	-	-	-	-	-	-	-	-	-
9. Vivaia, canneti, ecc. . . . .	-	-	-	-	-	-	-	72	-	-	-
Tare . . . . .	-	-	-	-	-	-	-	-	-	-	-
Superficie complessiva . . . . .	-	-	-	-	-	-	-	-	-	-	-

V. - Superficie e produzione delle singole coltivazioni - Densità delle coltivazioni legnose

N. elenco coltiva. (*)	QUALITÀ DI COLTURA E COLTIVAZIONI	SUPERFICIE (ettari)		PRODUZIONE (quintali)						N. elenco coltiva. (*)	QUALITÀ DI COLTURA E COLTIVAZIONI	SUPERFICIE (ettari)				PRODUZIONE (quintali)					
		integrante	ripetuta	media per ettaro		totale in base al rendim. unit.		integrante				ripetuta		media per ha. sulla superf. integ. a colt. pura (col. 3)		totale (relat. alle superf. di cui alle colt. 5+6+7+8)					
1	2	3	4	5	6	7	8	9	10	11	12	13	14	15	16	17	18	19	20		
Seminativi											Coltivazione legnose										
Semplici e con piante legnose											a) superficie										
1 Frumento tenero . . . . .											b) n. medio piante per ha.										
2 Frumento duro . . . . .											49 Viti . . . . .										
3 Segale . . . . .											50 Oliv. . . . .										
4 Orzo . . . . .											51 Aranci . . . . .										
5 Avena . . . . .											52 Mandarini . . . . .										
6 Riso (risone) . . . . .											53 Limoni . . . . .										
7 Granoturco maggengo . . . . .											54 Altri agrumi . . . . .										
8 Granoturco cinquantino . . . . .											55 Gelsi . . . . .										
9 Altri cereali . . . . .											56 Mell. . . . .										
10 Barbabietole da zucchero . . . . .											57 Peri . . . . .										
11 Canapa seme . . . . .											58 Cotogni e melagrani . . . . .										
12 Canapa tiglio . . . . .											59 Peschi . . . . .										
13 Lino seme . . . . .											60 Albicocchi . . . . .										
14 Lino tiglio . . . . .											61 Susini . . . . .										
15 Tabacco . . . . .											62 Ciliegi . . . . .										
16 Altre coltivazioni industriali . . . . .											63 Mandorli . . . . .										
17 Patate . . . . .											64 Noci . . . . .										
18 Fave da seme . . . . .											65 Nocciuoli . . . . .										
19 Fagioli (*) . . . . .											66 Fichi . . . . .										
20 Ceci . . . . .											67 Carrubi . . . . .										
21 Cicerchie . . . . .											68 Altri fruttiferi . . . . .										
22 Lentichie . . . . .											69 Piante ornament. (*) . . . . .										
23 Lupini . . . . .											70 Altre piante legnose . . . . .										
24 Piselli . . . . .											71 Cannaie, vincheti . . . . .										
25 Vecchia . . . . .											72 Vivali (*) . . . . .										
26 Altre leguminose da granella . . . . .											Tare . . . . .										
27 Legumi freschi da aguçciare . . . . .											Totale . . . . .										
28 Asparagi . . . . .											73 Boschi : . . . . .										
29 Carciofi . . . . .											di cui castagneti da frutto . . . . .										
30 Cardi, finocchi e sedani . . . . .											Inculti produttivi . . . . .										
31 Cavoli . . . . .											Superficie agraria e forestale . . . . .										
32 Cavolfiori . . . . .																					
33 Cipolle e aglio . . . . .																					
34 Pomodori . . . . .																					
35 Pomoni e cocomeri . . . . .																					
36 Altri ortaggi . . . . .																					
37 Orti familiari (*) . . . . .																					
38 Fiori (*) (recisi) . . . . .																					
39 Fiori (*) e foglie da profumo . . . . .																					
40 Colt. orn. e per fron. verde (*) . . . . .																					
41 Altre coltivazioni . . . . .																					
42 Prati avvicendati . . . . .																					
43 Id. id. (anno d'imp.) . . . . .																					
44 Erbai annuali; intercalari . . . . .																					
Riposi con o senza pasco . . . . .																					
Tare . . . . .																					
Totale . . . . .																					
Prati, prati-pasc. e pasc. perm.																					
Semplici e con piante legnose																					
45 Prati permanenti . . . . .																					
46 Prati-pascoli permanenti . . . . .																					
47 Pascoli permanenti . . . . .																					
48 Nelle tare, riposi, incolti, ecc. (*) . . . . .																					
Tare . . . . .																					
Totale . . . . .																					

VI. - Produzione dei cereali

VII. - Produzione dei foraggi

COLTIVAZIONI	SUPERFICIE complessiva (ettari)	PRODUZIONE (q.)				COLTIVAZIONI	SUPERFICIE complessiva (ettari)	PRODUZIONE (q.)			
		media per ettaro	totale in base al rend. unit.	1923-'28	1929			media per ettaro	totale in base al rend. unit.	1923-'28	1929
1. Frumento:					3. Granoturco:						
a) nel semin. sempl. . . . .	908	7,7	8,5	6.948	7.705	a) nel semin. sempl. . . . .	97	10,7	12,0	1.034	1.164
b) id. con p. legn. . . . .	25	8,0	9,0	200	225	b) id. con p. legn. . . . .	-	-	-	-	-
c) nelle colt. legn. spec. . . . .	-	-	-	-	-	c) nelle colt. legn. spec. . . . .	-	-	-	-	-
Totale . . . . .	933	7,7	8,5	7.148	7.930	Totale . . . . .	97	10,7	12,0	1.034	1.164
2. Riso (risone):						4. Cereali minori (*):					
a) nel semin. sempl. . . . .	-	-	-	-	-	a) nel semin. sempl. . . . .	48	10,7	12,0	512	576
b) id. con p. legn. . . . .	-	-	-	-	-	b) id. con p. legn. . . . .	-	-	-	-	-
c) nelle colt. legn. spec. . . . .	-	-	-	-	-	c) nelle colt. legn. spec. . . . .	-	-	-	-	-
Totale . . . . .	-	-	-	-	-	Totale . . . . .	48	10,7	12,0	512	576

COLTIVAZIONI	PROD. TOT.		PROD. ACCESSORIA	PROD. TOT.	
	media 1923-'28	1929		media 1923-'28	1929
(In quintali di fieno normale) (*)					
1. Prati avvicendati . . . . .	-	-	A) dai prati e pascoli:	3.915	4.026
2. Id. id. anno d'imp. . . . .	-	-	a) nei seminativi a riposo . . . . .	3.247	3.443
3. Erbai annuali . . . . .	-	-	b) nelle tare produttive . . . . .	101	309
4. Id. intercalari . . . . .	-	-	c) nei boschi e sotto altre colture legnose . . . . .	541	248
5. Prati permanenti . . . . .	-	-	d) negli incolti produttivi . . . . .	26	26
6. Prati-pascoli permanenti . . . . .	-	-	B) paglia dei cereali (*) . . . . .	3.830	4.253
7. Pascoli permanenti . . . . .	1.990	2.168	C) foglie e colletti di barbabietole da zucchero (*) . . . . .	-	-
8. Produz. access. di foraggio . . . . .	8.325	8.872	D) cime, frasche, fronde, ecc. (*) . . . . .	500	550
Totale . . . . .	10.315	11.040	E) strami (foglie secche, sottobosco, ecc.) (*) . . . . .	80	43
Per ettaro della superficie agraria e forestale . . . . .	3,2	3,4	(*) Quantità effettivamente utilizzata per l'alimentazione del bestiame.		

(\*) Vedi « Avvertenze alle tavole »: pag. 1.

41. - FRANCAVILLA DI SICILIA

REGIONE AGRARIA DI MONTAGNA

ZONA AGRARIA XXIV

VERSANTE ETNEO DEI MONTI PELORITANI

Tav. III.

I. - Dati generali

Table I: General data including geographical coordinates, population (total and agricultural), agricultural holdings, and livestock statistics.

II. - Superficie per qualità di coltura

Table II: Surface area by quality of cultivation, categorized by type of land use and crop quality.

III. - Ripartizione superficie seminativi

Table III: Distribution of sown surface area, detailing various agricultural crops and their respective areas.

IV. - Superficie e densità delle colture legnose (\*)

Table IV: Surface area and density of woody crops, including vineyards, olive groves, and other perennial plants.

V. - Superficie e produzione delle singole coltivazioni - Densità delle coltivazioni legnose

Table V: Detailed data on surface area and production of individual crops, including yield per hectare and density of woody crops.

VI. - Produzione dei cereali

Table VI: Production of cereals, showing yields for wheat, rice, and other grain crops.

VII. - Produzione dei foraggi

Table VII: Production of forage crops, including hay and other feedstuffs.

(\*) Vedi « Avvertenze alle tavole »: pag. 1.

42. - GRANITI

REGIONE AGRARIA DI MONTAGNA

ZONA AGRARIA XXIV

Tav. III.

I. - Dati generali

VERSANTE ETNEO DEI MONTI PELORITANI

Table I: Dati generali. Includes geographical data, population statistics, agricultural enterprises, and livestock counts.

II. - Superficie per qualità di coltura

III. - Ripartizione superficie seminativi

IV. - Superficie e densità delle colture legnose (\*)

Table II: Superficie per qualità di coltura. Shows area in hectares for various crop types.

Table III: Ripartizione superficie seminativi. Shows distribution of sown area by crop type.

Table IV: Superficie e densità delle colture legnose. Shows area and density of woody crops.

V. - Superficie e produzione delle singole coltivazioni - Densità delle coltivazioni legnose

Table V: Superficie e produzione delle singole coltivazioni. Large table with multiple columns for crop types, area, and production.

VI. - Produzione dei cereali

VII. - Produzione dei foraggi

Table VI: Produzione dei cereali. Shows production data for various cereal crops.

Table VII: Produzione dei foraggi. Shows production data for various types of forage.

(\*) Vedi « Avvertenze alle tavole »: pag. 1.

43. KAGGI

REGIONE AGRARIA DI MONTAGNA

ZONA AGRARIA XXIV

Tav. III.

I. - Dati generali

VERSANTE ETNEO DEI MONTI PELORITANI

Table I: Dati generali. Columns include: 1. Dati geografici, 2. Popolazione (Presente, Residente), 3. Popolazione agricola, 4. Aziende agricole, 5. Bestiame.

II. - Superficie per qualità di coltura

Table II: Superficie per qualità di coltura. Columns: QUALITÀ DI COLTURA, SUPERFICIE (ettari) - sempl. con piante legnose, totale.

III. - Ripartizione superficie seminativi

Table III: Ripartizione superficie seminativi. Columns: COLTIVAZIONI, SUPERFICIE INTEGRANTE, SUPERF. RIPETUTA COLTIVAZIONI INTERCALARI.

IV. - Superficie e densità delle colture legnose (\*)

Table IV: Superficie e densità delle colture legnose. Columns: COLTIVAZIONI, SUPERFICIE INTEGRANTE (pura, mista), SUPERFICIE RIPETUTA (a coltura promiscua, piante nelle tare e sparse).

V. - Superficie e produzione delle singole coltivarioni - Densità delle coltivarioni legnose

Table V: Superficie e produzione delle singole coltivarioni. Columns: QUALITÀ DI COLTURA, SUPERFICIE (integrante, ripetuta), PRODUZIONE (media per ettaro, totale in base al rend. unit.).

VI. - Produzione dei cereali

Table VI: Produzione dei cereali. Columns: COLTIVAZIONI, SUPERFICIE complessiva, PRODUZIONE (media per ettaro, totale in base al rend. unit.).

VII. - Produzione dei foraggi

Table VII: Produzione dei foraggi. Columns: COLTIVAZIONI, PROD. TOT. (media 1923-28, 1929).

(\*) Vedi « Avvertenze alle tavole »: pag. 1.

44. - LANZA

REGIONE AGRARIA DI MONTAGNA

ZONA AGRARIA XXIV

VERSANTE ETNEO DEI MONTI PELORITANI

Tav. III.

I. - Dati generali

Table I: General data. Columns include: 1. Dati geografici (Geographical data), 2. Popolazione (Population), 3. Popolazione agricola (Agricultural population), 4. Aziende agricole (Agricultural enterprises), 5. Bestiame (Livestock).

II. - Superficie per qualità di coltura

Table II: Surface by quality of cultivation. Columns: QUALITÀ DI COLTURA, SUPERFICIE (ettari) - Qualità di coltura (sempl. con piante legnose, totale).

III. - Ripartizione superficie seminativi

Table III: Distribution of sown surface. Columns: COLTIVAZIONI, SUPERFICIE INTEGRANTE, SUPERF. RIPETUTA COLTIVAZIONI INTERCALARI.

IV. - Superficie e densità delle colture legnose (\*)

Table IV: Surface and density of woody crops. Columns: COLTIVAZIONI, SUPERFICIE INTEGRANTE, SUPERFICIE RIPETUTA.

V. - Superficie e produzione delle singole coltivazioni - Densità delle coltivazioni legnose

Table V: Surface and production of individual crops - Density of woody crops. Large table with multiple columns for quality of cultivation, surface, and production.

VI. - Produzione dei cereali

Table VI: Production of cereals. Columns: COLTIVAZIONI, PRODUZIONE (q.) - media per ettaro, totale in base al rend. unit.

VII. - Produzione dei foraggi

Table VII: Production of forage. Columns: COLTIVAZIONI, PROD. TOT., PROD. ACCESSORIA.

(\*) Vedi « Avvertenze alle tavole »: pag. 3.

45. - MOTTA CAMASTRA

REGIONE AGRARIA DI MONTAGNA

ZONA AGRARIA XXIV

Tav. III.

I. - Dati generali

VERSANTE ETNEO DEI MONTI PELORITANI

Table with 5 main columns: 1. Dati geografici, 2. Popolazione (Censim. 21-IV-1931-IX), 3. Popolazione agricola (\*), 4. Aziende agricole (\*), 5. Bestiame (\*). Includes geographical data, population statistics, and agricultural enterprise details.

II. - Superficie per qualità di coltura

III. - Ripartizione superficie seminativi

IV. - Superficie e densità delle colture legnose (\*)

Table II: Superficie per qualità di coltura. Columns: QUALITÀ DI COLTURA, SUPERFICIE (ettari) with sub-columns for sempl. and con piante legnose, and totale.

Table III: Ripartizione superficie seminativi. Columns: COLTIVAZIONI, SUPERFICIE INTEGRANTE, and SUPERF. RIPETUTA.

Table IV: Superficie e densità delle colture legnose (\*). Columns: COLTIVAZIONI, SUPERFICIE INTEGRANTE, and SUPERFICIE RIPETUTA.

V. - Superficie e produzione delle singole coltivarioni - Densità delle coltivarioni legnose

Table V: Superficie e produzione delle singole coltivarioni - Densità delle coltivarioni legnose. Large table with multiple columns for quality of cultivation, surface area, and production for various crops.

(\*) Ha. 34 nell'oliveto; ha 2 nel frutteto. - (\*) 6,3 % intrizzo (mescolanza di frumento tenero e duro). - (\*) Consoc. al granturco cinquantino. - (\*) Dal pascolo con lupini. - (\*) Fave e piselli. - (\*) Nell'agrumeto. - (\*) Preval. ortaggi da frutti. Per ha. 16 consoc. al granturco cinquantino. - (\*) Sulla prod. di semenzine q. 119 nel sessennio e q. 136 nel 1929. - (\*) Orzo. - (\*) 1,6% uva per consumo diretto. - (\*) 3,4 % per salamoia, 0,3 % essicata. - (\*) 6,0% verdelli. - (\*) 80,0% essicata. - (\*) Fichi d'India. - (\*) Nespoli comuni. - (\*) prod. totali, rispettiv. nel sessennio 1923-28 e nell'anno 1929: fichi d'India, q. 947 e q. 1,080; nespoli comuni, q. 25 e q. 29. - (\*) Altri prodotti da colture legnose, rispettiv. nel sessennio 1923-28 e nell'anno 1929: legna da ardere, q. 10,144 e q. 10,144; legname da lavoro, m<sup>3</sup>. 62 e m<sup>3</sup>. 61; castagne, q. 149 e q. 176, ghiande, q. 14,822 e q. 14,630. - (\*) Strame: 1923-28 q. 221; 1929, q. 239.

VI. - Produzione dei cereali

VII. - Produzione dei foraggi

Table VI: Produzione dei cereali. Columns: COLTIVAZIONI, SUPERFICIE complessiva, and PRODUZIONE (q.) with sub-columns for media per ettaro and totale in base al rend. unit.

Table VII: Produzione dei foraggi. Columns: COLTIVAZIONI, PROD. TOT., and PROD. ACCESSORIA.

(\*) Vedi « Avvertenze alle tavole »: pag. 1.

# 46. - ROCCELLA VALDEMONE

REGIONE AGRARIA DI MONTAGNA

ZONA AGRARIA XXIV

Tav. III.

I. - Dati generali

VERSANTE ETNEO DEI MONTI PELORITANI

1. Dati geografici	2. Popolazione (Censim. 21-IV-1931-IX)	3. Popolazione agricola (*) (Censim. 21-IV-1931-IX)	4. Aziende agricole (*) (Censim. agr. 19-III-1930-VIII)	5. Bestiame (*) (Censim. agr. 19-III-1930-VIII)
Giacitura prev. del territ.: <i>Montagna</i>	Presente:	Posiz. profess. Fam. Com- capo famiglia gile ponenti	Classi di ampiezza	Bovini N. 125 <i>Bovini:</i>
Posizione geografica del Centro princ. (*) lat. 37° 55'	In complesso . . . . . 1.928	Conduc. terreni propri . . . . . 99 390	1. Fino a 0,50 ha. 122 32	Equini . . . . . 383 Vitelli e vitelle sotto l'anno N. 38
long. +2° 33'	Per km <sup>2</sup> . f. territoriale . . . . . 47	Fittavoli . . . . . 7 38	2. da 0,51 a 1 » 100 80	Suini . . . . . 197
massima m. 1.343	di superf. f. agr. e forest. . . . . 49	Coloni . . . . . 152 636	3. da 1,01 a 3 » 198 382	Ovini . . . . . 1.216
Altimetria s/m: minima » 550	Del centr. . . . . 1.753	Giornalieri . . . . . 79 333	4. da 3,01 a 5 » 62 236	Caprini . . . . . 398
del territorio preval. (*) » 650 ÷ 1.000	Delle case sparse . . . . . 175	Altri addetti . . . . . 25 109	5. da 5,01 a 10 » 27 185	
del Centro principale (*) » 813	Residente:	Totale . . . . . 382 (*) 1.506	6. da 10,01 a 20 » 13 194	
	In complesso . . . . . 2.017	(*) Per km <sup>2</sup> . f. territoriale . . . . . 37	7. da 20,01 a 50 » 6 171	
	Per km <sup>2</sup> . f. territoriale . . . . . 49	di superf. f. agr. e forest. . . . . 38	8. da 50,01 a 100 » 2 130	
	di superf. f. agr. e forest. . . . . 51		9. da 100,01 a 500 » 4 537	
			10. oltre 500 » - -	
			Totale . . . . . 534 1.947	

II. - Superficie per qualità di coltura

QUALITÀ DI COLTURA	SUPERFICIE (ettari)		
	semplici	con piante legnose	totale
1. Seminativi . . . . .	2.304	169	2.473
2. Prati permanenti . . . . .	-	-	-
3. Prati-pascoli perm. . . . .	-	-	-
4. Pascoli permanenti . . . . .	537	48	585
5. Colture legnose specializzate . . . . .	-	433	433
6. Boschi (compresi castagneti da frutto) . . . . .	-	251	251
7. Incolti produttivi . . . . .	14	167	181
Totale . . . . .	2.865	1.068	3.923
Superficie agraria e forestale . . . . .	-	-	3.923
Superficie improduttiva . . . . .	-	-	175
Superficie territoriale . . . . .	-	-	4.098

III. - Ripartizione superficie seminativi

COLTIVAZIONI	SUPERFICIE INTEGRANTE (ettari)	SUPERF. RIPETUTA COLTIVAZIONI INTERCALARI (ettari)		totale
		nel seminativi	nelle colt. legn. spec.	
1. Cereali . . . . .	748	61	-	61
2. Coltiv. industriali . . . . .	81	-	-	-
3. Altre coltivazioni . . . . .	252	-	-	-
4. Foraggiere . . . . .	754	-	-	-
5. Riposi con o senza pasco. Tare . . . . .	635	-	-	-
Totale . . . . .	2.470	61	-	61
6. Orti stabili, risale stab. ecc. Tare . . . . .	3	-	-	-
Totale . . . . .	8	-	-	-
Superficie complessiva . . . . .	2.473	-	-	-

IV. - Superficie e densità delle colture legnose (\*)

COLTIVAZIONI	SUPERFICIE INTEGRANTE a coltura specializzata				SUPERFICIE RIPETUTA						
	pura		mista		a coltura promiscua						
1	2	3	4	5	6	7	8	9	10	11	12
1. Viti . . . . .	24	(*) 7.331	29	(*) 7.685	53	-	-	-	-	-	-
2. Oliv. . . . .	33	(*) 156	-	-	33	34	(*) 3	177	(*) 10	-	-
3. Agrumi . . . . .	-	-	-	-	-	-	-	2	(*) 35	-	-
4. Gelsi . . . . .	-	-	-	-	-	-	-	45	(*) 9	-	-
5. Fruttiferi . . . . .	(*) 323	(*) 277	(*) 24	-	347	47	(*) 32	174	(*) 34	-	-
6. Piante ornament. . . . .	-	-	-	-	-	40	-	367	-	-	-
7. Altre . . . . .	-	-	-	-	-	-	-	-	-	-	-
8. Vival, canneti, ecc. Tare . . . . .	-	-	-	-	-	-	-	-	-	-	-
Superficie compless. . . . .	380	-	53	-	433	-	-	-	-	-	-

V. - Superficie e produzione delle singole coltivazioni - Densità delle coltivazioni legnose

N. elenco coltivaz. (*)	QUALITÀ DI COLTURA E COLTIVAZIONE	SUPERFICIE (ettari)		PRODUZIONE (quintali)				N. elenco coltivaz. (*)	QUALITÀ DI COLTURA E COLTIVAZIONI	SUPERFICIE (ettari)				PRODUZIONE (quintali)			
		integrante	ripetuta	media per ettaro		totale in base al rendim. unit.				integrante	ripetuta	media per ettaro		totale in base al rendim. unit.			
1	2	3	4	5	6	7	8	9	10	11	12	13	14	15	16	17	18
<p><b>Seminativi</b></p> <p><i>Semplici e con piante legnose</i></p> <p>1 Frumento { tenero . . . . . 651 (*) 20 5,6 8,8 5,7 7,7 3.846 5.194</p> <p>2 Frumento { duro . . . . . 66 12,9 12,9 15,1 849 988</p> <p>3 Segale . . . . . 7 5,6 5,6 7,0 39 49</p> <p>4 Orzo . . . . . 7 5,6 5,6 7,0 39 49</p> <p>5 Avena . . . . . 7 5,6 5,6 7,0 39 49</p> <p>6 Riso (risone) . . . . . 24 4,6 4,6 4,5 110 108</p> <p>7 Granoturco { maggengo . . . . . 61 15,0 15,0 18,5 917 1.129</p> <p>8 Granoturco { cinquantino . . . . .</p> <p>9 Altri cereali . . . . .</p> <p>10 Barbabietole da zucchero . . . . .</p> <p>11 Canapa { seme . . . . .</p> <p>12 Canapa { tiglio . . . . .</p> <p>13 Lino { seme . . . . .</p> <p>14 Lino { tiglio . . . . .</p> <p>15 Tabacco . . . . .</p> <p>16 Altre coltivazioni industriali . . . . .</p> <p>17 Patate . . . . . 14 70,2 70,2 74,0 983 1.036</p> <p>18 Fave da seme . . . . . 54 (*) 14 13,5 14,4 13,7 16,0 930 1.088</p> <p>19 Fagioli . . . . . (*) 61 5,8 5,8 7,0 427 353</p> <p>20 Ceci . . . . . 10 4,7 4,7 5,5 47 55</p> <p>21 Cicerchie . . . . .</p> <p>22 Lentichie . . . . . 3 5,3 5,3 6,7 16 20</p> <p>23 Lupini . . . . .</p> <p>24 Piselli . . . . .</p> <p>25 Veccia . . . . .</p> <p>26 Altre leguminose da granella . . . . .</p> <p>27 Legumi freschi da sgusciare . . . . .</p> <p>28 Asparagi . . . . .</p> <p>29 Carciofi . . . . .</p> <p>30 Cardi, finocchi e sedani . . . . .</p> <p>31 Cavoli . . . . .</p> <p>32 Cavolfiori . . . . .</p> <p>33 Cipolle e aglio . . . . .</p> <p>34 Pomodori . . . . .</p> <p>35 Poponi e cocomeri . . . . .</p> <p>36 Altri ortaggi . . . . .</p> <p>37 Orti familiari (*) . . . . . 3 7,0 7,0 8,0 21,0 24,0</p> <p>38 Fiori (*) { recisi . . . . .</p> <p>39 Fiori (*) { e foglie da profum. . . . .</p> <p>40 Colt. orn. e per fronda verde (*) . . . . .</p> <p>41 Altre coltivazioni . . . . .</p> <p>42 Prati avvicendati (*) . . . . . 252 (*) 2 42,2 50,0 42,2 49,9 10.726 12.675</p> <p>43 Id. Id. (anno d'imp.) . . . . .</p> <p>44 Erbai: annuali; intercalari . . . . .</p> <p>Riposi con o senza pascolo . . . . . 754 635</p> <p>Tare . . . . .</p> <p>Totale . . . . . 2.473</p> <p><i>Prati, prati-pasc. e pasco perm.</i></p> <p><i>Semplici e con piante legnose</i></p> <p>45 Prati permanenti . . . . .</p> <p>46 Prati-pascoli permanenti . . . . .</p> <p>47 Pascoli permanenti . . . . . 585 7,1 7,1 8,0 4.180 4.680</p> <p>48 Nelle tare, riposi, incolti, ecc. (*) . . . . . 1.930 5,1 5,1 6,6 9.774 12.695</p> <p>Tare . . . . .</p> <p>Totale . . . . . 586</p>																	
<p><b>Coltivazioni legnose</b></p> <p>a) superficie</p> <p>b) n. medio piante per ha.</p> <p>49 Viti . . . . . (a) . . . . . 24 29 53</p> <p>(b) . . . . . 7.331 7.685</p> <p>50 Oliv. . . . . (a) . . . . . 33 34 177</p> <p>(b) . . . . . 156 3 10</p> <p>51 Aranci . . . . . (a) . . . . . 35 35 35</p> <p>(b) . . . . .</p> <p>52 Mandarini . . . . . (a) . . . . .</p> <p>(b) . . . . .</p> <p>53 Limoni . . . . . (a) . . . . .</p> <p>(b) . . . . .</p> <p>54 Altri agrumi . . . . . (a) . . . . .</p> <p>(b) . . . . .</p> <p>55 Gelsi . . . . . (a) . . . . . 45 9 122 135</p> <p>(b) . . . . . 29 9 164 174</p> <p>56 Mell. . . . . (a) . . . . . 3 3 3</p> <p>(b) . . . . . 17 13 174 174</p> <p>57 Peri . . . . . (a) . . . . . 17 13 174 174</p> <p>(b) . . . . .</p> <p>58 Cotogni e melagrani . . . . . (a) . . . . .</p> <p>(b) . . . . .</p> <p>59 Peschi . . . . . (a) . . . . . 29 58 2 26 30</p> <p>(b) . . . . . 2 2</p> <p>60 Albicocchi . . . . . (a) . . . . .</p> <p>(b) . . . . .</p> <p>61 Susini . . . . . (a) . . . . .</p> <p>(b) . . . . .</p> <p>62 Ciliegi . . . . . (a) . . . . . 42 164 2 209 247</p> <p>(b) . . . . . 5 2</p> <p>63 Mandorli . . . . . (a) . . . . . 4 4 8 8 114 114</p> <p>(b) . . . . . 277 6 6</p> <p>64 Noci . . . . . (a) . . . . . 32 58 3 78 72</p> <p>(b) . . . . . 3 4</p> <p>65 Nocciuoli . . . . . (a) . . . . . 317 19 336 8,7 6,5 2.952 2.184</p> <p>(b) . . . . .</p> <p>66 Fichi . . . . . (a) . . . . . 32 136 12 1.010 (*) 1.108</p> <p>(b) . . . . . 12 12</p> <p>67 Carrubi . . . . . (a) . . . . .</p> <p>(b) . . . . .</p> <p>68 Altri fruttiferi . . . . . (*) 2 (*) 5 7 202,5 202,5 1.755 1.757</p> <p>69 Piante ornament. (*) . . . . . (a) . . . . .</p> <p>(b) . . . . .</p> <p>70 Altre piante legnose . . . . . (a) . . . . .</p> <p>(b) . . . . .</p> <p>71 Canneti, vinchetti . . . . . (a) . . . . .</p> <p>(b) . . . . .</p> <p>72 Vival (*) . . . . . (a) . . . . .</p> <p>(b) . . . . .</p> <p>Tare . . . . .</p> <p>Totale . . . . . 433</p> <p>73 Boschi . . . . . 251</p> <p>di cui castagneti da frutto . . . . .</p> <p>Incolti produttivi . . . . . 181</p> <p>Superficie agraria e forestale . . . . . 3.923</p>																	

(\*) Nell'oliveto ha. 16; nel frutteto ha. 4. - (\*) Id. rispettiv. ha. 11 ed ha. 3. - (\*) Consoc. al granturco cinquantino. - (\*) Sulla. Produz. di semenzine q. 1.694 nel sessennio e q. 1.778 nel 1929. - (\*) Nell'oliveto. - (\*) 1,0% nva da tavola, 5,0% per consumo diretto. - (\*) 1,9% per salamoia, 0,1% essiccata. - (\*) 50,0% essiccata. - (\*) Fichi d'India. - (\*) Altri prodotti da colture legnose, rispettiv. nel sessennio 1923-'28 e nell'anno 1929: legna da ardere, q. 54.136 e q. 54.136; legname da lavoro, m<sup>3</sup> 30 e m<sup>3</sup> 30; ghiande, q. 3.314 e q. 4.032. - (\*) Strame: 1923-'28, q. 326; 1929, q. 351.

VI. - Produzione dei cereali

COLTIVAZIONI	SUPERFICIE complessiva (ettari)	PRODUZIONE (q.)				COLTIVAZIONI	SUPERFICIE complessiva (ettari)	PRODUZIONE (q.)			
		media per ettaro	totale in base al rend. unit.		media per ettaro			totale in base al rend. unit.			
1	2	3	4	5	6	1	2	3	4	5	6
<p><b>1. Frumento:</b></p> <p>a) nel semin. sempl. . . . . 649 6,3 8,3 4.114 5.418</p> <p>b) id. con p. legn. . . . . 68 6,0 8,0 405 544</p> <p>c) nelle colt. legn. spec. . . . . 20 8,8 11,5 178 230</p> <p>Totale . . . . . 737 6,4 8,4 4.695 6.192</p> <p><b>2. Riso (risone):</b></p> <p>a) nel semin. sempl. . . . .</p> <p>b) id. con p. legn. . . . .</p> <p>Totale . . . . .</p> <p><b>3. Granturco:</b></p> <p>a) nel semin. sempl. . . . . 66 12,4 14,8 818 979</p> <p>b) id. con p. legn. . . . . 19 11,0 13,6 209 258</p> <p>c) nelle colt. legn. spec. . . . .</p> <p>Totale . . . . . 85 12,1 14,6 1.027 1.237</p> <p><b>4. Cereali minori (*):</b></p> <p>a) nel semin. sempl. . . . . 7 5,6 7,0 39 49</p> <p>b) id. con p. legn. . . . .</p> <p>c) nelle colt. legn. spec. . . . .</p> <p>Totale . . . . . 7 5,6 7,0 39 49</p>											

VII. - Produzione dei foraggi

COLTIVAZIONI	PROD. TOT.		PROD. ACCESSORIA	PROD. TOT.	
	media 1923-'28	1929		media 1923-'28	1929
1	2	3	4	5	6
<p>(In quintali di fieno normale) (*)</p> <p>1. Prati avvicendati . . . . . 10.726 12.675 A) dai prati e pascoli: . . . . . 9.774 12.695</p> <p>2. Id. id. anno d'imp. . . . . - - a) nel seminativi a riposo . . . . . 3.816 4.965</p> <p>3. Erbai annuali . . . . . - - b) nelle tare produttive . . . . . 913 1.198</p> <p>4. Id. intercalari . . . . . - - c) nei boschi e sotto altre colture legnose . . . . . 4.657 6.080</p> <p>5. Prati permanenti . . . . . - - d) negli incolti produttivi . . . . . 388 452</p> <p>6. Prati-pascoli permanenti . . . . . - - B) paglia dei cereali (*) . . . . . 2.524 3.327</p> <p>7. Pascoli permanenti . . . . . 4.160 4.680 C) foglie e colletti di barbabietole da zucchero (*) . . . . . - -</p> <p>8. Produz. access. di foraggio . . . . . 13.381 17.216 D) clime, frasche, fronde, ecc. (*) . . . . . 974 1.077</p> <p>Totale . . . . . 28.287 34.571 E) strami (foglie seche, sottobosco, ecc.) (*) . . . . . 109 117</p> <p>Per ettaro della superficie agraria e forestale . . . . . 7,2 8,8 (*) Quantità effettivamente utilizzata per l'alimentazione del bestiame.</p>					

(\*) Vedi « Avvertenze alle tavole »: pag. 1.

47. - SANTA DOMENICA VITTORIA

REGIONE AGRARIA DI MONTAGNA

ZONA AGRARIA XXIV

Tav. III.

I. - Dati generali

VERSANTE ETNEO DEI MONTI PELORITANI

Table I: Dati generali. Includes geographical data, population, agricultural holdings, and livestock statistics.

II. - Superficie per qualità di coltura

Table II: Superficie per qualità di coltura. Lists various crop types and their corresponding surface areas in hectares.

III. - Ripartizione superficie seminativi

Table III: Ripartizione superficie seminativi. Breaks down the area of arable land by crop type.

IV. - Superficie e densità delle colture legnose (\*)

Table IV: Superficie e densità delle colture legnose. Details the area and density of woody crops like vines and olives.

V. - Superficie e produzione delle singole coltivazioni - Densità delle coltivazioni legnose

Table V: Superficie e produzione delle singole coltivazioni. Comprehensive table showing yield and density for individual crops.

VI. - Produzione dei cereali

Table VI: Produzione dei cereali. Focuses on the production of wheat, rice, and other grains.

VII. - Produzione dei foraggi

Table VII: Produzione dei foraggi. Details the production of various types of forage crops.

(\*) Vedi « Avvertenze alle tavole »: pag. 1.

48. - BROLO

REGIONE AGRARIA DI MONTAGNA

ZONA AGRARIA XXV

Tav. III.

I. - Dati generali

LITORANEA DEI MONTI NÈBRODI

Table I: Dati generali. Columns: 1. Dati geografici, 2. Popolazione, 3. Popolazione agricola, 4. Aziende agricole, 5. Bestiame.

II. - Superficie per qualità di coltura

III. - Ripartizione superficie seminativi

IV. - Superficie e densità delle colture legnose

Table II: Superficie per qualità di coltura. Columns: Qualità di coltura, Sempl. con piante legnose, Totale.

Table III: Ripartizione superficie seminativi. Columns: Coltivazioni, Superficie integrante, Ripetuta, Totale.

Table IV: Superficie e densità delle colture legnose. Columns: Coltivazioni, Superficie integrante, Ripetuta, Densità.

V. - Superficie e produzione delle singole coltivazioni - Densità delle coltivazioni legnose

Table V: Superficie e produzione delle singole coltivazioni. Columns: Qualità di coltura, Superficie, Produzione, Densità.

VI. - Produzione dei cereali

VII. - Produzione dei foraggi

Table VI: Produzione dei cereali. Columns: Coltivazioni, Superficie, Produzione.

Table VII: Produzione dei foraggi. Columns: Coltivazioni, Produzione, Accessoria.

\* Vedi « Avvertenze alle tavole »: pag. 1.



50. - CAPRI LEONE

REGIONE AGRARIA DI MONTAGNA

ZONA AGRARIA XXV

Tav. III.

I. - Dati generali

LITORANEA DEI MONTI NÈBRODI

Table with 5 main columns: 1. Dati geografici, 2. Popolazione, 3. Popolazione agricola, 4. Aziende agricole, 5. Bestiame. Includes geographical data, population statistics, agricultural holdings, and livestock counts.

II. - Superficie per qualità di coltura

III. - Ripartizione superficie seminativi

IV. - Superficie e densità delle colture legnose (\*)

Table showing surface area by cultivation quality, including categories like Seminativi, Prati permanenti, and Pascoli permanenti.

Table showing the distribution of sown surface area, categorized by crop types like Cereali, Coltiv. industriali, and Altre coltivazioni.

Table showing surface area and density of woody crops, including Viti, Olivi, Agrumi, and other fruit trees.

V. - Superficie e produzione delle singole coltivazioni - Densità delle coltivazioni legnose

Large table detailing the surface area and production of individual crops, including cereals, legumes, and woody crops, with sub-columns for integrated and repeated surfaces.

(\*) Intrizzo (mescolanza di frumento tenero e duro). - (\*) 3,1% uva per consumo diretto. - (\*) 1,9% per salamola, 0,1% essiccata. - (\*) Altri prodotti da colture legnose, rispettiv. nel sessennio 1923-28 e nell'anno 1929: legna da ardere, q. 4.331 e q. 5.594 strame, q. 10 e q. 10. - (\*) Strame: 1923-28, q. 20; 1929, q. 20. - (\*) 8,0% marroni.

VI. - Produzione dei cereali

VII. - Produzione dei foraggi

Table showing the production of cereals, including Frumento, Riso, and Granoturco, with sub-categories for sowing and yield.

Table showing the production of forage, including Prati avvicendati, Id. anno d'imp., and other types of forage crops.

(\*) Vedi « Avvertenze alle tavole »: pag. 1.

51. - FICARRA

REGIONE AGRARIA DI MONTAGNA

ZONA AGRARIA XXV

Tav. III

I. - Dati generali

LITORANEA DEI MONTI NÈBRODI

Table I: Dati generali. Columns include: 1. Dati geografici, 2. Popolazione (\*), 3. Popolazione agricola (\*), 4. Aziende agricole (\*), 5. Bestiame (\*). Rows include: Giacitura prev. del territ., Posizione geografica, Altimetria s/m, Presente/Residente, Posiz. prof., Fam. capog, Conduci. terreni, Classi di ampiezza, Num., Superf. ha., Sistema di conduz., Num., Superf. ha., Bovini N., Equini, Suini, Ovini, Caprini.

II. - Superficie per qualità di coltura

III. - Ripartizione superficie seminativi

IV. - Superficie e densità delle colture legnose (\*)

Table II: Superficie per qualità di coltura. Columns: QUALITÀ DI COLTURA, QUALITÀ DI COLTURA (semplici, con piante legnose, totale). Rows: 1. Seminativi, 2. Prati permanenti, 3. Prati pascoli perm., 4. Pascoli permanenti, 5. Colture legnose specializzate, 6. Boschi, 7. Incolti produttivi, 8. Superficie improduttiva, Superficie territoriale.

Table III: Ripartizione superficie seminativi. Columns: COLTIVAZIONI, SUPERFICIE INTEGRANTE, SUPERF. RIPETUTA COLTIVAZIONI INTERCALARI. Rows: 1. Cereali, 2. Coltiv. industriali, 3. Altre coltivazioni, 4. Foraggiere, 5. Riposi con o senza pasco, 6. Orti stabili, risale stab., ecc., Tare.

Table IV: Superficie e densità delle colture legnose. Columns: COLTIVAZIONI, SUPERFICIE INTEGRANTE (pura, prevalente, mista, secondaria), SUPERFICIE RIPETUTA (promiscua, piante nelle tare e sparse). Rows: 1. Viti, 2. Sostegni vivi, 3. Olivi, 4. Agrumi, 5. Gelai, 6. Fruttiferi, 7. Altre, 8. Vivali, canneti, ecc., Tare.

V. - Superficie e produzione delle singole coltivazioni - Densità delle coltivazioni legnose

Table V: Superficie e produzione delle singole coltivazioni. Columns: N. elenco coltivaz., QUALITÀ DI COLTURA, SUPERFICIE (integrante, ripetuta), PRODUZIONE (media per ettaro, totale in base al rendim. unit.), N. elenco coltivaz., QUALITÀ DI COLTURA, SUPERFICIE (integrante, ripetuta), PRODUZIONE (media per ha., totale). Rows: 1-44. Seminativi (Frumento, Orzo, Avena, Riso, Granoturco, etc.), Prati, pascoli, etc., Boschi, Incolti produttivi.

VII. - Produzione dei foraggi

Table VI: Produzione dei cereali. Columns: COLTIVAZIONI, SUPERFICIE complessiva, PRODUZIONE (q.). Rows: 1. Frumento, 2. Riso, 3. Granoturco, 4. Cereali minori.

Table VII: Produzione dei foraggi. Columns: COLTIVAZIONI, PROD. TOT. (media 1923-28, 1929), PROD. ACCESSORIA, PROD. TOT. (media 1923-28, 1929). Rows: 1. Prati avvicendati, 2. Id. anno d'imp., 3. Erbai annuali, 4. Id. intercalari, 5. Prati permanenti, 6. Prati-pascoli permanenti, 7. Pascoli permanenti, 8. Produz. access. di foraggio.

(\*) Vedi « Avvertenze alle tavole »: pag. 1.

52. - GIOIOSA MAREA

REGIONE AGRARIA DI MONTAGNA

ZONA AGRARIA XXV

Tav. III.

I. - Dati generali

LITORANEA DEI MONTI NÈBRODI

Table I: Dati generali. Includes geographical data, population (present and resident), agricultural population, farms, and livestock statistics.

II. - Superficie per qualità di coltura

III. - Ripartizione superficie seminativi

IV. - Superficie e densità delle colture legnose (\*)

Table II: Superficie per qualità di coltura. Lists various crop types and their corresponding surface areas in hectares.

Table III: Ripartizione superficie seminativi. Breaks down the area of arable land by crop type and cultivation method.

Table IV: Superficie e densità delle colture legnose. Details the surface area and plant density for various types of woody crops.

V. - Superficie e produzioni delle singole coltivazioni - Densità delle coltivazioni legnose

Table V: Superficie e produzioni delle singole coltivazioni. Comprehensive table showing surface area, production, and density for individual crops, including cereals and woody plants.

VI. - Produzione dei cereali

VII. - Produzione dei foraggi

Table VI: Produzione dei cereali. Shows the production of various cereal crops, including wheat, rice, and other grains.

Table VII: Produzione dei foraggi. Details the production of different types of forage crops used in agriculture.

(\*) Vedi « Avvertenze alle tavole »: pag. 1.

53. - MIRTO

ZONA AGRARIA XXV

REGIONE AGRARIA DI MONTAGNA

LITORANEA DEI MONTI NÈBRODI

Tav. III.

I. - Dati generali

Table I: General data including geographical coordinates, population, agricultural population, agricultural holdings, and livestock statistics.

II. - Superficie per qualità di coltura

Table II: Surface area by quality of cultivation, categorized by simple and complex qualities.

III. - Ripartizione superficie seminativi

Table III: Distribution of sown surface area, including permanent and temporary crops.

IV. - Superficie e densità delle colture legnose (\*)

Table IV: Surface area and density of woody crops, including vineyards, olive groves, and orchards.

V. - Superficie e produzione delle singole coltivazioni - Densità delle coltivazioni legnose

Table V: Detailed data on surface area and production of individual crops, including cereals, legumes, and woody crops.

VI. - Produzione dei cereali

Table VI: Production of cereals, including wheat, rice, and other grains.

VII. - Produzione dei foraggi

Table VII: Production of forage, including hay and other feed crops.

(\*) Vedi « Avvertenze alle tavole »: pag. 1.

54. - NASO

REGIONE AGRARIA DI MONTAGNA

ZONA AGRARIA XXV

Tav. III.

I. - Dati generali

LITORANEA DEI MONTI NÈBRODI

Table I: General data. Columns include: 1. Dati geografici (Geographical data), 2. Popolazione (Population), 3. Popolazione agricola (Agricultural population), 4. Aziende agricole (Agricultural enterprises), 5. Bestiame (Livestock).

II. - Superficie per qualità di coltura

Table II: Surface area by quality of cultivation. Columns: QUALITÀ DI COLTURA, SUPERFICIE (ettari) - Qualità di coltura (sempl. e con piante legnose), totale.

III. - Ripartizione superficie seminativi

Table III: Distribution of sown surface. Columns: COLTIVAZIONI, SUPERFICIE INTEGRANTE, SUPERF. RIPETUTA COLTIVAZIONI INTERCALARI.

IV. - Superficie e densità delle colture legnose (\*)

Table IV: Surface and density of woody crops. Columns: COLTIVAZIONI, SUPERFICIE INTEGRANTE (pura, prevalente, totale), SUPERFICIE RIPETUTA (secondaria, promiscua, piante nelle tare e sparse).

V. - Superficie e produzione delle singole coltivazioni - Densità delle coltivazioni legnose

Table V: Surface and production of individual crops - Density of woody crops. Columns: QUALITÀ DI COLTURA, SUPERFICIE (integrante, ripetuta), PRODUZIONE (media per ettaro, totale in base al rendim. unit.), QUALITÀ DI COLTURA, SUPERFICIE (integrante, ripetuta), PRODUZIONE (media sulla superf. integ., totale).

VI. - Produzione dei cereali

Table VI: Production of cereals. Columns: COLTIVAZIONI, SUPERFICIE complessiva, PRODUZIONE (media per ettaro, totale in base al rendim. unit.).

VII. - Produzione dei foraggi

Table VII: Production of forage. Columns: COLTIVAZIONI, PROD. TOT., PROD. ACCESSORIA, PROD. TOT. (1923-28, 1929).

(\*) Vedi « Avvertenze alle tavole »: pag. 1.

55. - OLIVERI

REGIONE AGRARIA DI MONTAGNA

ZONA AGRARIA XXV

LITORANEA DEI MONTI NÈBRODI

Tav. III.

I. - Dati generali

Table I: General data including geographical data, population, agricultural population, farms, and livestock.

II. - Superficie per qualità di coltura

Table II: Surface area by quality of cultivation, categorized by quality and total area.

III. - Ripartizione superficie seminativi

Table III: Distribution of sown surface area, categorized by cultivation type and total area.

IV. - Superficie e densità delle colture legnose (\*)

Table IV: Surface area and density of woody crops, categorized by cultivation type and density.

V. - Superficie e produzione delle singole coltivazioni - Densità delle coltivazioni legnose

Table V: Surface area and production of individual cultivations, including density of woody crops.

VI. - Produzione dei cereali

Table VI: Production of cereals, categorized by cultivation type and production volume.

VII. - Produzione dei foraggi

Table VII: Production of forage, categorized by cultivation type and production volume.

(\*) Vedi « Avvertenze alle tavole »: pag. 1.

56. - PATTI

REGIONE AGRARIA DI MONTAGNA

ZONA AGRARIA XXV

Tav. III.

I. - Dati generali

LITORANEA DEI MONTI NÈBRODI

Table I: General data. Columns include: 1. Dati geografici (Geographical data), 2. Popolazione (Censim. 21-IV-1931-IX) (Population), 3. Popolazione agricola (\*) (Censim. 21-IV-1931-IX) (Agricultural population), 4. Aziende agricole (\*) (Censim. agr. 19-III-1930-VIII) (Agricultural enterprises), 5. Bestiame (\*) (Censim. agr. 19-III-1930-VIII) (Livestock).

II. - Superficie per qualità di coltura

III. - Ripartizione superficie seminativi

IV. - Superficie e densità delle colture legnose (\*)

Table II: Surface by quality of cultivation. Columns: QUALITÀ DI COLTURA, SUPERFICIE (ettari), Qualità di coltura (semplici, con piante legnose, totale).

Table III: Distribution of sown surface. Columns: COLTIVAZIONI, SUPERFICIE INTEGRANTE (ettari), nel seminativi, nelle colt. legn. spec., totale.

Table IV: Surface and density of woody crops. Columns: COLTIVAZIONI, SUPERFICIE INTEGRANTE (a coltura specializzata, pura, mista, prevalente, totale), SUPERFICIE RIPETUTA (a coltura promiscua, piante n. colt. e sparse).

V. - Superficie e produzione delle singole coltivazioni - Densità delle coltivazioni legnose

Table V: Surface and production of individual crops - Density of woody crops. Columns: N. elenco coltivaz. (\*), QUALITÀ DI COLTURA, SUPERFICIE (ettari), PRODUZIONE (quintali), N. elenco coltivaz. (\*).

VI. - Produzione dei cereali

VII. - Produzione dei foraggi

Table VI: Production of cereals. Columns: COLTIVAZIONI, SUPERFICIE complessiva (ettari), PRODUZIONE (q.) (media per ettaro, totale in base al rend. unit.).

Table VII: Production of forage. Columns: COLTIVAZIONI, PROD. TOT. (media 1923-'28, 1929), PROD. ACCESSORIA, PROD. TOT. (media 1923-'28, 1929).

(\*) Vedi « Avvertenze alle tavole » pag. 1.

57. - PIRAINO

REGIONE AGRARIA DI MONTAGNA

ZONA AGRARIA XXV

Tav. III.

I. - Dati generali

LITORANEA DEI MONTI NÈBRODI

Table I: Dati generali. Columns: 1. Dati geografici, 2. Popolazione, 3. Popolazione agricola, 4. Aziende agricole, 5. Bestiame.

II. - Superficie per qualità di coltura

Table II: Superficie per qualità di coltura. Columns: Qualità di coltura, Qualità di coltura con piante legnose, totale.

III. - Ripartizione superficie seminativi

Table III: Ripartizione superficie seminativi. Columns: Coltivazioni, Superficie integrante, Superficie ripetuta.

IV. - Superficie e densità delle colture legnose (\*)

Table IV: Superficie e densità delle colture legnose. Columns: Coltivazioni, Superficie integrante, Superficie ripetuta.

V. - Superficie e produzione delle singole coltivazioni - Densità delle coltivazioni legnose

Table V: Superficie e produzione delle singole coltivazioni. Columns: Qualità di coltura, Superficie, Produzione.

VI. - Produzione dei cereali

Table VI: Produzione dei cereali. Columns: Coltivazioni, Produzione (q.), Superficie complessiva.

VII. - Produzione dei foraggi

Table VII: Produzione dei foraggi. Columns: Coltivazioni, Prod. tot., Prod. accessoria.

(\*) Vedi « Avvertenze alle tavole »: pag. 1.

58. - SANT'AGATA DI MILITELLO

REGIONE AGRARIA DI MONTAGNA

ZONA AGRARIA XXV

LITORANEA DEI MONTI NÉBRODI

Tav. III.

I. - Dati generali.

Table I: General data including geographical data, population, agricultural population, agricultural enterprises, and livestock.

II. - Superficie per qualità di coltura

Table II: Surface area by quality of cultivation, showing simple and complex qualities.

III. - Ripartizione superficie seminativi

Table III: Distribution of sown surface area, including permanent and temporary crops.

IV. Superficie e densità delle colture legnose (\*)

Table IV: Surface area and density of woody crops, categorized by type of cultivation.

V. - Superficie e produzione delle singole coltivazioni - Densità delle coltivazioni legnose

Table V: Detailed data on surface area and production of individual crops, including cereals, legumes, and woody crops.

VI. - Produzione dei cereali

Table VI: Production of cereals, showing yield per hectare and total production.

VII. - Produzione dei foraggi

Table VII: Production of forage, including hay and other feed crops.

(\*) Vedi « Avvertenze alle tavole »: pag. 1.

59. - ALCARA LI FUSI

REGIONE AGRARIA DI MONTAGNA

ZONA AGRARIA XXVI

Tav. III.

I. - Dati generali.

INTERNA DEI MONTI NÉBRODI

Table I: Dati generali. Columns: 1. Dati geografici, 2. Popolazione (Censim. 21-IV-1931-IX), 3. Popolazione agricola (\*), 4. Aziende agricole (\*), 5. Bestiame (\*).

II. - Superficie per qualità di coltura

III. - Ripartizione superficie seminativi

IV. - Superficie e densità delle colture legnose (\*)

Table II: Superficie per qualità di coltura. Columns: Qualità di coltura, Qualità di coltura (semplici, con piante legnose, totale).

Table III: Ripartizione superficie seminativi. Columns: Coltivazioni, Superficie integrante, Superficie ripartita (nel seminativi, nelle colt. legn. spec., totale).

Table IV: Superficie e densità delle colture legnose (\*). Columns: Coltivazioni, Superficie integrante (pura, prevalente, mista, secondaria), Superficie ripartita (a coltura promiscua, piante nelle tare e sparse).

V. - Superficie e produzione delle singole coltivazioni - Densità delle coltivazioni legnose

Table V: Superficie e produzione delle singole coltivazioni - Densità delle coltivazioni legnose. Columns: Qualità di coltura, Superficie (integrante, ripartita), Produzione (media per ettaro, totale in base al rendim. unit.), Qualità di coltura, Superficie (integrante, ripartita), Produzione (media per ha., totale).

VI. - Produzione dei cereali

VII. - Produzione dei foraggi

Table VI: Produzione dei cereali. Columns: Coltivazioni, Superficie complessiva (ettari), Produzione (q.) (media per ettaro, totale in base al rend. unit.).

Table VII: Produzione dei foraggi. Columns: Coltivazioni, Prod. Tot. (media 1923-28, 1929), Produz. Accessoria, Prod. Tot. (media 1923-28, 1929).

(\*) Vedi « Avvertenze alle tavole »: pag. 1.

60. - CASTELL'UMBERTO

REGIONE AGRARIA DI MONTAGNA

ZONA AGRARIA XXVI

Tav. III.

I. - Dati generali

INTERNA DEI MONTI NEROIDI

Table I: General data. Columns include: 1. Dati geografici (Geographical data), 2. Popolazione (Population), 3. Popolazione agricola (Agricultural population), 4. Aziende agricole (Agricultural enterprises), 5. Bestiame (Livestock).

II. - Superficie per qualità di coltura

Table II: Surface area by quality of cultivation. Columns: QUALITÀ DI COLTURA, SUPERFICIE (ettari) - Qualità di coltura (semplifici, con piante legnose), totale.

III. - Ripartizione superficie seminativi

Table III: Distribution of sown surface. Columns: COLTIVAZIONI, SUPERFICIE INTEGRANTE, SUPERF. RIPETUTA COLTIVAZIONI INTERCALARI.

IV. - Superficie e densità delle colture legnose (\*)

Table IV: Surface and density of woody crops. Columns: COLTIVAZIONI, SUPERFICIE INTEGRANTE (pura, prevalente, totale), SUPERFICIE RIPETUTA (a coltura specializzata, a coltura promiscua).

V. - Superficie e produzione delle singole coltivazioni - Densità delle coltivazioni legnose

Table V: Surface and production of individual crops - Density of woody crops. Large table with multiple columns for crop types, surface area, and production.

VI. - Produzione dei cereali

Table VI: Production of cereals. Columns: COLTIVAZIONI, SUPERFICIE complessiva, PRODUZIONE (q.) - media per ettaro, totale in base al rend. unit.

VII. - Produzione dei foraggi

Table VII: Production of forage. Columns: COLTIVAZIONI, PROD. TOT. (media 1923-28, 1929), PROD. ACCESSORIA, PROD. TOT. (media 1923-28, 1929).

(\*) Vedi « Avvertenze alle tavole »: pag. 1.

# 61. - FRAZZANÒ

REGIONE AGRARIA DI MONTAGNA

ZONA AGRARIA XXVI

Tav. III.

L. - Dati generali

INTERNA DEI MONTI NÈBRODI

1. Dati geografici	2. Popolazione (Censim. 21-IV-1931-IX)		3. Popolazione agricola (*) (Censim. 21-IV-1931-IX)			4. Aziende agricole (*) (Censim. agr. 19-III-1930-VIII)					5. Bestiame (*) (Censim. agr. 19-III-1930-VIII)		
Giacitura prev. del territ.: <i>Alta collina</i> Posizione geografica { lat. . 38° 4' del Centro princ. (*) } { long. + 2° 17' } massima m. 1.020 Altimetria s/m del territorio { minima . 200 } { preval. (*) . 200-600 } del Centro principale (*) . 555	<b>Presente:</b>		Posiz. profess. capo famiglia	Famiglie	Componenti	Classi di ampiezza	Num.	Superf. ha.	Sistema di condus.	Num.	Superf. ha.	Bovini N. 175	Bovini: Vitelli e vitelle sotto l'anno. N. 39
	In complesso . . . . . 1.321	Conduc. terreni propri . . . . . 44	181	55	12								
	Per km² f. territoriale . . . . . 201	Fittavoli . . . . . 9	55	38	571	2. da 0,51 a 1 ha. . . . . 67	48	Affitto . . . . . 1	49	Caprini . . . . . 213	Vacche . . . . . 72	Manzi e buoi . . . . . 32	Torelli e tori . . . . . 13
Del centri . . . . . 1.189	Colonni . . . . . 7	38	571	17	3. da 1,01 a 2 ha. . . . . 53	84	Colonie . . . . . -	-	Ovini . . . . . 272	Manzi e buoi . . . . . 32			
Delle case sparse . . . . . 132	Altri addetti . . . . . 17	78	571	17	4. da 2,01 a 5 ha. . . . . 12	43	Mista . . . . . -	-					
	<b>Residente:</b>		Totale . . . . . 210			5. da 5,01 a 10 ha. . . . . 8	57	Totale . . . . . 327	506	Totale . . . . . 327	506		
	In complesso . . . . . 1.351		(*) Per km² f. territoriale . 140			6. da 10,01 a 20 ha. . . . . 2	32						
	Per km² f. territoriale . . . . . 205		di superficie ( agr. e forest. ) 152			7. da 20,01 a 50 ha. . . . . 3	128						
	di superficie ( agr. e forest. ) 222					8. da 50,01 a 100 ha. . . . . 1	72						
						9. da 100,01 a 500 ha. . . . . -	-						
						10. oltre 500 ha. . . . . -	-						
						Totale . . . . . 327	506	Totale . . . . . 327	506				

### II. - Superficie per qualità di coltura

### III. - Repartizione superficie seminativi

### IV. - Superficie e densità delle colture legnose (\*)

QUALITÀ DI COLTURA	SUPERFICIE (ettari)		totale
	semplici	con piante legnose	
1. Seminativi . . . . .	115	111	226
2. Prati permanenti . . . . .	-	-	-
3. Prati-pasc. perm. . . . .	-	-	-
4. Pascoli permanenti . . . . .	135	-	135
5. Colture legnose specializzate . . . . .	-	198	198
6. Boschi (compresi i castagneti da frutto) . . . . .	-	46	46
7. Incolti produttivi . . . . .	3	-	3
<b>Totale . . . . .</b>	<b>253</b>	<b>355</b>	<b>608</b>
Superficie agraria e forestale . . . . .			608
8. Superficie improduttiva . . . . .			50
Superficie territoriale . . . . .			658

COLTIVAZIONI	SUPERFICIE INTEGRANTE (ettari)	SUPERF. RIPETUTA COLTIVAZIONI INTERCALARI (ettari)		totale
		nei seminativi	nelle colt. legn. spec.	
1. Cereali . . . . .	110	-	-	110
2. Coltiv. industriali . . . . .	-	-	-	-
3. Altre coltivazioni . . . . .	-	-	-	-
4. Foraggiere . . . . .	-	-	-	-
5. Riposi con o senza pasc. Tare . . . . .	110	-	-	110
<b>Totale . . . . .</b>	<b>226</b>	<b>-</b>	<b>-</b>	<b>226</b>
6. Ortostabili, risale, stab. ecc. Tare . . . . .	-	-	-	-
<b>Totale . . . . .</b>	<b>-</b>	<b>-</b>	<b>-</b>	<b>-</b>
<b>Superficie complessiva</b>	<b>226</b>			<b>226</b>

COLTIVAZIONI	SUPERFICIE INTEGRANTE a coltura specializzata				SUPERFICIE RIPETUTA			
	ettari	n. medio piante per ha.	mista		ettari	n. medio piante per ha.	a coltura promiscua	piante nelle tare e sparse
			prevalente	secondaria				
1. Viti . . . . .	54	(*) 6.000	-	-	54	-	-	
2. Olivi . . . . .	114	(*) 115	-	-	114	108	(*) 40	
3. Agrumi . . . . .	3	(*) 400	-	-	3	-	-	
4. Gelsi . . . . .	-	-	-	-	-	-	-	
5. Fruttiferi . . . . .	(*) 20	-	-	-	20	-	-	
6. Piante ornament. . . . .	-	-	-	-	-	-	-	
7. Altre . . . . .	-	-	-	-	-	-	-	
8. Viva, canneti, ecc. Tare . . . . .	7	-	-	-	7	-	-	
<b>Superficie compless. . . . .</b>	<b>198</b>				<b>198</b>			

### V. - Superficie e produzione delle singole coltivazioni - Densità delle coltivazioni legnose

N. elenco coltivaz. (*)	QUALITÀ DI COLTURA E COLTIVAZIONI	SUPERFICIE (ettari)		PRODUZIONE (quintali)					N. elenco coltivaz. (*)	QUALITÀ DI COLTURA E COLTIVAZIONI	SUPERFICIE (ettari)				PRODUZIONE (quintali)																																																																																																																																																																																																																																																																																																																																																																																																																																																																																																																																																																																																																																																																																																																																																																																																																																																																																																																																																																																																																																																																				
		integrante	ripetuta	media per ettaro		totale in base al rendim. unit.					integrante			ripetuta		media per ha. sulla superf. integ. a colt. pura (col. 3)		totale (relat. alle superf. di cui alle colt. 5+6+7+8)																																																																																																																																																																																																																																																																																																																																																																																																																																																																																																																																																																																																																																																																																																																																																																																																																																																																																																																																																																																																																																																																	
<p><b>Seminativi</b></p> <p><i>Semplici e con piante legnose</i></p> <tr> <td>1</td> <td>Frumento { tenero . . . . .</td> <td>110</td> <td>-</td> <td>3,5</td> <td>-</td> <td>3,5</td> <td>5,0 (*)</td> <td>388 (*)</td> <td>550</td> <td>49</td> <td>Viti . . . . .</td> <td>54</td> <td>-</td> <td>-</td> <td>-</td> <td>60,0</td> <td>65,0 (*)</td> <td>3.240 (*)</td> <td>3.510</td> </tr> <tr> <td>2</td> <td>Frumento { duro . . . . .</td> <td>-</td> <td>-</td> <td>-</td> <td>-</td> <td>-</td> <td>-</td> <td>-</td> <td>-</td> <td>50</td> <td>Olivi . . . . .</td> <td>114</td> <td>-</td> <td>-</td> <td>108</td> <td>10,6</td> <td>13,0 (*)</td> <td>1.428 (*)</td> <td>1.808</td> </tr> <tr> <td>3</td> <td>Segale . . . . .</td> <td>-</td> <td>-</td> <td>-</td> <td>-</td> <td>-</td> <td>-</td> <td>-</td> <td>-</td> <td>51</td> <td>Aranci . . . . .</td> <td>3</td> <td>-</td> <td>-</td> <td>-</td> <td>-</td> <td>-</td> <td>-</td> <td>-</td> </tr> <tr> <td>4</td> <td>Orzo . . . . .</td> <td>-</td> <td>-</td> <td>-</td> <td>-</td> <td>-</td> <td>-</td> <td>-</td> <td>-</td> <td>52</td> <td>Mandarini . . . . .</td> <td>400</td> <td>-</td> <td>-</td> <td>-</td> <td>140,0</td> <td>130,0</td> <td>420</td> <td>390</td> </tr> <tr> <td>5</td> <td>Avena . . . . .</td> <td>-</td> <td>-</td> <td>-</td> <td>-</td> <td>-</td> <td>-</td> <td>-</td> <td>-</td> <td>53</td> <td>Altri agrumi . . . . .</td> <td>-</td> <td>-</td> <td>-</td> <td>-</td> <td>-</td> <td>-</td> <td>-</td> <td>-</td> </tr> <tr> <td>6</td> <td>Riso (risone) . . . . .</td> <td>-</td> <td>-</td> <td>-</td> <td>-</td> <td>-</td> <td>-</td> <td>-</td> <td>-</td> <td>54</td> <td>Altri agrumi . . . . .</td> <td>-</td> <td>-</td> <td>-</td> <td>-</td> <td>-</td> <td>-</td> <td>-</td> <td>-</td> </tr> <tr> <td>7</td> <td>Granoturco { maggengo . . . . .</td> <td>-</td> <td>-</td> <td>-</td> <td>-</td> <td>-</td> <td>-</td> <td>-</td> <td>-</td> <td>55</td> <td>Gelsi . . . . .</td> <td>-</td> <td>-</td> <td>-</td> <td>-</td> <td>-</td> <td>-</td> <td>-</td> <td>-</td> </tr> <tr> <td>8</td> <td>Granoturco { cinquantino . . . . .</td> <td>-</td> <td>-</td> <td>-</td> <td>-</td> <td>-</td> <td>-</td> <td>-</td> <td>-</td> <td>56</td> <td>Meli . . . . .</td> <td>-</td> <td>-</td> <td>-</td> <td>-</td> <td>-</td> <td>-</td> <td>-</td> <td>-</td> </tr> <tr> <td>9</td> <td>Altri cereali . . . . .</td> <td>-</td> <td>-</td> <td>-</td> <td>-</td> <td>-</td> <td>-</td> <td>-</td> <td>-</td> <td>57</td> <td>Peri . . . . .</td> <td>-</td> <td>-</td> <td>-</td> <td>-</td> <td>-</td> <td>-</td> <td>-</td> <td>-</td> </tr> <tr> <td>10</td> <td>Barbabietole da zucchero . . . . .</td> <td>-</td> <td>-</td> <td>-</td> <td>-</td> <td>-</td> <td>-</td> <td>-</td> <td>-</td> <td>58</td> <td>Cotogni e melagrani . . . . .</td> <td>-</td> <td>-</td> <td>-</td> <td>-</td> <td>-</td> <td>-</td> <td>-</td> <td>-</td> </tr> <tr> <td>11</td> <td>Canapa { seme . . . . .</td> <td>-</td> <td>-</td> <td>-</td> <td>-</td> <td>-</td> <td>-</td> <td>-</td> <td>-</td> <td>59</td> <td>Peschi . . . . .</td> <td>-</td> <td>-</td> <td>-</td> <td>-</td> <td>-</td> <td>-</td> <td>-</td> <td>-</td> </tr> <tr> <td>12</td> <td>Canapa { tiglio . . . . .</td> <td>-</td> <td>-</td> <td>-</td> <td>-</td> <td>-</td> <td>-</td> <td>-</td> <td>-</td> <td>60</td> <td>Albicocchi . . . . .</td> <td>-</td> <td>-</td> <td>-</td> <td>-</td> <td>-</td> <td>-</td> <td>-</td> <td>-</td> </tr> <tr> <td>13</td> <td>Lino { seme . . . . .</td> <td>-</td> <td>-</td> <td>-</td> <td>-</td> <td>-</td> <td>-</td> <td>-</td> <td>-</td> <td>61</td> <td>Susini . . . . .</td> <td>-</td> <td>-</td> <td>-</td> <td>-</td> <td>-</td> <td>-</td> <td>-</td> <td>-</td> </tr> <tr> <td>14</td> <td>Lino { tiglio . . . . .</td> <td>-</td> <td>-</td> <td>-</td> <td>-</td> <td>-</td> <td>-</td> <td>-</td> <td>-</td> <td>62</td> <td>Ciliegi . . . . .</td> <td>-</td> <td>-</td> <td>-</td> <td>-</td> <td>-</td> <td>-</td> <td>-</td> <td>-</td> </tr> <tr> <td>15</td> <td>Tabacco . . . . .</td> <td>-</td> <td>-</td> <td>-</td> <td>-</td> <td>-</td> <td>-</td> <td>-</td> <td>-</td> <td>63</td> <td>Mandorli . . . . .</td> <td>-</td> <td>-</td> <td>-</td> <td>-</td> <td>-</td> <td>-</td> <td>-</td> <td>-</td> </tr> <tr> <td>16</td> <td>Altre coltivazioni industriali . . . . .</td> <td>-</td> <td>-</td> <td>-</td> <td>-</td> <td>-</td> <td>-</td> <td>-</td> <td>-</td> <td>64</td> <td>Noel . . . . .</td> <td>-</td> <td>-</td> <td>-</td> <td>-</td> <td>-</td> <td>-</td> <td>-</td> <td>-</td> </tr> <tr> <td>17</td> <td>Patate . . . . .</td> <td>-</td> <td>-</td> <td>-</td> <td>-</td> <td>-</td> <td>-</td> <td>-</td> <td>-</td> <td>65</td> <td>Nocciuoli . . . . .</td> <td>20</td> <td>-</td> <td>-</td> <td>2,0</td> <td>3,0</td> <td>40</td> <td>60</td> </tr> <tr> <td>18</td> <td>Fave da seme . . . . .</td> <td>-</td> <td>-</td> <td>-</td> <td>-</td> <td>-</td> <td>-</td> <td>-</td> <td>-</td> <td>66</td> <td>Fichi . . . . .</td> <td>-</td> <td>-</td> <td>-</td> <td>-</td> <td>-</td> <td>-</td> <td>-</td> <td>-</td> </tr> <tr> <td>19</td> <td>Fagiuoli . . . . .</td> <td>-</td> <td>-</td> <td>-</td> <td>-</td> <td>-</td> <td>-</td> <td>-</td> <td>-</td> <td>67</td> <td>Carrubi . . . . .</td> <td>-</td> <td>-</td> <td>-</td> <td>-</td> <td>-</td> <td>-</td> <td>-</td> <td>-</td> </tr> <tr> <td>20</td> <td>Ceci . . . . .</td> <td>-</td> <td>-</td> <td>-</td> <td>-</td> <td>-</td> <td>-</td> <td>-</td> <td>-</td> <td>68</td> <td>Altri fruttiferi . . . . .</td> <td>-</td> <td>-</td> <td>-</td> <td>-</td> <td>-</td> <td>-</td> <td>-</td> <td>-</td> </tr> <tr> <td>21</td> <td>Cicerchie . . . . .</td> <td>-</td> <td>-</td> <td>-</td> <td>-</td> <td>-</td> <td>-</td> <td>-</td> <td>-</td> <td>69</td> <td>Piante ornament. (*) . . . . .</td> <td>-</td> <td>-</td> <td>-</td> <td>-</td> <td>-</td> <td>-</td> <td>-</td> <td>-</td> </tr> <tr> <td>22</td> <td>Lenticchie . . . . .</td> <td>-</td> <td>-</td> <td>-</td> <td>-</td> <td>-</td> <td>-</td> <td>-</td> <td>-</td> <td>70</td> <td>Altre piante legnose . . . . .</td> <td>-</td> <td>-</td> <td>-</td> <td>-</td> <td>-</td> <td>-</td> <td>-</td> <td>-</td> </tr> <tr> <td>23</td> <td>Lupini . . . . .</td> <td>-</td> <td>-</td> <td>-</td> <td>-</td> <td>-</td> <td>-</td> <td>-</td> <td>-</td> <td>71</td> <td>Canpeti e vincheti . . . . .</td> <td>-</td> <td>-</td> <td>-</td> <td>-</td> <td>-</td> <td>-</td> <td>-</td> <td>-</td> </tr> <tr> <td>24</td> <td>Piselli . . . . .</td> <td>-</td> <td>-</td> <td>-</td> <td>-</td> <td>-</td> <td>-</td> <td>-</td> <td>-</td> <td>72</td> <td>Viva (*) . . . . .</td> <td>-</td> <td>-</td> <td>-</td> <td>-</td> <td>-</td> <td>-</td> <td>-</td> <td>-</td> </tr> <tr> <td>25</td> <td>Veccia . . . . .</td> <td>-</td> <td>-</td> <td>-</td> <td>-</td> <td>-</td> <td>-</td> <td>-</td> <td>-</td> <td></td> <td>Tare . . . . .</td> <td>7</td> <td>-</td> <td>-</td> <td>-</td> <td>-</td> <td>-</td> <td>-</td> <td>-</td> </tr> <tr> <td>26</td> <td>Altre leguminose da granella . . . . .</td> <td>-</td> <td>-</td> <td>-</td> <td>-</td> <td>-</td> <td>-</td> <td>-</td> <td>-</td> <td></td> <td><b>Totale . . . . .</b></td> <td><b>198</b></td> <td></td> <td></td> <td></td> <td></td> <td></td> <td></td> <td></td> </tr> <tr> <td>27</td> <td>Legumi freschi da aguscicare . . . . .</td> <td>-</td> <td>-</td> <td>-</td> <td>-</td> <td>-</td> <td>-</td> <td>-</td> <td>-</td> <td></td> <td>78</td> <td>Boschi: di cui castagneti da frutto . . . . .</td> <td>46</td> <td>-</td> <td>-</td> <td>20,0</td> <td>22,0 (*)</td> <td>620 (*)</td> <td>682</td> </tr> <tr> <td>28</td> <td>Asparagi . . . . .</td> <td>-</td> <td>-</td> <td>-</td> <td>-</td> <td>-</td> <td>-</td> <td>-</td> <td>-</td> <td></td> <td></td> <td><b>Incolti produttivi . . . . .</b></td> <td>3</td> <td></td> <td></td> <td></td> <td></td> <td></td> </tr> <tr> <td>29</td> <td>Carciofi . . . . .</td> <td>-</td> <td>-</td> <td>-</td> <td>-</td> <td>-</td> <td>-</td> <td>-</td> <td>-</td> <td></td> <td></td> <td><b>Superficie agraria e forestale . . . . .</b></td> <td><b>608</b></td> <td></td> <td></td> <td></td> <td></td> <td></td> </tr> <tr> <td>30</td> <td>Cardi, finocchi e sedani . . . . .</td> <td>-</td> <td>-</td> <td>-</td> <td>-</td> <td>-</td> <td>-</td> <td>-</td> <td>-</td> <td></td> <td></td> <td></td> <td></td> <td></td> <td></td> <td></td> <td></td> <td></td> </tr> <tr> <td>31</td> <td>Cavoli . . . . .</td> <td>-</td> <td>-</td> <td>-</td> <td>-</td> <td>-</td> <td>-</td> <td>-</td> <td>-</td> <td></td> <td></td> <td></td> <td></td> <td></td> <td></td> <td></td> <td></td> <td></td> </tr> <tr> <td>32</td> <td>Cavolfiori . . . . .</td> <td>-</td> <td>-</td> <td>-</td> <td>-</td> <td>-</td> <td>-</td> <td>-</td> <td>-</td> <td></td> <td></td> <td></td> <td></td> <td></td> <td></td> <td></td> <td></td> <td></td> </tr> <tr> <td>33</td> <td>Cipolle e aglio . . . . .</td> <td>-</td> <td>-</td> <td>-</td> <td>-</td> <td>-</td> <td>-</td> <td>-</td> <td>-</td> <td></td> <td></td> <td></td> <td></td> <td></td> <td></td> <td></td> <td></td> <td></td> </tr> <tr> <td>34</td> <td>Pomodori . . . . .</td> <td>-</td> <td>-</td> <td>-</td> <td>-</td> <td>-</td> <td>-</td> <td>-</td> <td>-</td> <td></td> <td></td> <td></td> <td></td> <td></td> <td></td> <td></td> <td></td> <td></td> </tr> <tr> <td>35</td> <td>Poponi e cocomeri . . . . .</td> <td>-</td> <td>-</td> <td>-</td> <td>-</td> <td>-</td> <td>-</td> <td>-</td> <td>-</td> <td></td> <td></td> <td></td> <td></td> <td></td> <td></td> <td></td> <td></td> <td></td> </tr> <tr> <td>36</td> <td>Altri ortaggi . . . . .</td> <td>-</td> <td>-</td> <td>-</td> <td>-</td> <td>-</td> <td>-</td> <td>-</td> <td>-</td> <td></td> <td></td> <td></td> <td></td> <td></td> <td></td> <td></td> <td></td> <td></td> </tr> <tr> <td>37</td> <td>Orti familiari (*) . . . . .</td> <td>-</td> <td>-</td> <td>-</td> <td>-</td> <td>-</td> <td>-</td> <td>-</td> <td>-</td> <td></td> <td></td> <td></td> <td></td> <td></td> <td></td> <td></td> <td></td> <td></td> </tr> <tr> <td>38</td> <td>Flori (*) { recisi . . . . .</td> <td>-</td> <td>-</td> <td>-</td> <td>-</td> <td>-</td> <td>-</td> <td>-</td> <td>-</td> <td></td> <td></td> <td></td> <td></td> <td></td> <td></td> <td></td> <td></td> <td></td> </tr> <tr> <td>39</td> <td>Flori (*) { e foglie da profum. . . . .</td> <td>-</td> <td>-</td> <td>-</td> <td>-</td> <td>-</td> <td>-</td> <td>-</td> <td>-</td> <td></td> <td></td> <td></td> <td></td> <td></td> <td></td> <td></td> <td></td> <td></td> </tr> <tr> <td>40</td> <td>Colt. orn. e per fronda verde (*) . . . . .</td> <td>-</td> <td>-</td> <td>-</td> <td>-</td> <td>-</td> <td>-</td> <td>-</td> <td>-</td> <td></td> <td></td> <td></td> <td></td> <td></td> <td></td> <td></td> <td></td> <td></td> </tr> <tr> <td>41</td> <td>Altre coltivazioni . . . . .</td> <td>-</td> <td>-</td> <td>-</td> <td>-</td> <td>-</td> <td>-</td> <td>-</td> <td>-</td> <td></td> <td></td> <td></td> <td></td> <td></td> <td></td> <td></td> <td></td> <td></td> </tr> <tr> <td>42</td> <td>Prati avvicendati . . . . .</td> <td>-</td> <td>-</td> <td>-</td> <td>-</td> <td>-</td> <td>-</td> <td>-</td> <td>-</td> <td></td> <td></td> <td></td> <td></td> <td></td> <td></td> <td></td> <td></td> <td></td> </tr> <tr> <td>43</td> <td>Id. id. (anno d'imp.) . . . . .</td> <td>-</td> <td>-</td> <td>-</td> <td>-</td> <td>-</td> <td>-</td> <td>-</td> <td>-</td> <td></td> <td></td> <td></td> <td></td> <td></td> <td></td> <td></td> <td></td> <td></td> </tr> <tr> <td>44</td> <td>Erba: annuali; intercalari . . . . .</td> <td>-</td> <td>-</td> <td>-</td> <td>-</td> <td>-</td> <td>-</td> <td>-</td> <td>-</td> <td></td> <td></td> <td></td> <td></td> <td></td> <td></td> <td></td> <td></td> <td></td> </tr> <tr> <td>45</td> <td>Riposi con o senza pascolo . . . . .</td> <td>110</td> <td>-</td> <td>-</td> <td>-</td> <td>-</td> <td>-</td> <td>-</td> <td>-</td> <td></td> <td></td> <td></td> <td></td> <td></td> <td></td> <td></td> <td></td> <td></td> </tr> <tr> <td>46</td> <td>Tare . . . . .</td> <td>6</td> <td>-</td> <td>-</td> <td>-</td> <td>-</td> <td>-</td> <td>-</td> <td>-</td> <td></td> <td></td> <td></td> <td></td> <td></td> <td></td> <td></td> <td></td> <td></td> </tr> <tr> <td></td> <td><b>Totale . . . . .</b></td> <td><b>226</b></td> <td></td> <td></td> <td></td> <td></td> <td></td> <td></td> <td></td> <td></td> <td></td> <td></td> <td></td> <td></td> <td></td> <td></td> <td></td> <td></td> </tr> <tr> <td colspan="15"> <p><b>Prati, prati-pasc. e pasc. perm.</b></p> <p><i>Semplici e con piante legnose</i></p> <tr> <td>45</td> <td>Prati permanenti . . . . .</td> <td>-</td> <td>-</td> <td>-</td> <td>-</td> <td>-</td> <td>-</td> <td>-</td> <td>-</td> <td></td> <td></td> <td></td> <td></td> <td></td> <td></td> <td></td> <td></td> <td></td> </tr> <tr> <td>46</td> <td>Prati-pascoli permanenti . . . . .</td> <td>-</td> <td>-</td> <td>-</td> <td>-</td> <td>-</td> <td>-</td> <td>-</td> <td>-</td> <td></td> <td></td> <td></td> <td></td> <td></td> <td></td> <td></td> <td></td> <td></td> </tr> <tr> <td>47</td> <td>Pascoli permanenti . . . . .</td> <td>135</td> <td>-</td> <td>-</td> <td>-</td> <td>-</td> <td>-</td> <td>-</td> <td>-</td> <td></td> <td></td> <td></td> <td></td> <td></td> <td></td> <td></td> <td></td> <td></td> </tr> <tr> <td>48</td> <td>Nelle tare, riposi, incolti, ecc. (*) . . . . .</td> <td>-</td> <td>170</td> <td>-</td> <td>-</td> <td>-</td> <td>-</td> <td>-</td> <td>-</td> <td></td> <td></td> <td></td> <td></td> <td></td> <td></td> <td></td> <td></td> <td></td> </tr> <tr> <td></td> <td><b>Totale . . . . .</b></td> <td><b>135</b></td> <td></td> <td></td> <td></td> <td></td> <td></td> <td></td> <td></td> <td></td> <td></td> <td></td> <td></td> <td></td> <td></td> <td></td> <td></td> <td></td> </tr> </td></tr>															1	Frumento { tenero . . . . .	110	-	3,5	-	3,5	5,0 (*)	388 (*)	550	49	Viti . . . . .	54	-	-	-	60,0	65,0 (*)	3.240 (*)	3.510	2	Frumento { duro . . . . .	-	-	-	-	-	-	-	-	50	Olivi . . . . .	114	-	-	108	10,6	13,0 (*)	1.428 (*)	1.808	3	Segale . . . . .	-	-	-	-	-	-	-	-	51	Aranci . . . . .	3	-	-	-	-	-	-	-	4	Orzo . . . . .	-	-	-	-	-	-	-	-	52	Mandarini . . . . .	400	-	-	-	140,0	130,0	420	390	5	Avena . . . . .	-	-	-	-	-	-	-	-	53	Altri agrumi . . . . .	-	-	-	-	-	-	-	-	6	Riso (risone) . . . . .	-	-	-	-	-	-	-	-	54	Altri agrumi . . . . .	-	-	-	-	-	-	-	-	7	Granoturco { maggengo . . . . .	-	-	-	-	-	-	-	-	55	Gelsi . . . . .	-	-	-	-	-	-	-	-	8	Granoturco { cinquantino . . . . .	-	-	-	-	-	-	-	-	56	Meli . . . . .	-	-	-	-	-	-	-	-	9	Altri cereali . . . . .	-	-	-	-	-	-	-	-	57	Peri . . . . .	-	-	-	-	-	-	-	-	10	Barbabietole da zucchero . . . . .	-	-	-	-	-	-	-	-	58	Cotogni e melagrani . . . . .	-	-	-	-	-	-	-	-	11	Canapa { seme . . . . .	-	-	-	-	-	-	-	-	59	Peschi . . . . .	-	-	-	-	-	-	-	-	12	Canapa { tiglio . . . . .	-	-	-	-	-	-	-	-	60	Albicocchi . . . . .	-	-	-	-	-	-	-	-	13	Lino { seme . . . . .	-	-	-	-	-	-	-	-	61	Susini . . . . .	-	-	-	-	-	-	-	-	14	Lino { tiglio . . . . .	-	-	-	-	-	-	-	-	62	Ciliegi . . . . .	-	-	-	-	-	-	-	-	15	Tabacco . . . . .	-	-	-	-	-	-	-	-	63	Mandorli . . . . .	-	-	-	-	-	-	-	-	16	Altre coltivazioni industriali . . . . .	-	-	-	-	-	-	-	-	64	Noel . . . . .	-	-	-	-	-	-	-	-	17	Patate . . . . .	-	-	-	-	-	-	-	-	65	Nocciuoli . . . . .	20	-	-	2,0	3,0	40	60	18	Fave da seme . . . . .	-	-	-	-	-	-	-	-	66	Fichi . . . . .	-	-	-	-	-	-	-	-	19	Fagiuoli . . . . .	-	-	-	-	-	-	-	-	67	Carrubi . . . . .	-	-	-	-	-	-	-	-	20	Ceci . . . . .	-	-	-	-	-	-	-	-	68	Altri fruttiferi . . . . .	-	-	-	-	-	-	-	-	21	Cicerchie . . . . .	-	-	-	-	-	-	-	-	69	Piante ornament. (*) . . . . .	-	-	-	-	-	-	-	-	22	Lenticchie . . . . .	-	-	-	-	-	-	-	-	70	Altre piante legnose . . . . .	-	-	-	-	-	-	-	-	23	Lupini . . . . .	-	-	-	-	-	-	-	-	71	Canpeti e vincheti . . . . .	-	-	-	-	-	-	-	-	24	Piselli . . . . .	-	-	-	-	-	-	-	-	72	Viva (*) . . . . .	-	-	-	-	-	-	-	-	25	Veccia . . . . .	-	-	-	-	-	-	-	-		Tare . . . . .	7	-	-	-	-	-	-	-	26	Altre leguminose da granella . . . . .	-	-	-	-	-	-	-	-		<b>Totale . . . . .</b>	<b>198</b>								27	Legumi freschi da aguscicare . . . . .	-	-	-	-	-	-	-	-		78	Boschi: di cui castagneti da frutto . . . . .	46	-	-	20,0	22,0 (*)	620 (*)	682	28	Asparagi . . . . .	-	-	-	-	-	-	-	-			<b>Incolti produttivi . . . . .</b>	3						29	Carciofi . . . . .	-	-	-	-	-	-	-	-			<b>Superficie agraria e forestale . . . . .</b>	<b>608</b>						30	Cardi, finocchi e sedani . . . . .	-	-	-	-	-	-	-	-										31	Cavoli . . . . .	-	-	-	-	-	-	-	-										32	Cavolfiori . . . . .	-	-	-	-	-	-	-	-										33	Cipolle e aglio . . . . .	-	-	-	-	-	-	-	-										34	Pomodori . . . . .	-	-	-	-	-	-	-	-										35	Poponi e cocomeri . . . . .	-	-	-	-	-	-	-	-										36	Altri ortaggi . . . . .	-	-	-	-	-	-	-	-										37	Orti familiari (*) . . . . .	-	-	-	-	-	-	-	-										38	Flori (*) { recisi . . . . .	-	-	-	-	-	-	-	-										39	Flori (*) { e foglie da profum. . . . .	-	-	-	-	-	-	-	-										40	Colt. orn. e per fronda verde (*) . . . . .	-	-	-	-	-	-	-	-										41	Altre coltivazioni . . . . .	-	-	-	-	-	-	-	-										42	Prati avvicendati . . . . .	-	-	-	-	-	-	-	-										43	Id. id. (anno d'imp.) . . . . .	-	-	-	-	-	-	-	-										44	Erba: annuali; intercalari . . . . .	-	-	-	-	-	-	-	-										45	Riposi con o senza pascolo . . . . .	110	-	-	-	-	-	-	-										46	Tare . . . . .	6	-	-	-	-	-	-	-											<b>Totale . . . . .</b>	<b>226</b>																	<p><b>Prati, prati-pasc. e pasc. perm.</b></p> <p><i>Semplici e con piante legnose</i></p> <tr> <td>45</td> <td>Prati permanenti . . . . .</td> <td>-</td> <td>-</td> <td>-</td> <td>-</td> <td>-</td> <td>-</td> <td>-</td> <td>-</td> <td></td> <td></td> <td></td> <td></td> <td></td> <td></td> <td></td> <td></td> <td></td> </tr> <tr> <td>46</td> <td>Prati-pascoli permanenti . . . . .</td> <td>-</td> <td>-</td> <td>-</td> <td>-</td> <td>-</td> <td>-</td> <td>-</td> <td>-</td> <td></td> <td></td> <td></td> <td></td> <td></td> <td></td> <td></td> <td></td> <td></td> </tr> <tr> <td>47</td> <td>Pascoli permanenti . . . . .</td> <td>135</td> <td>-</td> <td>-</td> <td>-</td> <td>-</td> <td>-</td> <td>-</td> <td>-</td> <td></td> <td></td> <td></td> <td></td> <td></td> <td></td> <td></td> <td></td> <td></td> </tr> <tr> <td>48</td> <td>Nelle tare, riposi, incolti, ecc. (*) . . . . .</td> <td>-</td> <td>170</td> <td>-</td> <td>-</td> <td>-</td> <td>-</td> <td>-</td> <td>-</td> <td></td> <td></td> <td></td> <td></td> <td></td> <td></td> <td></td> <td></td> <td></td> </tr> <tr> <td></td> <td><b>Totale . . . . .</b></td> <td><b>135</b></td> <td></td> <td></td> <td></td> <td></td> <td></td> <td></td> <td></td> <td></td> <td></td> <td></td> <td></td> <td></td> <td></td> <td></td> <td></td> <td></td> </tr>															45	Prati permanenti . . . . .	-	-	-	-	-	-	-	-										46	Prati-pascoli permanenti . . . . .	-	-	-	-	-	-	-	-										47	Pascoli permanenti . . . . .	135	-	-	-	-	-	-	-										48	Nelle tare, riposi, incolti, ecc. (*) . . . . .	-	170	-	-	-	-	-	-											<b>Totale . . . . .</b>	<b>135</b>																
1	Frumento { tenero . . . . .	110	-	3,5	-	3,5	5,0 (*)	388 (*)	550	49	Viti . . . . .	54	-	-	-	60,0	65,0 (*)	3.240 (*)	3.510																																																																																																																																																																																																																																																																																																																																																																																																																																																																																																																																																																																																																																																																																																																																																																																																																																																																																																																																																																																																																																																																
2	Frumento { duro . . . . .	-	-	-	-	-	-	-	-	50	Olivi . . . . .	114	-	-	108	10,6	13,0 (*)	1.428 (*)	1.808																																																																																																																																																																																																																																																																																																																																																																																																																																																																																																																																																																																																																																																																																																																																																																																																																																																																																																																																																																																																																																																																
3	Segale . . . . .	-	-	-	-	-	-	-	-	51	Aranci . . . . .	3	-	-	-	-	-	-	-																																																																																																																																																																																																																																																																																																																																																																																																																																																																																																																																																																																																																																																																																																																																																																																																																																																																																																																																																																																																																																																																
4	Orzo . . . . .	-	-	-	-	-	-	-	-	52	Mandarini . . . . .	400	-	-	-	140,0	130,0	420	390																																																																																																																																																																																																																																																																																																																																																																																																																																																																																																																																																																																																																																																																																																																																																																																																																																																																																																																																																																																																																																																																
5	Avena . . . . .	-	-	-	-	-	-	-	-	53	Altri agrumi . . . . .	-	-	-	-	-	-	-	-																																																																																																																																																																																																																																																																																																																																																																																																																																																																																																																																																																																																																																																																																																																																																																																																																																																																																																																																																																																																																																																																
6	Riso (risone) . . . . .	-	-	-	-	-	-	-	-	54	Altri agrumi . . . . .	-	-	-	-	-	-	-	-																																																																																																																																																																																																																																																																																																																																																																																																																																																																																																																																																																																																																																																																																																																																																																																																																																																																																																																																																																																																																																																																
7	Granoturco { maggengo . . . . .	-	-	-	-	-	-	-	-	55	Gelsi . . . . .	-	-	-	-	-	-	-	-																																																																																																																																																																																																																																																																																																																																																																																																																																																																																																																																																																																																																																																																																																																																																																																																																																																																																																																																																																																																																																																																
8	Granoturco { cinquantino . . . . .	-	-	-	-	-	-	-	-	56	Meli . . . . .	-	-	-	-	-	-	-	-																																																																																																																																																																																																																																																																																																																																																																																																																																																																																																																																																																																																																																																																																																																																																																																																																																																																																																																																																																																																																																																																
9	Altri cereali . . . . .	-	-	-	-	-	-	-	-	57	Peri . . . . .	-	-	-	-	-	-	-	-																																																																																																																																																																																																																																																																																																																																																																																																																																																																																																																																																																																																																																																																																																																																																																																																																																																																																																																																																																																																																																																																
10	Barbabietole da zucchero . . . . .	-	-	-	-	-	-	-	-	58	Cotogni e melagrani . . . . .	-	-	-	-	-	-	-	-																																																																																																																																																																																																																																																																																																																																																																																																																																																																																																																																																																																																																																																																																																																																																																																																																																																																																																																																																																																																																																																																
11	Canapa { seme . . . . .	-	-	-	-	-	-	-	-	59	Peschi . . . . .	-	-	-	-	-	-	-	-																																																																																																																																																																																																																																																																																																																																																																																																																																																																																																																																																																																																																																																																																																																																																																																																																																																																																																																																																																																																																																																																
12	Canapa { tiglio . . . . .	-	-	-	-	-	-	-	-	60	Albicocchi . . . . .	-	-	-	-	-	-	-	-																																																																																																																																																																																																																																																																																																																																																																																																																																																																																																																																																																																																																																																																																																																																																																																																																																																																																																																																																																																																																																																																
13	Lino { seme . . . . .	-	-	-	-	-	-	-	-	61	Susini . . . . .	-	-	-	-	-	-	-	-																																																																																																																																																																																																																																																																																																																																																																																																																																																																																																																																																																																																																																																																																																																																																																																																																																																																																																																																																																																																																																																																
14	Lino { tiglio . . . . .	-	-	-	-	-	-	-	-	62	Ciliegi . . . . .	-	-	-	-	-	-	-	-																																																																																																																																																																																																																																																																																																																																																																																																																																																																																																																																																																																																																																																																																																																																																																																																																																																																																																																																																																																																																																																																
15	Tabacco . . . . .	-	-	-	-	-	-	-	-	63	Mandorli . . . . .	-	-	-	-	-	-	-	-																																																																																																																																																																																																																																																																																																																																																																																																																																																																																																																																																																																																																																																																																																																																																																																																																																																																																																																																																																																																																																																																
16	Altre coltivazioni industriali . . . . .	-	-	-	-	-	-	-	-	64	Noel . . . . .	-	-	-	-	-	-	-	-																																																																																																																																																																																																																																																																																																																																																																																																																																																																																																																																																																																																																																																																																																																																																																																																																																																																																																																																																																																																																																																																
17	Patate . . . . .	-	-	-	-	-	-	-	-	65	Nocciuoli . . . . .	20	-	-	2,0	3,0	40	60																																																																																																																																																																																																																																																																																																																																																																																																																																																																																																																																																																																																																																																																																																																																																																																																																																																																																																																																																																																																																																																																	
18	Fave da seme . . . . .	-	-	-	-	-	-	-	-	66	Fichi . . . . .	-	-	-	-	-	-	-	-																																																																																																																																																																																																																																																																																																																																																																																																																																																																																																																																																																																																																																																																																																																																																																																																																																																																																																																																																																																																																																																																
19	Fagiuoli . . . . .	-	-	-	-	-	-	-	-	67	Carrubi . . . . .	-	-	-	-	-	-	-	-																																																																																																																																																																																																																																																																																																																																																																																																																																																																																																																																																																																																																																																																																																																																																																																																																																																																																																																																																																																																																																																																
20	Ceci . . . . .	-	-	-	-	-	-	-	-	68	Altri fruttiferi . . . . .	-	-	-	-	-	-	-	-																																																																																																																																																																																																																																																																																																																																																																																																																																																																																																																																																																																																																																																																																																																																																																																																																																																																																																																																																																																																																																																																
21	Cicerchie . . . . .	-	-	-	-	-	-	-	-	69	Piante ornament. (*) . . . . .	-	-	-	-	-	-	-	-																																																																																																																																																																																																																																																																																																																																																																																																																																																																																																																																																																																																																																																																																																																																																																																																																																																																																																																																																																																																																																																																
22	Lenticchie . . . . .	-	-	-	-	-	-	-	-	70	Altre piante legnose . . . . .	-	-	-	-	-	-	-	-																																																																																																																																																																																																																																																																																																																																																																																																																																																																																																																																																																																																																																																																																																																																																																																																																																																																																																																																																																																																																																																																
23	Lupini . . . . .	-	-	-	-	-	-	-	-	71	Canpeti e vincheti . . . . .	-	-	-	-	-	-	-	-																																																																																																																																																																																																																																																																																																																																																																																																																																																																																																																																																																																																																																																																																																																																																																																																																																																																																																																																																																																																																																																																
24	Piselli . . . . .	-	-	-	-	-	-	-	-	72	Viva (*) . . . . .	-	-	-	-	-	-	-	-																																																																																																																																																																																																																																																																																																																																																																																																																																																																																																																																																																																																																																																																																																																																																																																																																																																																																																																																																																																																																																																																
25	Veccia . . . . .	-	-	-	-	-	-	-	-		Tare . . . . .	7	-	-	-	-	-	-	-																																																																																																																																																																																																																																																																																																																																																																																																																																																																																																																																																																																																																																																																																																																																																																																																																																																																																																																																																																																																																																																																
26	Altre leguminose da granella . . . . .	-	-	-	-	-	-	-	-		<b>Totale . . . . .</b>	<b>198</b>																																																																																																																																																																																																																																																																																																																																																																																																																																																																																																																																																																																																																																																																																																																																																																																																																																																																																																																																																																																																																																																																							
27	Legumi freschi da aguscicare . . . . .	-	-	-	-	-	-	-	-		78	Boschi: di cui castagneti da frutto . . . . .	46	-	-	20,0	22,0 (*)	620 (*)	682																																																																																																																																																																																																																																																																																																																																																																																																																																																																																																																																																																																																																																																																																																																																																																																																																																																																																																																																																																																																																																																																
28	Asparagi . . . . .	-	-	-	-	-	-	-	-			<b>Incolti produttivi . . . . .</b>	3																																																																																																																																																																																																																																																																																																																																																																																																																																																																																																																																																																																																																																																																																																																																																																																																																																																																																																																																																																																																																																																																						
29	Carciofi . . . . .	-	-	-	-	-	-	-	-			<b>Superficie agraria e forestale . . . . .</b>	<b>608</b>																																																																																																																																																																																																																																																																																																																																																																																																																																																																																																																																																																																																																																																																																																																																																																																																																																																																																																																																																																																																																																																																						
30	Cardi, finocchi e sedani . . . . .	-	-	-	-	-	-	-	-																																																																																																																																																																																																																																																																																																																																																																																																																																																																																																																																																																																																																																																																																																																																																																																																																																																																																																																																																																																																																																																																										
31	Cavoli . . . . .	-	-	-	-	-	-	-	-																																																																																																																																																																																																																																																																																																																																																																																																																																																																																																																																																																																																																																																																																																																																																																																																																																																																																																																																																																																																																																																																										
32	Cavolfiori . . . . .	-	-	-	-	-	-	-	-																																																																																																																																																																																																																																																																																																																																																																																																																																																																																																																																																																																																																																																																																																																																																																																																																																																																																																																																																																																																																																																																										
33	Cipolle e aglio . . . . .	-	-	-	-	-	-	-	-																																																																																																																																																																																																																																																																																																																																																																																																																																																																																																																																																																																																																																																																																																																																																																																																																																																																																																																																																																																																																																																																										
34	Pomodori . . . . .	-	-	-	-	-	-	-	-																																																																																																																																																																																																																																																																																																																																																																																																																																																																																																																																																																																																																																																																																																																																																																																																																																																																																																																																																																																																																																																																										
35	Poponi e cocomeri . . . . .	-	-	-	-	-	-	-	-																																																																																																																																																																																																																																																																																																																																																																																																																																																																																																																																																																																																																																																																																																																																																																																																																																																																																																																																																																																																																																																																										
36	Altri ortaggi . . . . .	-	-	-	-	-	-	-	-																																																																																																																																																																																																																																																																																																																																																																																																																																																																																																																																																																																																																																																																																																																																																																																																																																																																																																																																																																																																																																																																										
37	Orti familiari (*) . . . . .	-	-	-	-	-	-	-	-																																																																																																																																																																																																																																																																																																																																																																																																																																																																																																																																																																																																																																																																																																																																																																																																																																																																																																																																																																																																																																																																										
38	Flori (*) { recisi . . . . .	-	-	-	-	-	-	-	-																																																																																																																																																																																																																																																																																																																																																																																																																																																																																																																																																																																																																																																																																																																																																																																																																																																																																																																																																																																																																																																																										
39	Flori (*) { e foglie da profum. . . . .	-	-	-	-	-	-	-	-																																																																																																																																																																																																																																																																																																																																																																																																																																																																																																																																																																																																																																																																																																																																																																																																																																																																																																																																																																																																																																																																										
40	Colt. orn. e per fronda verde (*) . . . . .	-	-	-	-	-	-	-	-																																																																																																																																																																																																																																																																																																																																																																																																																																																																																																																																																																																																																																																																																																																																																																																																																																																																																																																																																																																																																																																																										
41	Altre coltivazioni . . . . .	-	-	-	-	-	-	-	-																																																																																																																																																																																																																																																																																																																																																																																																																																																																																																																																																																																																																																																																																																																																																																																																																																																																																																																																																																																																																																																																										
42	Prati avvicendati . . . . .	-	-	-	-	-	-	-	-																																																																																																																																																																																																																																																																																																																																																																																																																																																																																																																																																																																																																																																																																																																																																																																																																																																																																																																																																																																																																																																																										
43	Id. id. (anno d'imp.) . . . . .	-	-	-	-	-	-	-	-																																																																																																																																																																																																																																																																																																																																																																																																																																																																																																																																																																																																																																																																																																																																																																																																																																																																																																																																																																																																																																																																										
44	Erba: annuali; intercalari . . . . .	-	-	-	-	-	-	-	-																																																																																																																																																																																																																																																																																																																																																																																																																																																																																																																																																																																																																																																																																																																																																																																																																																																																																																																																																																																																																																																																										
45	Riposi con o senza pascolo . . . . .	110	-	-	-	-	-	-	-																																																																																																																																																																																																																																																																																																																																																																																																																																																																																																																																																																																																																																																																																																																																																																																																																																																																																																																																																																																																																																																																										
46	Tare . . . . .	6	-	-	-	-	-	-	-																																																																																																																																																																																																																																																																																																																																																																																																																																																																																																																																																																																																																																																																																																																																																																																																																																																																																																																																																																																																																																																																										
	<b>Totale . . . . .</b>	<b>226</b>																																																																																																																																																																																																																																																																																																																																																																																																																																																																																																																																																																																																																																																																																																																																																																																																																																																																																																																																																																																																																																																																																	
<p><b>Prati, prati-pasc. e pasc. perm.</b></p> <p><i>Semplici e con piante legnose</i></p> <tr> <td>45</td> <td>Prati permanenti . . . . .</td> <td>-</td> <td>-</td> <td>-</td> <td>-</td> <td>-</td> <td>-</td> <td>-</td> <td>-</td> <td></td> <td></td> <td></td> <td></td> <td></td> <td></td> <td></td> <td></td> <td></td> </tr> <tr> <td>46</td> <td>Prati-pascoli permanenti . . . . .</td> <td>-</td> <td>-</td> <td>-</td> <td>-</td> <td>-</td> <td>-</td> <td>-</td> <td>-</td> <td></td> <td></td> <td></td> <td></td> <td></td> <td></td> <td></td> <td></td> <td></td> </tr> <tr> <td>47</td> <td>Pascoli permanenti . . . . .</td> <td>135</td> <td>-</td> <td>-</td> <td>-</td> <td>-</td> <td>-</td> <td>-</td> <td>-</td> <td></td> <td></td> <td></td> <td></td> <td></td> <td></td> <td></td> <td></td> <td></td> </tr> <tr> <td>48</td> <td>Nelle tare, riposi, incolti, ecc. (*) . . . . .</td> <td>-</td> <td>170</td> <td>-</td> <td>-</td> <td>-</td> <td>-</td> <td>-</td> <td>-</td> <td></td> <td></td> <td></td> <td></td> <td></td> <td></td> <td></td> <td></td> <td></td> </tr> <tr> <td></td> <td><b>Totale . . . . .</b></td> <td><b>135</b></td> <td></td> <td></td> <td></td> <td></td> <td></td> <td></td> <td></td> <td></td> <td></td> <td></td> <td></td> <td></td> <td></td> <td></td> <td></td> <td></td> </tr>															45	Prati permanenti . . . . .	-	-	-	-	-	-	-	-										46	Prati-pascoli permanenti . . . . .	-	-	-	-	-	-	-	-										47	Pascoli permanenti . . . . .	135	-	-	-	-	-	-	-										48	Nelle tare, riposi, incolti, ecc. (*) . . . . .	-	170	-	-	-	-	-	-											<b>Totale . . . . .</b>	<b>135</b>																																																																																																																																																																																																																																																																																																																																																																																																																																																																																																																																																																																																																																																																																																																																																																																																																																																																																																																																																																																						
45	Prati permanenti . . . . .	-	-	-	-	-	-	-	-																																																																																																																																																																																																																																																																																																																																																																																																																																																																																																																																																																																																																																																																																																																																																																																																																																																																																																																																																																																																																																																																										
46	Prati-pascoli permanenti . . . . .	-	-	-	-	-	-	-	-																																																																																																																																																																																																																																																																																																																																																																																																																																																																																																																																																																																																																																																																																																																																																																																																																																																																																																																																																																																																																																																																										
47	Pascoli permanenti . . . . .	135	-	-	-	-	-	-	-																																																																																																																																																																																																																																																																																																																																																																																																																																																																																																																																																																																																																																																																																																																																																																																																																																																																																																																																																																																																																																																																										
48	Nelle tare, riposi, incolti, ecc. (*) . . . . .	-	170	-	-	-	-	-	-																																																																																																																																																																																																																																																																																																																																																																																																																																																																																																																																																																																																																																																																																																																																																																																																																																																																																																																																																																																																																																																																										
	<b>Totale . . . . .</b>	<b>135</b>																																																																																																																																																																																																																																																																																																																																																																																																																																																																																																																																																																																																																																																																																																																																																																																																																																																																																																																																																																																																																																																																																	

(\*) Intrizzo (mes

62. - GALATI MAMERTINO

REGIONE AGRARIA DI MONTAGNA

ZONA AGRARIA XXVI

Tav. III.

I. - Dati generali

INTERNA DEI MONTI NÈBRODI

Table I: General data including population, agricultural holdings, and livestock statistics.

II. - Superficie per qualità di coltura

III. - Ripartizione superficie seminativi

IV. - Superficie e densità delle colture legnose (\*)

Table II: Surface area by quality of cultivation.

Table III: Distribution of surface area for arable land.

Table IV: Surface area and density of woody crops.

V. - Superficie e produzione delle singole coltivazioni - Densità delle coltivazioni legnose

Table V: Detailed data on cultivation surface and production for various crops.

Footnote for Table V: (\*) 10,0% marzuolo. - (\*\*) Ha. r nell'agrumeto. Per ha. 38 consoc. al granoturco maggengo. - (\*\*\*) Nell'agrumeto. - (\*\*\*\*) Id.; ortaggi da frutti. - (\*\*\*\*\*) 5,0% uva da tavola, 9,8% per consumo diretto. - (\*\*\*\*\*) 4,9% per salamoia, 0,1% essicata. - (\*\*\*\*\*) 20,0% essicata. - (\*\*\*\*\*) Altri prodotti da colture legnose, rispettiv. nel sessennio 1923-'28 e nell'anno 1929: legna da ardere, q. 4.400 e q. 4.400; castagne, q. 309 e q. 309; ghiande, q. 850 e q. 762; strame, q. 800 e q. 800. - (\*\*\*\*\*) Strame: 1923-'28, q. 200; 1929, q. 200. - (\*\*\*\*\*) 5,0% marroni.

VI. - Produzione dei cereali

VII. - Produzione dei foraggi

Table VI: Production of cereals.

Table VII: Production of forage.

(\*) Vedi « Avvertenze alle tavole »: pag. 1.

Table I: Dati generali. Columns: 1. Dati geografici, 2. Popolazione, 3. Popolazione agricola, 4. Aziende agricole, 5. Bestiame. Includes data on territory, population, agricultural workforce, farms, and livestock.

II. - Superficie per qualità di coltura

III. - Ripartizione superficie seminativi

IV. - Superficie e densità delle colture legnose (\*)

Table II: Superficie per qualità di coltura. Columns: Qualità di coltura, Semplifici, con piante legnose, Totale. Lists various crop types and their surface areas.

Table III: Ripartizione superficie seminativi. Columns: Coltivazioni, Superficie integrante, Superficie ripetuta. Details the distribution of sown areas.

Table IV: Superficie e densità delle colture legnose. Columns: Coltivazioni, Superficie integrante, Superficie ripetuta. Focuses on woody crops and their densities.

V. - Superficie e produzione delle singole coltivazioni - Densità delle coltivazioni legnose

Table V: Superficie e produzione delle singole coltivazioni. Large table with multiple columns for crop quality, surface area, and production. Includes sub-sections for 'Seminativi' and 'Coltivazioni legnose'.

VI. - Produzione dei cereali

VII. - Produzione dei foraggi

Table VI: Produzione dei cereali. Columns: Coltivazioni, Superficie complessiva, Produzione (q.). Lists cereal production by crop type.

Table VII: Produzione dei foraggi. Columns: Coltivazioni, Prod. Tot., Produzione Accessoria. Lists forage production and related data.

(\*) Vedi « Avvertenze alle tavole »: pag. 1.



65. - MONTAGNAREALE

REGIONE AGRARIA DI MONTAGNA

ZONA AGRARIA XXVI

Tav. III.

I. - Dati generali

INTERNA DEI MONTI NÈBRODI

Table I: Dati generali. Columns include 1. Dati geografici, 2. Popolazione, 3. Popolazione agricola, 4. Aziende agricole, 5. Bestiame.

II. - Superficie per qualità di coltura

III. - Ripartizione superficie seminativi

IV. - Superficie e densità delle colture legnose (\*)

Table II: Superficie per qualità di coltura. Columns: Qualità di coltura, Superficie (ettari).

Table III: Ripartizione superficie seminativi. Columns: Coltivazioni, Superficie (ettari).

Table IV: Superficie e densità delle colture legnose. Columns: Coltivazioni, Superficie (ettari), Densità.

V. - Superficie e produzione delle singole coltivazioni - Densità delle coltivazioni legnose

Table V: Superficie e produzione delle singole coltivazioni. Columns: Qualità di coltura, Superficie (ettari), Produzione (quintali).

VI. - Produzione dei cereali

VII. - Produzione dei foraggi

Table VI: Produzione dei cereali. Columns: Coltivazioni, Superficie (ettari), Produzione (q).

Table VII: Produzione dei foraggi. Columns: Coltivazioni, Produzione (q).

(\*) Vedi « Avvertenze alle tavole »: pag. .

66. - RACCÙJA

REGIONE AGRARIA DI MONTAGNA

ZONA AGRARIA XXVI

Tav. III.

I. - Dati generali

INTERNA DEI MONTI NÈBRODI

Table I: General data. Columns include: 1. Dati geografici (Geographical data), 2. Popolazione (Population), 3. Popolazione agricola (Agricultural population), 4. Aziende agricole (Agricultural enterprises), 5. Bestiame (Livestock).

II. - Superficie per qualità di coltura

III. - Ripartizione superficie seminativi

IV. - Superficie e densità delle colture legnose (\*)

Table II: Surface by quality of cultivation. Columns: QUALITÀ DI COLTURA, Qualità di coltura (semplici, con piante legnose), totale.

Table III: Distribution of sown surface. Columns: COLTIVAZIONI, SUPERFICIE INTEGRANTE, SUPERF. RIPETUTA COLTIVAZIONI INTERCALARI, totale.

Table IV: Surface and density of woody crops. Columns: COLTIVAZIONI, SUPERFICIE INTEGRANTE (pura, prevalente, totale), SUPERFICIE RIPETUTA (secondaria, promiscua, piante nelle tare e sparse).

V. - Superficie e produzione delle singole coltivazioni - Densità delle coltivazioni legnose

Table V: Surface and production of individual crops - Density of woody crops. Large table with columns for quality of cultivation, surface (integrante, ripetuta), production (media per ettaro, totale in base al rendim. unit.), and woody crop density.

VI. - Produzione dei cereali

VII. - Produzione dei foraggi

Table VI: Production of cereals. Columns: COLTIVAZIONI, SUPERFICIE complessiva, PRODUZIONE (media per ettaro, totale in base al rendim. unit.).

Table VII: Production of forage. Columns: COLTIVAZIONI, PROT. TOT. (media 1923-'28, 1929), PROD. ACCESSORIA, PROT. TOT. (media 1923-'28, 1929).

(\*) Vedi « Avvertenze alle tavole »: pag. 1.

67. - SAN PIERO PATTI

REGIONE AGRARIA DI MONTAGNA

ZONA AGRARIA XXVI

INTERNA DEI MONTI NÈBRODI

Tav. III.

I. - Dati generali

Table I: General data including geographical details, population (total and agricultural), agricultural enterprises, and livestock statistics.

II. - Superficie per qualità di coltura

III. - Ripartizione superficie seminativi

IV. - Superficie e densità delle colture legnose (\*)

Table II: Surface area by quality of cultivation, showing simple and complex qualities.

Table III: Distribution of sown surface, categorized by cultivation type and total area.

Table IV: Surface area and density of woody crops, including pure and mixed stands.

V. - Superficie e produzione delle singole coltivazioni. - Densità delle coltivazioni legnose

Table V: Detailed production and density data for individual crops, including cereals, legumes, and woody plants.

VI. - Produzione dei cereali

VII. - Produzione dei foraggi

Table VI: Production of cereals, detailing yield and area for various types.

Table VII: Production of forage, detailing yield and area for different forage types.

(\*) Vedi « Avvertenze alle tavole »: pag. 1.

68. - SAN SALVATORE DI FITALIA

REGIONE AGRARIA DI MONTAGNA

ZONA AGRARIA XXVI

Tav. III.

I. - Dati generali

INTERNA DEI MONTI NÈBRODI

Table I: General data including geographical data, population, agricultural population, agricultural enterprises, and livestock.

II. - Superficie per qualità di coltura

Table II: Surface area by quality of cultivation, showing various crop types and their respective areas.

III. - Ripartizione superficie seminativi

Table III: Distribution of sown surface area, categorized by crop type and cultivation method.

IV. - Superficie e densità delle colture legnose (\*)

Table IV: Surface area and density of woody crops, including vineyards, olive groves, and orchards.

V. - Superficie e produzione delle singole coltivazioni - Densità delle coltivazioni legnose

Table V: Detailed data on surface area and production of individual crops, including cereals, legumes, and woody crops.

VI. - Produzione dei cereali

Table VI: Production of cereals, showing yields for wheat, rice, and other grains.

VII. - Produzione dei foraggi

Table VII: Production of forage crops, including hay and other feed crops.

69. - SANT'ANGELO DI BROLO

REGIONE AGRARIA DI MONTAGNA

ZONA AGRARIA XXVI

INTERNA DEI MONTI NÈ BRODI

Tav. III.

I. - Dati generali

Table I: General data including geographical coordinates, population (total and agricultural), agricultural enterprises, and livestock statistics.

II. - Superficie per qualità di coltura

Table II: Surface area by quality of cultivation, categorized by simple and complex qualities.

III. - Ripartizione superficie seminativi

Table III: Distribution of sown surface area, including crop types and intercalary crops.

IV. - Superficie e densità delle colture legnose (\*)

Table IV: Surface area and density of woody crops, including vineyards, olive groves, and orchards.

V. - Superficie e produzione delle singole coltivazioni - Densità delle coltivazioni legnose

Table V: Detailed production and density data for various crops, including cereals, legumes, and woody crops.

VI. - Produzione dei cereali

Table VI: Production data for cereals, including wheat, rice, and other grains.

VII. - Produzione dei foraggi

Table VII: Production data for forage crops, including hay and silage.

(\*) Vedi « Avvertenze alle tavole »: pag. 1.

70. - SINAGRA

REGIONE AGRARIA DI MONTAGNA

ZONA AGRARIA XXVI

INTERNA DEI MONTI NÈBRODI

Tav. III.

I. - Dati generali

Table with 5 main columns: 1. Dati geografici, 2. Popolazione, 3. Popolazione agricola, 4. Aziende agricole, 5. Bestiame. Includes geographical coordinates, population statistics, agricultural holdings, and livestock counts.

II. - Superficie per qualità di coltura

Table showing agricultural surface area by quality. Columns include quality of cultivation, simple surface, surface with woody plants, and total surface.

III. - Ripartizione superficie seminativi

Table showing the distribution of sown surface. Columns include cultivation types, surface area, and total surface.

IV. - Superficie e densità delle colture legnose (\*)

Table showing surface area and density of woody crops. Columns include cultivation types, surface area, and density.

V. - Superficie e produzione delle singole coltivazioni - Densità delle coltivazioni legnose

Large table showing surface area and production of individual crops. Columns include quality of cultivation, surface area, production, and density.

VI. - Produzione dei cereali

Table showing the production of cereals. Columns include cultivation types, surface area, and production.

VII. - Produzione dei foraggi

Table showing the production of forage. Columns include cultivation types, surface area, and production.

(\*) Vedi « Avvertenze alle tavole »: pag. 1

### 71. - TORTORICI

REGIONE AGRARIA DI MONTAGNA

ZONA AGRARIA XXVI

Tav. III.

I. - Dati generali

INTERNA DEI MONTI NÈBRODI

1. Dati geografici	2. Popolazione (Censim. 21-IV-1931-IX)		3. Popolazione agricola (*) (Censim. 21-IV-1931-IX)			4. Aziende agricole (*) (Censim. agr. 19-III-1930-VIII)					5. Bestiame (*) (Censim. agr. 19-III-1930-VIII)					
	Presente:		Posiz. profess. capo famiglia	Famiglie	Componenti	Classi di ampiezza		Num. Superf. ha.	Sistema di conduz.		Num. Superf. ha.	Bovini N. 1.563 Bovini:				
Giacitura prev. del territ.: <i>Montagna</i>	In complesso . . . . . 11.021		Conduc. terreni propri . . . . . 279	1.150	1.150	1. Fino a 0,50 ha.	1.940	345	Economia diretta . . . . . 2.595	3.823	19	402	Equini . . . . . 1.778	Vitelli e vitelle sotto l'anno . N. 349		
	Per km² f. territoriale di superf. agr. e forest. . . . . 171					Fittavoli . . . . . 20	94	94							2. da 0,51 a 1 »	422
Posizione geografica { lat. 38° 1' del Centro princ. (*) } { long. +2° 22' } Altimetria s/m del territorio { massima m. 1.650 } { minima . . . . . 340 } { preval. (*) 800 ÷ 1200 } del Centro principale (*) . . . . . 490	Residente:		Coloni . . . . . 433	2.070	2.070	3. da 1,01 a 3 »	267	467	Colonia . . . . . 5	3	3	Ovini . . . . . 3.814	Vacche . . . . . 636			
	In complesso . . . . . 12.380		Giornalieri . . . . . 944	3.862	3.862	4. da 3,01 a 5 »	43	170						Mista . . . . . 104	350	108
Per km² f. territoriale di superf. agr. e forest. . . . . 185		Altri addetti . . . . . 181	870	870	5. da 5,01 a 10 »	28	204	Totale . . . . . 2.723		4.578		Totale . . . . . 2.723				
Per km² f. territoriale di superf. agr. e forest. . . . . 192		Totale . . . . . 1.857 (*) 8.046			Totale . . . . . 2.723		4.578		Totale . . . . . 2.723		4.578		Totale . . . . . 2.723		4.578	

#### II. - Superficie per qualità di coltura

#### III. - Ripartizione superficie seminativi

#### IV. - Superficie e densità delle colture legnose (\*)

QUALITÀ DI COLTURA	SUPERFICIE (ettari)			COLTIVAZIONI	SUPERF. RIPETUTA COLTIVAZIONI INTERCALARI (ettari)	SUPERF. RIPETUTA COLTIVAZIONI INTERCALARI (ettari)	COLTIVAZIONI	SUPERFICIE INTEGRANTE				SUPERFICIE RIPETUTA			
	semplici	con piante legnose	totale					1	2	3	4	5	6	7	8
1. Seminativi . . . . .	2.538	171	2.709	1.191	-	-	1.191	a coltura specializzata				a coltura promiscua			
2. Prati permanenti . . . . .	-	-	-	190	-	-	190	pura				mista			
3. Prati-pascoli perm. . . . .	-	-	-	1.172	-	-	1.172	prevalente				secondaria			
4. Pascoli permanenti . . . . .	1.145	13	1.158	153	-	-	153	totale colonne 2+4				piante nelle tare e sparse			
5. Colture legnose specializzate . . . . .	-	1.848	1.848	2.708	-	-	2.708	ettari				n. medio piante per ha.			
6. Boschi (compresi i castagneti da frutto) . . . . .	-	640	640	-	-	-	-	n. medio piante per ha.				n. medio piante per ha.			
7. Incolti produttivi . . . . .	18	68	86	-	-	-	-	n. medio piante per ha.				n. medio piante per ha.			
Totale . . . . .	3.701	2.740	6.441	3	-	-	3	n. medio piante per ha.				n. medio piante per ha.			
Superficie agraria e forestale . . . . .	-	-	6.441	-	-	-	-	n. medio piante per ha.				n. medio piante per ha.			
Superficie improduttiva . . . . .	-	-	237	-	-	-	-	n. medio piante per ha.				n. medio piante per ha.			
Superficie territoriale . . . . .	-	-	6.678	-	-	-	-	n. medio piante per ha.				n. medio piante per ha.			

#### V. - Superficie e produzione delle singole coltivazioni - Densità delle coltivazioni legnose

N. elenco coltivaz. (*)	QUALITÀ DI COLTURA	SUPERFICIE (ettari)	PRODUZIONE (quintali)				SUPERFICIE (ettari)	PRODUZIONE (quintali)					
			Integrante	Ripetuta	media per ettaro	totale in base al rendim. unit.		Integrante	Ripetuta	media per ettaro	totale in base al rendim. unit.		
1	Seminativi												
2	Frumento { tenero . . . . .	1.005	6,8	6,8	8,5	6.483 (*)	8.543						
3	Orzo . . . . .	64 (*)	8,6	4,0	8,1	584	720						
4	Avena . . . . .	-	-	-	-	-	-						
5	Riso (risone) . . . . .	-	-	-	-	-	-						
6	Granoturco { maggengo . . . . .	41	8,6	8,6	9,0	354	369						
7	Altri cereali . . . . .	-	-	-	-	-	-						
8	Barbabietole da zucchero . . . . .	-	-	-	-	-	-						
9	Canapa { seme . . . . .	-	-	-	-	-	-						
10	Lino { seme . . . . .	-	-	-	-	-	-						
11	Tabacco . . . . .	-	-	-	-	-	-						
12	Altre coltivazioni industriali . . . . .	-	-	-	-	-	-						
13	Patate . . . . .	148	26,6	26,6	26,0	3.935	3.848						
14	Fave da seme . . . . .	42 (*)	5,9	3,0	5,1	295	400						
15	Fagioli . . . . .	41	3,3	3,3	4,0	136	164						
16	Ceci . . . . .	-	-	-	-	-	-						
17	Cicerchie . . . . .	-	-	-	-	-	-						
18	Lenticchie . . . . .	-	-	-	-	-	-						
19	Lupini . . . . .	-	-	-	-	-	-						
20	Piselli . . . . .	-	-	-	-	-	-						
21	Veccia . . . . .	-	-	-	-	-	-						
22	Altre leguminose da granella . . . . .	-	-	-	-	-	-						
23	Legumi freschi da sgusciare . . . . .	-	-	-	-	-	-						
24	Asparagi . . . . .	-	-	-	-	-	-						
25	Carcioni . . . . .	-	-	-	-	-	-						
26	Cardi, finocchi e sedani . . . . .	-	-	-	-	-	-						
27	Cavoli . . . . .	-	-	-	-	-	-						
28	Cavolfiori . . . . .	-	-	-	-	-	-						
29	Cipolle e aglio . . . . .	-	-	-	-	-	-						
30	Pomodori . . . . .	-	-	-	-	-	-						
31	Poponi e cocomeri . . . . .	-	-	-	-	-	-						
32	Altri ortaggi . . . . .	-	-	-	-	-	-						
33	Orti familiari (*) . . . . .	3	4,0	4,0	4,0	12,0	12,0						
34	Flori (*) { recisi . . . . .	-	-	-	-	-	-						
35	Flori (*) { e foglie da profum. . . . .	-	-	-	-	-	-						
36	Colt. orn. e per fronda verde (*) . . . . .	-	-	-	-	-	-						
37	Altre coltivazioni . . . . .	-	-	-	-	-	-						
38	Prati avvicendati . . . . .	-	-	-	-	-	-						
39	Id. id. (anno d'imp.) . . . . .	-	-	-	-	-	-						
40	Erba: annuali; intercalari . . . . .	1.172	-	-	-	-	-						
41	Riposi con o senza pascolo . . . . .	153	-	-	-	-	-						
42	Tare . . . . .	-	-	-	-	-	-						
43	Totale . . . . .	2.709	-	-	-	-	-						
44	Prati, prati-pasc. e pasc. perm. . . . .	-	-	-	-	-	-						
45	Semplici e con piante legnose . . . . .	-	-	-	-	-	-						
46	Prati permanenti . . . . .	-	-	-	-	-	-						
47	Prati-pascoli permanenti . . . . .	1.158	-	-	-	-	-						
48	Pascoli permanenti . . . . .	-	3.812	3,1	2,1	3,1	4,0	3.581	4.632				
49	Nelle tare, riposi, incolti, ecc. (*) . . . . .	-	-	-	-	-	-	7.904	11.264				
50	Tare . . . . .	-	-	-	-	-	-	-	-				
51	Totale . . . . .	1.158	-	-	-	-	-	-	-				
52	Boschi: di cui castagneti da frutto . . . . .	-	-	-	-	-	-	640	640				
53	Inculti produttivi . . . . .	-	-	-	-	-	-	86	86				
54	Superficie agraria e forestale . . . . .	-	-	-	-	-	-	6.441	6.441				

(\*) 10,0 % marzuolo. — (\*) Nel frutteto. — (\*) Consoc. al granturco maggengo. — (\*) 15,0 % uva da tavola. 10,0 % per consumo diretto. — (\*) 18,0 % per salamoia, 1,1 % essiccata. — (\*) Di nuovo impianto, non ancora in produz. — (\*) Altri prodotti da colture legnose rispettiv. nel sessennio 1923-28 e nell'anno 1929: legna da ardere, q. 8.000 e q. 8.000; castagne, q. 1.608 e q. 1.823; ghiande, q. 8.628 e q. 9.095; strame, q. 200 e q. 200. — (\*) Strame: 1923-28, q. 200; 1929, q. 200.

#### VI. - Produzione dei cereali

#### VII. - Produzione dei foraggi

COLTIVAZIONI	SUPERFICIE complessiva (ettari)	PRODUZIONE (q.)				COLTIVAZIONI	SUPERFICIE complessiva (ettari)	PRODUZIONE (q.)				
		media per ettaro	totale in base al rendim. unit.	media per ettaro	totale in base al rendim. unit.			media per ettaro	totale in base al rendim. unit.	media per ettaro	totale in base al rendim. unit.	
1. Frumento:					3. Granturco:							
a) nel sem. sempl. . . . .	1.005	6,8	6,8	8,5	6.483	8.543	a) nel sem. sempl. . . . .	41	8,6	9,0	354	369
b) Id. con p. legn. . . . .	81	6,1	7,6	4,95	618	618	b) Id. con p. legn. . . . .	-	-	-	-	-
c) nelle colt. legn. spec. . . . .	16	3,0	3,9	48	62	62	c) nelle colt. legn. spec. . . . .	-	-	-	-	-
Totale . . . . .	1.102	6,7	8,4	7.836	9.223	9.223	Totale . . . . .	41	8,6	9,0	354	369
2. Riso (risone):					4. Cereali minori (*):							
a) nel sem. sempl. . . . .	-	-	-	-	a) nel sem. sempl. . . . .	64	8,6	10,6	552	680		
b) Id. con p. legn. . . . .	-	-	-	-	b) Id. con p. legn. . . . .	-	-	-	-	-		
c) nelle colt. legn. spec. . . . .	-	-	-	-	c) nelle colt. legn. spec. . . . .	8	4,0	5,0	32	40		
Totale . . . . .	-	-	-	-	Totale . . . . .	72	8,1	10,0	584	720		

(\*) Vedi « Avvertenze alle tavole »: pag. 1.

72. - UCRIA

REGIONE AGRARIA DI MONTAGNA

ZONA AGRARIA XXVI

Tav. III.

I. - Dati generali

INTERNA DEI MONTI NÈBRODI

Table I: General data. Columns include: 1. Dati geografici (Geographical data), 2. Popolazione (Population), 3. Popolazione agricola (Agricultural population), 4. Aziende agricole (Agricultural enterprises), 5. Bestiame (Livestock).

II. - Superficie per qualità di coltura

III. - Ripartizione superficie seminativi

IV. - Superficie e densità delle colture legnose (\*)

Table II: Surface by quality of cultivation. Columns: Qualità di coltura (Quality of cultivation), Superficie (ettari) (Surface in hectares).

Table III: Distribution of sown surface. Columns: Coltivazioni (Cultivations), Superficie integrante (ettari) (Integrating surface in hectares), Ripetuta (Repetitive).

Table IV: Surface and density of woody crops. Columns: Coltivazioni (Cultivations), Superficie integrante (ettari) (Integrating surface in hectares), Ripetuta (Repetitive).

V. - Superfici e produzione delle singole coltivazioni - Densità delle coltivazioni legnose

Table V: Surfaces and production of individual cultivations - Density of woody cultivations. Columns: Qualità di coltura (Quality of cultivation), Superficie (ettari) (Surface in hectares), Produzione (quintali) (Production in quintals).

VI. - Produzione dei cereali

VII. - Produzione dei foraggi

Table VI: Production of cereals. Columns: Coltivazioni (Cultivations), Superficie complessiva (ettari) (Total surface in hectares), Produzione (q.) (Production in quintals).

Table VII: Production of forage. Columns: Coltivazioni (Cultivations), Prod. Tot. (Prod. Tot.), Produzione Accessoria (Accessory Production).

\* Vedi « Avvertenze alle tavole »: pag. 1.

73. - CAPIZZI

REGIONE AGRARIA DI MONTAGNA

ZONA AGRARIA XXVII  
ALTA VALLE DEL SIMETO

Tav. III.

I. - Dati generali

Table with 5 main columns: 1. Dati geografici, 2. Popolazione, 3. Popolazione agricola, 4. Aziende agricole, 5. Bestiame. Includes geographical data, population statistics, agricultural holdings, and livestock counts.

II. - Superficie per qualità di coltura

Table showing agricultural surface area by quality (e.g., seminativi, prati permanenti, pascoli permanenti) and total area.

III. - Ripartizione superficie seminativi

Table showing the distribution of sown surface area by crop type (e.g., cereali, colture industriali, altre coltivazioni).

IV. - Superficie e densità delle colture legnose (\*)

Table showing surface area and density of woody crops, including viticulture, olive groves, and other fruit trees.

V. - Superficie e produzione delle singole coltivazioni - Densità delle coltivazioni legnose

Large table detailing the surface area and production of individual crops, including cereals, legumes, and woody crops, with sub-sections for sown crops and woody crops.

VI. - Produzione dei cereali

Table showing the production of cereals, including wheat, rice, and other grains, with data on surface area and yield.

VII. - Produzione dei foraggi

Table showing the production of forage crops, including hay and other feed crops, with data on surface area and yield.

(\*) Vedi « Avvertenze alle tavole »: pag. 1.

74. - CESARÒ

REGIONE AGRARIA DI MONTAGNA

ZONA AGRARIA XXVII

Tav. III.

I. - Dati generali

ALTA VALLE DEL SIMETO

Table I: General data. Columns include: 1. Dati geografici (Geographical data), 2. Popolazione (Population), 3. Popolazione agricola (Agricultural population), 4. Aziende agricole (Agricultural enterprises), 5. Bestiame (Livestock).

II. - Superficie per qualità di coltura

III. - Ripartizione superficie seminativi

IV. - Superficie e densità delle colture legnose (\*)

Table II: Surface by quality of cultivation. Columns: QUALITÀ DI COLTURA, SUPERFICIE (ettari), Qualità di coltura (semplici, con piante legnose, totale).

Table III: Distribution of sown surface. Columns: COLTIVAZIONI, SUPERFICIE INTEGRANTE, SUPERF. RIPETUTA COLTIVAZIONI INTERCALARI.

Table IV: Surface and density of woody crops. Columns: COLTIVAZIONI, SUPERFICIE INTEGRANTE (pura, prevalente, totale), SUPERFICIE RIPETUTA (a coltura specializzata, a coltura promiscua).

V. - Superficie e produzione delle singole coltivazioni - Densità delle coltivazioni legnose

Table V: Surface and production of individual crops - Density of woody crops. Large table with multiple columns for crop types, surface area, and production.

VI. - Produzione dei cereali

VII. - Produzione dei foraggi

Table VI: Production of cereals. Columns: COLTIVAZIONI, SUPERFICIE complessiva, PRODUZIONE (q.) media per ettaro, totale in base al rend. unit.

Table VII: Production of forage. Columns: COLTIVAZIONI, PROD. TOT. 1923-'28, 1929, PROD. ACCESSORI.

(\*) Vedi « Avvertenze alle tavole »: pag. 1.



76. - CASTEL DI LUCIO

REGIONE AGRARIA DI MONTAGNA

Tav. III.

I. - Dati generali

ZONA AGRARIA XXVIII DI MISTRETTA

Table with 5 main columns: 1. Dati geografici, 2. Popolazione, 3. Popolazione agricola, 4. Aziende agricole, 5. Bestiame. It contains demographic and agricultural statistics for the region.

II. - Superficie per qualità di coltura

III. - Ripartizione superficie seminativi

IV. - Superficie e densità delle colture legnose (\*)

Table showing agricultural surface area by quality, with columns for 'Qualità di coltura', 'Superficie (ettari)', and 'Totale'.

Table showing the distribution of surface area for semi-cultures, with columns for 'Coltivazioni', 'Superficie integrante', and 'Superficie ripetuta'.

Table showing surface area and density of woody crops, including columns for 'Coltivazioni', 'Superficie integrante', and 'Superficie ripetuta'.

V. - Superficie e produzione delle singole coltivazioni - Densità delle coltivazioni legnose

Large table detailing the surface area and production of individual crops, divided into 'Seminativi' and 'Coltivazioni legnose'.

VI. - Produzione di cereali

VII. - Produzione dei foraggi

Table showing the production of cereals, with columns for 'Coltivazioni', 'Superficie complessiva', and 'Produzione (q.)'.

Table showing the production of forages, with columns for 'Coltivazioni', 'Prod. Tot.', and 'Prod. Accessoria'.

(\*) Vedi « Avvertenze alle tavole »: pag. 1.

77. - MISTRETTA

REGIONE AGRARIA DI MONTAGNA

Tav. III.

I. - Dati generali

ZONA AGRARIA XXVIII DI MISTRETTA

Table I: General data including geographical data, population, agricultural population, agricultural enterprises, and livestock.

II. - Superficie per qualità di coltura

Table II: Surface area by quality of cultivation, showing categories like Seminativi, Prati permanenti, etc.

III. - Ripartizione superficie seminativi

Table III: Distribution of sown surface, categorized by crop type like Cereali, Coltiv. industriali, etc.

IV. - Superficie e densità delle colture legnose (\*)

Table IV: Surface area and density of woody crops, including Viti, Olivii, Agrumi, etc.

V. - Superficie e produzione delle singole coltivazioni - Densità delle coltivazioni legnose

Table V: Surface area and production of individual crops, including detailed data for various agricultural products and woody crops.

VI. - Produzione dei cereali

Table VI: Production of cereals, showing data for Frumento, Riso, and other grain crops.

VII. - Produzione dei foraggi

Table VII: Production of forage, including data for Prati avvicendati, Prati permanenti, etc.

(\*) Vedi « Avvertenze alle tavole »: pag. 1

78. - MOTTA D'AFFERIFO

REGIONE AGRARIA DI MONTAGNA

Tav. III.

I. - Dati generali

ZONA AGRARIA XXVIII DI MISTRETTA

Table I: Dati generali. Includes geographical data, population (1928, 1929), agricultural holdings, and livestock statistics.

II. - Superficie per qualità di coltura

Table II: Superficie per qualità di coltura. Lists various crop types and their corresponding surface areas in hectares.

III. - Ripartizione superficie seminativi

Table III: Ripartizione superficie seminativi. Details the distribution of sown areas by crop type and land use.

IV. - Superficie e densità delle colture legnose (\*)

Table IV: Superficie e densità delle colture legnose. Provides data on the surface area and density of woody crops like vines and olives.

V. - Superficie e produzione delle singole coltivazioni - Densità delle coltivazioni legnose

Table V: Superficie e produzione delle singole coltivazioni. Comprehensive table showing production and density for various crops, including cereals and legumes.

VI. - Produzione dei cereali

Table VI: Produzione dei cereali. Focuses on the production of cereals, detailing yield and area.

VII. - Produzione dei foraggi

Table VII: Produzione dei foraggi. Details the production of forage crops, including hay and silage.

(\*) Vedi « Avvertenze alle tavole »: pag. 1.

79. - PETTINEO

REGIONE AGRARIA DI MONTAGNA

Tav. III.

I. - Dati generali

ZONA AGRARIA XXVIII DI MISTRETTA

Table with 5 main sections: 1. Dati geografici, 2. Popolazione, 3. Popolazione agricola, 4. Aziende agricole, 5. Bestiame. Includes population statistics and agricultural data.

II. - Superficie per qualità di coltura

III. - Ripartizione superficie seminativi

IV. - Superficie e densità delle colture legnose (\*)

Table II: Superficie per qualità di coltura. Columns: Qualità di coltura, Sempl. colt. legnose, con piante legnose, Totale.

Table III: Ripartizione superficie seminativi. Columns: Coltivazioni, Superficie integrale, Ripetuta, Totale.

Table IV: Superficie e densità delle colture legnose. Columns: Coltivazioni, Superficie integrale (pura, prevalente, totale), Superficie ripetuta.

V. - Superficie e produzione delle singole coltivazioni - Densità delle coltivazioni legnose

Table V: Superficie e produzione delle singole coltivazioni. Columns: Qualità di coltura, Superficie (integrante, ripetuta), Produzione (media per ettaro, totale in base al rendim. unit.).

VI. - Produzione dei cereali

VII. - Produzione dei foraggi

Table VI: Produzione dei cereali. Columns: Coltivazioni, Superficie complessiva, Produzione (media per ettaro, totale in base al rendim. unit.).

Table VII: Produzione dei foraggi. Columns: Coltivazioni, Prod. tot. (1923-28, 1929), Prod. accessoria, Prod. tot. (1923-28, 1929).

(\*) Vedi « Avvertenze alle tavole »: pag. 1.

80. - REITANO

REGIONE AGRARIA DI MONTAGNA

Tav. III.

I. - Dati generali

ZONA AGRARIA XXVIII DI MISTRETTA

Table I: General data including geographical coordinates, population (present and resident), agricultural holdings (classes and total), and livestock (cattle, horses, pigs, sheep, goats).

II. - Superficie per qualità di coltura

III. - Ripartizione superficie seminativi

IV. - Superficie e densità delle colture legnose (\*)

Table II: Surface area by quality of cultivation, categorized by type (e.g., arable, permanent, forest) and total area.

Table III: Distribution of sown surface area, detailing various crops like cereals, industrial crops, and permanent crops.

Table IV: Surface area and density of woody crops, including vineyards, olive groves, and other fruit trees.

V. - Superficie e produzione delle singole coltivazioni - Densità delle coltivazioni legnose

Table V: Detailed production and density of individual crops, including cereals, legumes, and woody crops, with columns for surface area and yield.

VI. - Produzione dei cereali

VII. - Produzione dei foraggi

Table VI: Production of cereals, showing yields for wheat, barley, and other grains.

Table VII: Production of forage, detailing yields for various types of hay and silage.

(\*) Vedi « Avvertenze alle tavole »: pag. 1.





83. - TUSA

REGIONE AGRARIA DI MONTAGNA

ZONA AGRARIA XXVIII DI MISTRETTA

Tav. III.

I. - Dati generali

Table I: General data including geographical coordinates, population (2. Popolazione), agricultural population (3. Popolazione agricola), agricultural holdings (4. Aziende agricole), and livestock (5. Bestiame).

II. - Superficie per qualità di coltura

Table II: Surface area by quality of cultivation, showing simple and complex surfaces for various crop types.

III. - Ripartizione superficie seminativi

Table III: Distribution of sown surface, detailing different types of crops and their respective areas.

IV. - Superficie e densità delle colture legnose (\*)

Table IV: Surface area and density of woody crops, including vineyards, olive groves, and other fruit trees.

V. - Superfici e produzione delle singole coltivazioni - Densità delle coltivazioni legnose.

Table V: Detailed data on surface area and production of individual crops, including cereals, legumes, and woody crops.

VI. - Produzione dei cereali

Table VI: Production of cereals, showing yields for wheat, rice, and other grains.

VII. - Produzione dei foraggi

Table VII: Production of forage, including hay and other feed crops.

(\*) Vedi « Avvertenze alle tavole »: pag. 1.

84. - LENI

REGIONE AGRARIA DI MONTAGNA

ZONA AGRARIA XXIX

INSULARE DELLE EOLIE

Tav. III.

I. - Dati generali

Table I: General data including geographical coordinates, population, agricultural holdings, and livestock statistics.

II. - Superficie per qualità di coltura

Table II: Surface area by quality of cultivation, categorized by crop type and land use.

III. - Ripartizione superficie seminativi

Table III: Distribution of sown surface area, detailing various agricultural crops and their respective areas.

IV. - Superficie e densità delle colture legnose (\*)

Table IV: Surface area and density of woody crops, including vineyards, olive groves, and orchards.

V. - Superficie e produzione delle singole coltivazioni - Densità delle coltivazioni legnose

Table V: Detailed data on surface area and production of individual crops, including density of woody crops.

VI. - Produzione dei cereali

Table VI: Production of cereals, showing yields for wheat, rice, and other grains.

VII. - Produzione dei foraggi.

Table VII: Production of forage, detailing yields for various types of hay and silage.

(\*) Vedi « Avvertenze alle tavole »: pag. 1.

85. - LIPARI

REGIONE AGRARIA DI MONTAGNA

ZONA AGRARIA XXIX  
INSULARE DELLE EOLIE

Tav. III.

I. - Dati generali

Table with 5 main columns: 1. Dati geografici, 2. Popolazione (Censim. 21-IV-1981-IX), 3. Popolazione agricola (\*), 4. Aziende agricole (\*), 5. Bestiame (\*). Includes geographical data, population statistics, agricultural enterprises, and livestock counts.

II. - Superficie per qualità di coltura

Table showing agricultural surface area by quality. Columns: QUALITÀ DI COLTURA, SUPERFICIE (ettari) with sub-columns for sempl. and con. piante legnose, and totale.

III. - Ripartizione superficie seminativi

Table showing the distribution of sown surface. Columns: COLTIVAZIONI, SUPERFICIE INTEGRANTE, SUPERF. RIPETUTA COLTIVAZIONI INTERCALARI, and totale.

IV. - Superficie e densità delle colture legnose (\*)

Table showing surface area and density of woody crops. Columns: COLTIVAZIONI, SUPERFICIE INTEGRANTE (pura, mista, prevalente), SUPERFICIE RIPETUTA, and densità.

V. - Superficie e produzione delle singole coltivazioni - Densità delle coltivazioni legnose

Large table showing surface area and production of individual crops. Columns: N. elenco coltivazioni, QUALITÀ DI COLTURA, SUPERFICIE (ettari), PRODUZIONE (quintali) (media per ettaro, totale in base al rendim. unit.), and DENSITÀ.

VI. - Produzione dei cereali

Table showing the production of cereals. Columns: COLTIVAZIONI, SUPERFICIE complessiva, PRODUZIONE (q.) (media per ettaro, totale in base al rendim. unit.).

VII. - Produzione dei foraggi

Table showing the production of forage. Columns: COLTIVAZIONI, PROD. TOT., PROD. ACCESSORIA, and PROD. TOT. (media 1923-'28, 1929).

(\*) Vedi « Avvertenze alle tavole »: pag. 1.

86. - MALFA

REGIONE AGRARIA DI MONTAGNA

ZONA AGRARIA XXIX

Tav. III.

I. - Dati generali

INSULARE DELLE EOLE

Table I: Dati generali. Columns: 1. Dati geografici, 2. Popolazione, 3. Popolazione agricola, 4. Aziende agricole, 5. Bestiame.

II. - Superficie per qualità di coltura

III. - Ripartizione superficie seminativi

IV. - Superficie e densità delle colture legnose (\*)

Table II: Superficie per qualità di coltura. Columns: Qualità di coltura, Qualità di coltura (semplici, con piante legnose), totale.

Table III: Ripartizione superficie seminativi. Columns: Coltivazioni, Superficie integrante, nelle colt. legn. spec., totale.

Table IV: Superficie e densità delle colture legnose. Columns: Coltivazioni, Superficie integrante (pura, prevalente, totale), Superficie ripetuta.

V. - Superficie e produzione delle singole coltivazioni - Densità delle coltivazioni legnose

Table V: Superficie e produzione delle singole coltivazioni. Columns: Qualità di coltura, Superficie (integrante, ripetuta), Produzione (media per ettaro, totale in base al rendim. unit.), Densità delle coltivazioni legnose.

VI. - Produzione dei cereali

VII. - Produzione dei foraggi

Table VI: Produzione dei cereali. Columns: Coltivazioni, Superficie complessiva, Produzione (media per ettaro, totale).

Table VII: Produzione dei foraggi. Columns: Coltivazioni, Prod. Tot., Produzione accessoria, Prod. Tot.

(\*) Vedi « Avvertenze alle tavole »: pag. 1.

87. - SANTA MARINA SALINA

REGIONE AGRARIA DI MONTAGNA

ZONA AGRARIA XXIX

Tav. III.

I. - Dati generali

INSULARE DELLE EOLIE

Table I: General data including geographical data, population, agricultural population, agricultural holdings, and livestock.

II. - Superficie per qualità di coltura

Table II: Surface area by quality of cultivation, categorized by quality and total area.

III. - Ripartizione superficie seminativi

Table III: Distribution of sown surface area, including crop types and total area.

IV. - Superficie e densità delle colture legnose (\*)

Table IV: Surface area and density of woody crops, including various types of trees and shrubs.

V. - Superficie e produzione delle singole coltivazioni - Densità delle coltivazioni legnose

Table V: Surface area and production of individual crops, including detailed data for various agricultural products and woody crops.

VI. - Produzione dei cereali

Table VI: Production of cereals, including wheat, rice, and other grains.

VII. - Produzione dei foraggi

Table VII: Production of forage, including various types of hay and silage.

(\*) Vedi « Avvertenze alle tavole »: pag. 1.

CATASTO AGRARIO DELLA PROVINCIA DI MESSINA

(FASCICOLO N. 85)

ERRATA-CORRIGE

Pagina	Quadro	Riga	Colonna	Errata	Corrige
VII	Prospetto n. 3	oltre 100.000	3	182.5 8	182.508
VIII	Prospetto n. 6	testata colonna 3	---	non industriali	industriali
X	note	nota (*)	---	in ettari 324.985	in ettari 324.895
X	Prospetto concimi	Unità fertilizz. P <sub>2</sub> O <sub>5</sub>	7	4.5 6	4.596
X	Prospetto concimi	Unità fertilizz. K <sub>2</sub> O	7	6 7	697
X	Quadro IV	Reg. unica di mont. e Provinc. - agrumi	4	4.502	4.302
X	Zona agraria XXIII	27. Monforte San Giòrgio	4	3,3	3,2
X	Zona agraria XXIV	45. Motta Camastra	26	19,4	19,2
X	Zona agraria XXIV	46. Roccella Valdèmona	26	13,3	13,4
X	Zona agraria XXIV	47. Santa Domènica Vittoria	26	5,2	5,3
X	Riepilogo	16. Zona agraria XXII	23	39.9 3	39.953
X	Riepilogo	87. Complesso della Provincia	9	39.793	39.703
X	IV-note	nota (*)	---	Ha. 154 nel bosco.	Ha. 104 nel bosco ed ha. 50 nel castagno.
X	V	52. Mandarini	11	(*) 1.390	1.390
X	V	52. Mandarini b)	12	(**)	---
X	V	53. Limoni	11-12	1.192.491 - 3.143	(*) 1.192.491 - (**) 1.423.113
X	V	45. Prati permanenti	2	permanenti (**)	permanenti
X	III	Coltiv. avvicend.: Totale	2	12.527	12.507
X	V	11. Canapa seme	4	(*)	---
X	V	14. Lino tiglio	4	2	(*) 2
X	V	56. Mell b)	6	21	2
X	V	68. Altri fruttiferi b)	6	3	(*) 3
X	VI	1. Frumento: c) nelle colt. legn. spec.	4	8,8	8,0
X	VI	1. Frumento: Totale	6	30.910	39.910
X	V-note	49. Viti	12	(*) 73.083	(*) 73.083
X	V-note	nota (**)	---	legname da lavoro, m. <sup>3</sup> 1.151 e m. <sup>3</sup> 1.151	legname da lavoro, m. <sup>3</sup> 1.151 e m. <sup>3</sup> 1.156
X	VII	E) strami, (foglie secche, sotto-bosco, ecc.)	6	685	658
X	I-4	10. oltre 500	Superf. ha.	1.205	12.105
X	V-note	nota (*)	---	2,5 %	2,8 %
X	I-1	long.	---	-2° 47'	+2° 47'
X	IV	5. Fruttiferi	9	(*) 779	(*) 779
X	V	17. Patate	9	1.771	1.171
X	V	Coltivazioni legnose - Totale	11	---	(*)
X	V	47. Pascoli permanenti	10	0	30
X	V	38. Fiori recisi	5 a 10	---	tutte le cifre vanno riferite alla voce 37. Orti familiari
X	V-note	nota (*)	---	50,1 % essiccata	50,0 % essiccata
X	V	3. Segale	9 e 10	---	le cifre vanno riferite alla voce: 4. Orzo
X	V-note	nota (*)	---	Verdelli	Verdelli 9,7 %
X	V	30. Cardi, finocchi e sedani	9	2.460	2.400
X	V	34. Pomodori	10	0.880	10.880
X	V	35. Poponi e cocomeri	4-10	(*) 4 - 11.600	4 - 1.600
X	V	42. Prati avvicendati	5	43,2	42,2
X	V	Seminativi - Totale	3	2.060	2.460
X	I-4	Sistema condiz. - Totale	Num.	615	616
X	IV-note	nota (*)	---	Id.: ha. 31	Id.: ha. 41
X	VII	Per ettaro della superf. agr. e forest.	2	3,6	3,0
X	IV	1. Viti	3	10.0000	10.000
X	V	24. Piselli	4	7	7,0
X	V-note	fine nota (*)	---	q. 25 e q. 16	q. 25 e q. 26
X	V	Coltivaz. legnose - Tare	4	2	---
X	V	68. Altri fruttiferi a)	8	---	(*) 1
X	VI	3. Granoturco - Totale	3	5,3	5,2
X	V	42. Prati avvicendati	8	40,6	40,7
X	V	44. Erbai: annuali; intercalari	4	(*) 6	(*) 6
X	I-2	Presente - territoriale	---	255	235
X	V	41. Altre coltivazioni	10	66	665
X	V	59. Pesci	12	1,78	1.786
X	V	42. Prati avvicendati	2	Prati avvicendati	Prati avvicendati (*)
X	V	47. Pascoli permanenti	3	138	187
X	V	24. Piselli	4	---	1
X	V	1. Frumento tenero	10	4. 00	4.200
X	IV	7. Altre	2	---	la nota e la cifra vanno riferite alla voce: 8. Vivali, e canneti
X	V	19. Fagiuoli	2	Fagiuoli	Fagiuoli (*)
X	V	50. Olivi a)	7	144	124
X	V-note	nota (*)	---	Id. 9,3 %	Id. 9,6 %
X	VI	1. Frumento a) nel semin. sempl.	4	8,0	8,8
X	IV	2. Olivi	9-10	188 - (*) 19	138 - (*) 19
X	IV	3. Agrumi	6	55	65
X	V	50. Olivi b)	7	10	19
X	V	66. Fichi	12	(*) 108	(*) 108
X	VI	3. Granoturco - Totale	5	9,2	92
X	V-note	---	---	(*) Per ha. 40	(*) Per ha. 40
X	VI	1. Frumento - Totale	2	521	512
X	VI	3. Granoturco - Totale	5	288	268
X	V	66. Fichi	11	902	202
X	VII	D) cime, frasche, fronde, ecc.	6	10	20
X	IV	2. Olivi	2	319	312
X	IV-note	---	---	Fichi d'India	(*) Fichi d'India
X	I-4	da 0,51 a 1 - Economia diretta - Totale - Totale	Superf.	155 - 1.882 - 2.034 - 2.034	154 - 1.881 - 2.033 - 2.033
X	IV	5. Fruttiferi	8	7	(*) 7
X	IV	3. Agrumi	3	(*) 400	(*) 400
X	VI	4. Cereali minori - Totale	2	103	133
X	IV-note	nota (*)	---	---	aggiungere - (*) Canneti
X	V	53. Limoni b)	4	235	325
X	VI	3. Granoturco a) nel semin. sempl.	6	2,4	204
X	I-3	Giornalieri	Compon.	535	5.585
X	IV	Superf. compless.	2	162	102
X	V	19. Fagiuoli	7	9,7	5,7
X	II	Totale	3	1. 64	1.760
X	IV	8. Vivali, canneti, ecc.	2	(*) 6	(*) 6
X	V	16. Altre coltivazioni ind.	2	Altre coltivazioni industriali (*)	Altre coltivazioni industriali
X	V	20. Ceci	6	3,8	5,8
X	V	7. Granoturco maggengo	4	8	(*) 8
X	V	18. Fava da seme	5	5,9	5,0
X	V	55. Gelsi	12	1	15
X	V	1. Frumento tenero	9	6.483	6.843
X	V	57. Peri	12	2	9
X	V	Seminativi - Totale	3	2.676	2.647
X	---	Testata	---	78. Motta d'Afferifo	78. Motta d'Affermo
X	V	50. Olivi a)	3	150	154
X	V	Seminativi - Riposi con o senza pascolo	3	221,0	226,0
X	V	49. Viti	9	23,1	23,6
X	V	18. Fava da seme - 19. Fagiuoli	4	1 - 1	(*) 1 - (*) 1
X	V	53. Limoni b) - 54. Altri agrumi	6	(*) 100 - 12	100 - (*)
X	V	24. Piselli	10	4	5